

# ВЕСТНИК

## РАБОЧЕГО ПОСЕЛКА МОШКОВО

ПЕРИОДИЧЕСКОЕ ПЕЧАТНОЕ ИЗДАНИЕ ОРГАНОВ МЕСТНОГО САМОУПРАВЛЕНИЯ  
РАБОЧЕГО ПОСЕЛКА МОШКОВО МОШКОВСКОГО РАЙОНА НОВОСИБИРСКОЙ ОБЛАСТИ

ВЫПУСК № 66(581)

14 октября 2022 года

Основано 2014 г. 12+



**СОВЕТ ДЕПУТАТОВ  
РАБОЧЕГО ПОСЕЛКА МОШКОВО  
МОШКОВСКОГО РАЙОНА  
НОВОСИБИРСКОЙ ОБЛАСТИ  
ШЕСТОГО СОЗЫВА**

**РЕШЕНИЕ**

двадцать третьей сессии

от 12 октября 2022 года

№ 146

**О внесении изменений в решение тринадцатой сессии Совета депутатов рабочего поселка Мошково Мошковского района Новосибирской области шестого созыва от 28 декабря 2021 года № 86 «Об утверждении бюджета рабочего поселка Мошково Мошковского района Новосибирской области на 2022 год и плановый период 2023 и 2024 годов»**

**(с изменениями от 13.01.2022 № 97, от 17.02.2022 № 99, от 23.03.2022 № 109, от 27.04.2022 № 116, от 26.05.2022 № 124, от 21.06.2022 № 129, от 12.07.2022 № 132, от 18.08.2022 № 141, от 15.09.2022 № 144)**

Руководствуясь Бюджетным Кодексом Российской Федерации, Федеральным законом Российской Федерации от 06.10.2003 № 131-ФЗ «Об общих принципах организации местного самоуправления в Российской Федерации», Приказом Минфина России от 06.06.2019 N 85н "О Порядке формирования и применения кодов бюджетной классификации Российской Федерации, их структуре и принципах

назначения", Уставом городского поселения рабочего поселка Мошково Мошковского муниципального района Новосибирской области, Положением «О бюджетном процессе рабочего поселка Мошково Мошковского района Новосибирской области», Регламентом Совета депутатов рабочего поселка Мошково Мошковского района Новосибирской области, Совет депутатов рабочего поселка Мошково Мошковского района Новосибирской области

**РЕШИЛ:**

1. Внести в решение тринадцатой сессии Совета депутатов рабочего поселка Мошково Мошковского района Новосибирской области шестого созыва от 28 декабря 2021 года № 86 «Об утверждении бюджета рабочего поселка Мошково Мошковского района Новосибирской области на 2022 год и плановый период 2023 и 2024 годов» (с изменениями от 13.01.2022 № 97, от 17.02.2022 № 99, от 23.03.2022 № 109, от 27.04.2022 № 116, от 26.05.2022 № 124, от 21.06.2022 № 129, от 12.07.2022 № 132, от 18.08.2022 № 141, от 15.09.2022 № 144) следующие изменения:

1.1 в пункте 1 подпункта 1 статьи 1 цифры «108494,2» заменить цифрами «207266,3», цифры «67895,9» заменить цифрами «164557,7», цифры «55570,5» заменить цифрами «150659,2»;

1.2 в пункте 1 подпункта 2 статьи 1 цифры «112554,0» заменить цифрами «213678,6»;

1.3 дополнительные материалы к бюджету рабочего поселка Мошково Мошковского района Новосибирской области на 2022 год и плановый период 2023 и 2024 годов «Доходная часть бюджета рабочего поселка Мошково Мошковского района Новосибирской области на 2022 год и плановый период 2023 и 2024 годов» утвердить в новой редакции (прилагается);

1.4 приложение 2 «Распределение бюджетных ассигнований по разделам, подразделам, целевым статьям (муниципальным программам и непрограммным направлениям деятельности), группам (группам и подгруппам), видам расходов классификации расходов бюджетов на 2022 год и плановый период 2023 и 2024 годов» утвердить в новой редакции (прилагается);

1.5 приложение 3 «Распределение бюджетных ассигнований по целевым статьям (муниципальным программам и непрограммным направлениям деятельности), группам (группам и подгруппам), видам расходов классификации расходов бюджетов на 2022 год и плановый период 2023 и 2024 годов» утвердить в новой редакции (прилагается);

1.6 приложение 4 «Ведомственная структура расходов бюджета на 2022 год и плановый период 2023 и 2024 годов» утвердить в новой редакции (прилагается);

1.7 приложение 6 «Источники внутреннего финансирования дефицита бюджета рабочего поселка Мошково Мошковского района Новосибирской области на 2022 год и плановый период 2023 и 2024 годов» утвердить в новой редакции (прилагается);

1.8 дополнительные материалы к бюджету рабочего поселка Мошково Мошковского района Новосибирской области на 2022 год и плановый период 2023 и 2024 годов «Прогноз основных характеристик бюджета рабочего поселка Мошково Мошковского района Новосибирской области на 2022 год и плановый период 2023 и 2024 годов» утвердить в новой редакции (прилагается);

2. Контроль за исполнением настоящего решения возложить на постоянную комиссию по бюджету, налогам, собственности и земельным вопросам.

3. Опубликовать настоящее решение в периодическом печатном издании «Вестник рабочего поселка Мошково» и разместить на официальном сайте рабочего поселка Мошково Мошковского района Новосибирской области в информационно-телекоммуникационной сети «Интернет».

4. Настоящее решение вступает в силу после его официального опубликования в периодическом печатном издании «Вестник рабочего поселка Мошково».

Глава рабочего поселка Мошково  
Мошковского района  
Новосибирской области

Д.М. Луференко

Председатель Совета депутатов  
рабочего поселка Мошково  
Мошковского района  
Новосибирской области

Т.С. Петухова

Дополнительные материалы к бюджету  
 рабочего поселка Мошково  
 Мошковского района Новосибирской  
 области на 2022 год и плановый период  
 2023 и 2024 годов

Доходная часть бюджета рабочего поселка Мошково Мошковского района  
 Новосибирской области на 2022 год и плановый период 2023 и 2024 годов

Единица измерения: тыс.руб.

Код	Наименование групп, подгрупп, статей и подстатей доходов	Сумма на 2022 год	Сумма на 2023 год	Сумма на 2024 год
<b>1 00 00000 00 0000 000</b>	<b>ДОХОДЫ</b>	<b>42 708,6</b>	<b>42 743,7</b>	<b>43 860,9</b>
1 01 00000 00 0000 000	НАЛОГИ НА ПРИБЫЛЬ, ДОХОДЫ	16 687,7	17 889,2	19 177,1
1 01 02000 01 0000 110	Налог на доходы физических лиц	16 687,7	17 889,2	19 177,1
1 03 00000 00 0000 000	АКЦИЗЫ ПО ПОДАКЦИЗНЫМ ТОВАРАМ	3 060,4	3 205,4	3 379,7
1 03 02000 01 0000 110	Акцизы по подакцизным товарам	3 060,4	3 205,4	3 379,7
1 05 00000 00 0000 000	ЕДИНЫЙ СЕЛЬСКОХОЗЯЙСТВЕННЫЙ НАЛОГ	4,0	41,1	43,6
1 05 03000 01 0000 110	Единый сельскохозяйственный налог	4,0	41,1	43,6
1 06 00000 00 0000 000	НАЛОГИ НА ИМУЩЕСТВО	11 976,0	12 200,2	12 490,1
1 06 01000 00 0000 110	Налог на имущество физических лиц, взимаемый по ставкам, применяемым к объектам налогообложения, расположенным в границах городских поселений	2 374,6	2 611,9	2 873,0
1 06 06033 13 0000 110	Земельный налог с организаций, обладающих земельным участком, расположенным в границах городских поселений	7 566,0	7 556,0	7 578,0
1 06 06043 13 0000 110	Земельный налог с физических лиц, обладающих земельным участком, расположенным в границах городских поселений	2 035,4	2 032,3	2 039,1
1 11 00000 00 0000 000	ДОХОДЫ ОТ ИСПОЛЬЗОВАНИЯ ИМУЩЕСТВА, НАХОДЯЩЕГОСЯ В ГОСУДАРСТВЕННОЙ И МУНИЦИПАЛЬНОЙ СОБСТВЕННОСТИ	7 854,2	9 001,6	8 338,7
1 11 05000 00 0000 120	Доходы, получаемые в виде арендной либо иной платы за передачу в возмездное пользование государственного и муниципального	6 810,6	7 958,0	7 295,1

	имущества.			
1 11 05013 00 0000 120	Доходы, получаемые в виде арендной платы за земельные участки, государственная собственность на которые не разграничена и которые расположены в границах городских поселений а также средства от продажи права на заключение договоров аренды указанных земельных участков	1 319,1	2 091,6	2 228,5
1 11 05025 00 0000 120	Доходы, получаемые в виде арендной платы, а также средства от продажи права на заключение договоров аренды за земли, находящиеся в собственности городских поселений (за исключением земельных участков муниципальных бюджетных и автономных учреждений)	1 128,4	121,1	121,3
1 11 05035 00 0000 120	Доходы от сдачи в аренду имущества, находящегося в оперативном управлении органов управления поселений и созданных ими учреждений (за исключением имущества муниципальных автономных учреждений)	4 363,1	5 745,3	4 945,3
1 11 09045 13 0000 120	Доходы от использования имущества, находящегося в государственной и муниципальной собственности	1 043,6	1 043,6	1 043,6
1 13 00000 00 0000 000	ДОХОДЫ ОТ ОКАЗАНИЯ ПЛАТНЫХ УСЛУГ И КОМПЕНСАЦИИ ЗАТРАТ ГОСУДАРСТВА	260,2	233,0	242,5
1 13 01995 13 0000 130	Прочие доходы от оказания платных услуг (работ) получателями средств бюджетов городских поселений	13,6	14,3	15,1
1 13 02995 00 0000 130	Прочие доходы от компенсации затрат бюджетов городских поселений	246,6	218,7	227,4
1 14 00000 00 0000 000	ДОХОДЫ ОТ ПРОДАЖИ МАТЕРИАЛЬНЫХ И НЕМАТЕРИАЛЬНЫХ АКТИВОВ.	2 614,0	152,7	168,0
1 14 02053 13 0000 410	Доходы от реализации иного имущества, находящегося в собственности городских поселений (за исключением имущества бюджетных и автономных учреждений, а также имущества муниципальных унитарных предприятий, в том числе казенных)	14,0	0,0	0,0

1 14 06013 00 0000 430	Доходы от продажи земельных участков, государственная собственность на которые не разграничена и которые расположены в границах городских поселений	2 600,0	152,7	168,0
1 14 06025 00 0000 430	Доходы от продажи земельных участков, находящихся в собственности городских поселений (за исключением земельных участков муниципальных бюджетных и автономных учреждений)	0,0	0,0	0,0
1 16 00000 00 0000 000	ШТРАФЫ, САНКЦИИ, ВОЗМЕЩЕНИЕ УЩЕРБА	69,0	20,5	21,2
1 16 02010 02 0202 140	Штрафы	21,0	0,0	0,0
1 16 07010 13 0000 140	Штрафы, неустойки, пени, уплаченные в случае просрочки исполнения поставщиком (подрядчиков, исполнителем) обязательств, предусмотренных муниципальным контрактом, заключенным муниципальным органом, казенным учреждением городского поселения	48,0	20,5	21,2
1 17 00000 00 0000 000	ПРОЧИЕ НЕНАЛОГОВЫЕ ДОХОДЫ	183,1	0,0	0,0
1 17 15030 13 0000 150	Инициативные платежи, зачисляемые в бюджеты городских поселений	183,1	0,0	0,0
<b>2 00 00000 00 0000 000</b>	<b>БЕЗВОЗМЕЗДНЫЕ ПЕРЕЧИСЛЕНИЯ</b>	<b>164 557,7</b>	<b>143 631,6</b>	<b>48927,3</b>
2 02 00000 00 0000 000	Безвозмездные поступления от других бюджетов бюджетной системы Российской Федерации	162 984,6	143 631,6	48 927,3
<b>2 02 1000 00 0000 000</b>	<b>Дотации бюджетам бюджетной системы Российской Федерации</b>	<b>12 325,4</b>	<b>10 407,3</b>	<b>9 318,2</b>
2 02 16001 00 0000 150	Дотации на выравнивание бюджетной обеспеченности	12 325,4	10 407,3	9 318,2
2 02 16001 13 0000 150	Дотации бюджетам городских поселений на выравнивание бюджетной обеспеченности	12 325,4	10 407,3	9 318,2
<b>2 02 20000 00 0000 150</b>	<b>Субсидии бюджетам бюджетной системы Российской Федерации (межбюджетные субсидии)</b>	<b>87 440,1</b>	<b>16 523,8</b>	<b>18 154,9</b>
2 02 20077 00 0000 150	Субсидии бюджетам на софинансирование капитальных вложений в объекты муниципальной собственности	18 003,2	0,0	0,0

2 02 20077 13 0000 150	Субсидии бюджетам городских поселений на софинансирование капитальных вложений в объекты муниципальной собственности	18 003,2	0,0	0,0
2 02 20302 00 0000 150	Субсидии бюджетам муниципальным образованиям на обеспечение мероприятий по переселению граждан из аварийного жилищного фонда, в т.ч. Переселению граждан из аварийного жилищного фонда с учетом необходимости развития	5 519,7	0,0	0,0
2 02 20302 13 0000 150	Субсидии бюджетам городских поселений на обеспечение мероприятий по переселению граждан из аварийного жилищного фонда, в т.ч. Переселению граждан из аварийного жилищного фонда с учетом необходимости развития	5 519,7	0,0	0,0
2 02 25555 00 0000 150	Субсидии бюджетам на реализацию программ формирования современной городской среды	15 513,8	10 918,5	11 990,3
2 02 25555 13 0000 150	Субсидии бюджетам городских поселений на реализацию программ формирования современной городской среды	15 513,8	10 918,5	11 990,3
2 02 25269 00 0000 150	Субсидии бюджетам на приобретение контейнеров для раздельного накопления твердых коммунальных отходов на территории Новосибирской области	1 278,4	0,0	0,0
2 02 25269 13 0000 150	Субсидии бюджетам городских поселений на приобретение контейнеров для раздельного накопления твердых коммунальных отходов на территории Новосибирской области	1 278,4	0,0	0,0
2 02 29999 00 0000 150	Прочие субсидии	39 864,8	0,0	0,0
2 02 29999 13 0000 150	Прочие субсидии бюджетам городских поселений	39 864,8	0,0	0,0
2 02 20216 00 0000 150	Субсидии бюджетам на осуществление дорожной деятельности в отношении автомобильных дорог общего пользования, а также капитального ремонта и ремонта дворовых территорий многоквартирных домов, проездов к дворовым территориям	7 260,2	5 605,3	6 164,6

2 02 20216 13 0000 150	Субсидии бюджетам городских поселений на осуществление дорожной деятельности в отношении автомобильных дорог общего пользования, а также капитального ремонта и ремонта дворовых территорий многоквартирных домов, проездов к дворовым территориям	7 260,2	5 605,3	6 164,6
<b>2 02 30000 00 0000 000</b>	<b>Субвенции бюджетам бюджетной системы Российской Федерации</b>	<b>610,4</b>	<b>588,3</b>	<b>609,1</b>
2 02 30024 13 0000 150	Субвенции бюджетам городских поселений на выполнение передаваемых полномочий субъектов Российской Федерации	0,1	0,1	0,1
2 02 35118 13 0000 150	Субвенции бюджетам городских поселений на осуществление первичного воинского учета на территориях, где отсутствуют военные комиссариаты	610,3	588,2	609,0
<b>2 02 40000 00 0000 000</b>	<b>Межбюджетные трансферты бюджетам бюджетной системы Российской Федерации</b>	<b>62 608,7</b>	<b>116 112,2</b>	<b>20 845,1</b>
2 02 40014 13 0000 150	Межбюджетные трансферты, передаваемые бюджетам городских поселений из бюджетов муниципальных районов на осуществление части полномочий по решению вопросов местного значения	1 843,4	2 087,7	2 153,7
2 02 49999 13 0000 150	Прочие межбюджетные трансферты, передаваемые бюджетам городских поселений	60 765,3	114 024,5	18 691,4
<b>2 04 05000 00 0000 150</b>	<b>Безвозмездные поступления от негосударственных организаций</b>	<b>1 573,1</b>	<b>0,0</b>	<b>0,0</b>
2 04 05099 13 0000 150	Прочие безвозмездные поступления от негосударственных организаций в бюджеты городских поселений	1 573,1	0,0	0,0
	<b>ИТОГО доходов</b>	<b>207 266,3</b>	<b>186 375,3</b>	<b>92 788,2</b>
	Дефицит	6 412,3	4 234,4	4 426,1
	Расходы	213 678,6	190 609,8	97 214,3



к бюджету рабочего поселка Мошково  
Мошковского района  
Новосибирской области на 2022  
год и плановый период 2023 и 2024 годов

**Распределение бюджетных ассигнований по разделам, подразделам, целевым статьям (муниципальным программам и непрограммным направлениям деятельности), группам и подгруппам видов расходов классификации расходов бюджета на 2022 год и плановый период 2023 и 2024 годов**

Единица измерения: тыс.руб.

Наименование показателей	РЗ/ПР	КЦСР	КВР	План на 2022 год	План на 2023 год	План на 2024 год
1	2	3	4	5	6	7
<b>администрация рабочего поселка Мошково Мошковского района Новосибирской области</b>				<b>213 678,6</b>	<b>190 609,8</b>	<b>97 214,3</b>
ОБЩЕГОСУДАРСТВЕННЫЕ ВОПРОСЫ	0100			15 089,1	13 892,6	13 532,6
Функционирование высшего должностного лица субъекта Российской Федерации и муниципального образования	0102			1 260,9	1 145,4	1 145,4
Глава муниципального образования	0102	8800010110		1 260,9	1 145,4	1 145,4
Расходы на выплаты персоналу в целях обеспечения выполнения функций государственными (муниципальными) органами, казенными учреждениями, органами управления государственными внебюджетными фондами	0102	8800010110	100	1 260,9	1 145,4	1 145,4
Расходы на выплаты персоналу государственных (муниципальных) органов	0102	8800010110	120	1 260,9	1 145,4	1 145,4
Функционирование законодательных (представительных) органов государственной власти и представительных органов муниципальных образований	0103			1 118,1	1 015,7	1 015,7
Председатель Совета депутатов	0103	8800005110		1 118,1	1 015,7	1 015,7
Расходы на выплаты персоналу в целях обеспечения выполнения функций государственными (муниципальными) органами, казенными учреждениями, органами управления государственными внебюджетными фондами	0103	8800005110	100	1 118,1	1 015,7	1 015,7
Расходы на выплаты персоналу государственных (муниципальных) органов	0103	8800005110	120	1 118,1	1 015,7	1 015,7

Функционирование Правительства Российской Федерации, высших исполнительных органов государственной власти субъектов Российской Федерации, местных администраций	0104			10 913,0	9 777,3	9 417,3
Зарплата аппарата	0104	8800014110		8 132,8	8 606,2	8 246,2
Расходы на выплаты персоналу в целях обеспечения выполнения функций государственными (муниципальными) органами, казенными учреждениями, органами управления государственными внебюджетными фондами	0104	8800014110	100	8 132,8	8 606,2	8 246,2
Расходы на выплаты персоналу государственных (муниципальных) органов	0104	8800014110	120	8 132,8	8 606,2	8 246,2
Управление	0104	8800014590		1 813,9	1 171,0	1 171,0
Расходы на выплаты персоналу в целях обеспечения выполнения функций государственными (муниципальными) органами, казенными учреждениями, органами управления государственными внебюджетными фондами	0104	8800014590	100	24,8		
Расходы на выплаты персоналу государственных (муниципальных) органов	0104	8800014590	120	24,8		
Закупка товаров, работ и услуг для обеспечения государственных (муниципальных) нужд	0104	8800014590	200	1 783,1	1 165,0	1 165,0
Иные закупки товаров, работ и услуг для обеспечения государственных (муниципальных) нужд	0104	8800014590	240	1 783,1	1 165,0	1 165,0
Иные бюджетные ассигнования	0104	8800014590	800	6,0	6,0	6,0
Уплата налогов, сборов и иных платежей	0104	8800014590	850	6,0	6,0	6,0
Административная комиссия	0104	8800070190		0,1	0,1	0,1
Закупка товаров, работ и услуг для обеспечения государственных (муниципальных) нужд	0104	8800070190	200	0,1	0,1	0,1
Иные закупки товаров, работ и услуг для обеспечения государственных (муниципальных) нужд	0104	8800070190	240	0,1	0,1	0,1
Наказы депутатов	0104	8800070510		193,5		
Расходы на выплаты персоналу в целях обеспечения выполнения функций государственными (муниципальными) органами, казенными учреждениями, органами управления государственными внебюджетными фондами	0104	8800070510	100	193,5		
Расходы на выплаты персоналу	0104	8800070510	120	193,5		

государственных (муниципальных) органов						
Зарплата	0104	8800070519		517,8		
Расходы на выплаты персоналу в целях обеспечения выполнения функций государственными (муниципальными) органами, казенными учреждениями, органами управления государственными внебюджетными фондами	0104	8800070519	100	517,8		
Расходы на выплаты персоналу государственных (муниципальных) органов	0104	8800070519	120	517,8		
Территориальное планирование	0104	8800085020		11,9		
Межбюджетные трансферты	0104	8800085020	500	11,9		
Иные межбюджетные трансферты	0104	8800085020	540	11,9		
Территориальное планирование	0104	8800085030		46,1		
Межбюджетные трансферты	0104	8800085030	500	46,1		
Иные межбюджетные трансферты	0104	8800085030	540	46,1		
Определение поставщика 44 ФЗ	0104	8800085040		196,9		
Межбюджетные трансферты	0104	8800085040	500	196,9		
Иные межбюджетные трансферты	0104	8800085040	540	196,9		
Обеспечение деятельности финансовых, налоговых и таможенных органов и органов финансового (финансово-бюджетного) надзора	0106			256,2	256,2	256,2
Ревизионная комиссия	0106	8800085010		256,2	256,2	256,2
Межбюджетные трансферты	0106	8800085010	500	256,2	256,2	256,2
Иные межбюджетные трансферты	0106	8800085010	540	256,2	256,2	256,2
Резервные фонды	0111			300,0	300,0	300,0
Резервный фонд	0111	8800002010		300,0	300,0	300,0
Иные бюджетные ассигнования	0111	8800002010	800	300,0	300,0	300,0
Резервные средства	0111	8800002010	870	300,0	300,0	300,0
Другие общегосударственные вопросы	0113			1 240,9	1 398,0	1 398,0
Оценка, кадастровые работы	0113	8800002020		694,4	990,0	990,0
Закупка товаров, работ и услуг для обеспечения государственных (муниципальных) нужд	0113	8800002020	200	694,4	990,0	990,0
Иные закупки товаров, работ и услуг для обеспечения государственных (муниципальных) нужд	0113	8800002020	240	694,4	990,0	990,0
Прочие общегосударственные вопросы	0113	8800002040		546,5	408,0	408,0
Закупка товаров, работ и услуг для обеспечения государственных (муниципальных) нужд	0113	8800002040	200	473,0	70,0	70,0
Иные закупки товаров, работ и услуг для обеспечения государственных (муниципальных) нужд	0113	8800002040	240	473,0	70,0	70,0
Иные бюджетные ассигнования	0113	8800002040	800	73,5	338,0	338,0

Исполнение судебных актов	0113	8800002040	830	53,5	338,0	338,0
Уплата налогов, сборов и иных платежей	0113	8800002040	850	20,0		
НАЦИОНАЛЬНАЯ ОБОРОНА	0200			610,2	588,3	609,1
Мобилизационная и вневойсковая подготовка	0203			610,2	588,3	609,1
Мобилизационная и вневойсковая подготовка	0203	8800051180		610,2	588,3	609,1
Расходы на выплаты персоналу в целях обеспечения выполнения функций государственными (муниципальными) органами, казенными учреждениями, органами управления государственными внебюджетными фондами	0203	8800051180	100	587,0	565,1	585,9
Расходы на выплаты персоналу государственных (муниципальных) органов	0203	8800051180	120	587,0	565,1	585,9
Закупка товаров, работ и услуг для обеспечения государственных (муниципальных) нужд	0203	8800051180	200	23,2	23,2	23,2
Иные закупки товаров, работ и услуг для обеспечения государственных (муниципальных) нужд	0203	8800051180	240	23,2	23,2	23,2
НАЦИОНАЛЬНАЯ БЕЗОПАСНОСТЬ И ПРАВООХРАНИТЕЛЬНАЯ ДЕЯТЕЛЬНОСТЬ	0300			234,9	175,0	40,0
Защита населения и территории от чрезвычайных ситуаций природного и техногенного характера, пожарная безопасность	0310			169,9	110,0	
Противопожарные мероприятия	0310	8800083070		50,0		
Предоставление субсидий бюджетным, автономным учреждениям и иным некоммерческим организациям	0310	8800083070	600	50,0		
Субсидии автономным учреждениям	0310	8800083070	620	50,0		
Муниципальная программа "По вопросам обеспечения пожарной безопасности на территории муниципального образования рабочего поселка Мошково Мошковского района Новосибирской области"	0310	9000102270		119,9	110,0	
Закупка товаров, работ и услуг для обеспечения государственных (муниципальных) нужд	0310	9000102270	200	119,9	110,0	
Иные закупки товаров, работ и услуг для обеспечения государственных (муниципальных) нужд	0310	9000102270	240	119,9	110,0	

Другие вопросы в области национальной безопасности и правоохранительной деятельности	0314				65,0	65,0	40,0
Муниципальная программа "Комплексные меры противодействия злоупотреблению наркотиками на территории р.п.Мошково Мошковского района Новосибирской области	0314	8700102300			10,0	10,0	10,0
Закупка товаров, работ и услуг для обеспечения государственных (муниципальных) нужд	0314	8700102300	200		10,0	10,0	10,0
Иные закупки товаров, работ и услуг для обеспечения государственных (муниципальных) нужд	0314	8700102300	240		10,0	10,0	10,0
Муниципальная программа "Профилактика правонарушений на территории муниципального образования рабочего поселка Мошково Мошковского района Новосибирской	0314	8900102240			15,0	10,0	
Закупка товаров, работ и услуг для обеспечения государственных (муниципальных) нужд	0314	8900102240	200		15,0	10,0	
Иные закупки товаров, работ и услуг для обеспечения государственных (муниципальных) нужд	0314	8900102240	240		15,0	10,0	
Муниципальная программа "Профилактика терроризма и экстремизма, а также минимизации и (или) ликвидации последствий проявлений терроризма и экстремизма	0314	9100102280			20,0	20,0	20,0
Закупка товаров, работ и услуг для обеспечения государственных (муниципальных) нужд	0314	9100102280	200		20,0	20,0	20,0
Иные закупки товаров, работ и услуг для обеспечения государственных (муниципальных) нужд	0314	9100102280	240		20,0	20,0	20,0
Муниципальная программа "Формирование законопослушного поведения участников дорожного движения"	0314	9200102290			10,0	15,0	10,0
Закупка товаров, работ и услуг для обеспечения государственных (муниципальных) нужд	0314	9200102290	200		10,0	15,0	10,0

Иные закупки товаров, работ и услуг для обеспечения государственных (муниципальных) нужд	0314	9200102290	240	10,0	15,0	10,0
Муниципальная программа "Противодействие нелегальной миграции, совершенствование работы по предупреждению межнациональных конфликтов, противодействие этнической и религиозной нетерпимости на территории рабочего поселка Мошково Мошковского района Новоси	0314	9700102340		10,0	10,0	
Закупка товаров, работ и услуг для обеспечения государственных (муниципальных) нужд	0314	9700102340	200	10,0	10,0	
Иные закупки товаров, работ и услуг для обеспечения государственных (муниципальных) нужд	0314	9700102340	240	10,0	10,0	
НАЦИОНАЛЬНАЯ ЭКОНОМИКА	0400			8 707,7	10 950,9	11 754,9
Дорожное хозяйство (дорожные фонды)	0409			8 707,2	10 950,4	11 754,9
Дорожное хозяйство акцизы	0409	8800002070		560,4	3 205,4	3 379,7
Закупка товаров, работ и услуг для обеспечения государственных (муниципальных) нужд	0409	8800002070	200	560,4	3 205,4	3 379,7
Иные закупки товаров, работ и услуг для обеспечения государственных (муниципальных) нужд	0409	8800002070	240	560,4	3 205,4	3 379,7
Дорожное хозяйство за счет областных	0409	8800070760		7 260,2	5 605,3	6 164,6
Закупка товаров, работ и услуг для обеспечения государственных (муниципальных) нужд	0409	8800070760	200	7 260,2	5 605,3	6 164,6
Иные закупки товаров, работ и услуг для обеспечения государственных (муниципальных) нужд	0409	8800070760	240	7 260,2	5 605,3	6 164,6
Содержание дорог за счет транспортного налога	0409	8800083060		823,8	2 087,7	2 153,7
Закупка товаров, работ и услуг для обеспечения государственных (муниципальных) нужд	0409	8800083060	200	823,8	2 087,7	2 153,7
Иные закупки товаров, работ и услуг для обеспечения государственных (муниципальных) нужд	0409	8800083060	240	823,8	2 087,7	2 153,7
Софинансирование ремонт автодорог	0409	88000S0760		62,8	52,0	57,0
Закупка товаров, работ и услуг для обеспечения государственных (муниципальных) нужд	0409	88000S0760	200	62,8	52,0	57,0

Иные закупки товаров, работ и услуг для обеспечения государственных (муниципальных) нужд	0409	88000S0760	240	62,8	52,0	57,0
Другие вопросы в области национальной экономики	0412			0,5	0,5	
Муниципальная программа "Программа развития малого и среднего предпринимательства на территории рабочего поселка Мошково Мошковского района Новосибирской области"	0412	9800102350		0,5	0,5	
Закупка товаров, работ и услуг для обеспечения государственных (муниципальных) нужд	0412	9800102350	200	0,5	0,5	
Иные закупки товаров, работ и услуг для обеспечения государственных (муниципальных) нужд	0412	9800102350	240	0,5	0,5	
<b>ЖИЛИЩНО-КОММУНАЛЬНОЕ ХОЗЯЙСТВО</b>	0500			179 286,5	154 237,0	59 861,1
Жилищное хозяйство	0501			7 211,7	1 100,0	1 100,0
Жилищное хозяйство	0501	8800002140		1 401,5	1 100,0	1 100,0
Закупка товаров, работ и услуг для обеспечения государственных (муниципальных) нужд	0501	8800002140	200	1 395,9	1 100,0	1 100,0
Иные закупки товаров, работ и услуг для обеспечения государственных (муниципальных) нужд	0501	8800002140	240	1 395,9	1 100,0	1 100,0
Иные бюджетные ассигнования	0501	8800002140	800	5,7		
Исполнение судебных актов	0501	8800002140	830	4,7		
Уплата налогов, сборов и иных платежей	0501	8800002140	850	1,0		
Муниципальная программа "Переселение граждан из аварийного жилищного фонда на территории рабочего поселка Мошково Мошковского района Новосибирской области на 2022 год"	0501	9500170500		5 810,2		
Капитальные вложения в объекты государственной (муниципальной) собственности	0501	9500170500	400	5 810,2		
Бюджетные инвестиции	0501	9500170500	410	5 810,2		
Коммунальное хозяйство	0502			107 423,9	120 538,2	24 991,4
Коммунальное хозяйство	0502	8800002150		1 870,1	5 300,0	5 300,0
Закупка товаров, работ и услуг для обеспечения государственных (муниципальных) нужд	0502	8800002150	200	329,1		
Иные закупки товаров, работ и услуг для обеспечения государственных (муниципальных) нужд	0502	8800002150	240	329,1		

Капитальные вложения в объекты государственной (муниципальной) собственности	0502	8800002150	400	24,5		
Бюджетные инвестиции	0502	8800002150	410	24,5		
Иные бюджетные ассигнования	0502	8800002150	800	1 516,4	5 300,0	5 300,0
Субсидии юридическим лицам (кроме некоммерческих организаций), индивидуальным предпринимателям, физическим лицам - производителям товаров, работ, услуг	0502	8800002150	810	1 075,0		
Уплата налогов, сборов и иных платежей	0502	8800002150	850	441,4	5 300,0	5 300,0
Модернизация коммунальной инфраструктуры	0502	8800009605		58 952,7	114 024,5	18 691,4
Иные бюджетные ассигнования	0502	8800009605	800	58 952,7	114 024,5	18 691,4
Субсидии юридическим лицам (кроме некоммерческих организаций), индивидуальным предпринимателям, физическим лицам - производителям товаров, работ, услуг	0502	8800009605	810	58 952,7	114 024,5	18 691,4
Подготовка объектов к работе в осенне-зимний период	0502	8800070490		22 700,0		
Иные бюджетные ассигнования	0502	8800070490	800	22 700,0		
Субсидии юридическим лицам (кроме некоммерческих организаций), индивидуальным предпринимателям, физическим лицам - производителям товаров, работ, услуг	0502	8800070490	810	22 700,0		
Мероприятия по организации бесперебойной работы объектов жизнеобеспечения	0502	8800070600		4 860,7		
Иные бюджетные ассигнования	0502	8800070600	800	4 860,7		
Субсидии юридическим лицам (кроме некоммерческих организаций), индивидуальным предпринимателям, физическим лицам - производителям товаров, работ, услуг	0502	8800070600	810	4 860,7		
Подпрограмма "Чистая вода"	0502	8800070640		15 067,0		
Капитальные вложения в объекты государственной (муниципальной) собственности	0502	8800070640	400	15 067,0		
Бюджетные инвестиции	0502	8800070640	410	15 067,0		
Подготовка объектов ЖКХ к зиме	0502	88000S0490		771,6	1 000,0	1 000,0
Иные бюджетные ассигнования	0502	88000S0490	800	771,6	1 000,0	1 000,0



Субсидии юридическим лицам (кроме некоммерческих организаций), индивидуальным предпринимателям, физическим лицам - производителям товаров, работ, услуг	0502	88000S0490	810	771,6	1 000,0	1 000,0
Софинансирование мероприятий по бесперебойной работы объектов жизнеобеспечения	0502	88000S0600		109,3		
Иные бюджетные ассигнования	0502	88000S0600	800	109,3		
Субсидии юридическим лицам (кроме некоммерческих организаций), индивидуальным предпринимателям, физическим лицам - производителям товаров, работ, услуг	0502	88000S0600	810	109,3		
Софинансирование мероприятий по строительству и реконструкции объектов централизованных систем холодного водоснабжения подпрограммы "Чистая вода" государственной программы Новосибирской области "Жилищно-коммунальное хозяйство Новосибирской области"	0502	88000S0640		992,6	213,7	
Капитальные вложения в объекты государственной (муниципальной) собственности	0502	88000S0640	400	992,6	213,7	
Бюджетные инвестиции	0502	88000S0640	410	992,6	213,7	
Муниципальная программа комплексного развития систем коммунальной инфраструктуры	0502	9400102240		2 100,0		
Иные бюджетные ассигнования	0502	9400102240	800	2 100,0		
Субсидии юридическим лицам (кроме некоммерческих организаций), индивидуальным предпринимателям, физическим лицам - производителям товаров, работ, услуг	0502	9400102240	810	2 100,0		
Благоустройство	0503			27 239,0	15 598,8	16 769,7
Уличное освещение	0503	8800002160		4 134,0	3 030,3	3 129,4
Закупка товаров, работ и услуг для обеспечения государственных (муниципальных) нужд	0503	8800002160	200	3 817,7	3 030,3	3 129,4
Иные закупки товаров, работ и услуг для обеспечения государственных (муниципальных) нужд	0503	8800002160	240	3 817,7	3 030,3	3 129,4
Капитальные вложения в объекты государственной (муниципальной) собственности	0503	8800002160	400	312,9		
Бюджетные инвестиции	0503	8800002160	410	312,9		
Иные бюджетные ассигнования	0503	8800002160	800	3,3		
Уплата налогов, сборов и иных платежей	0503	8800002160	850	3,3		
Прочие	0503	8800002180		150,8	1 200,0	1 200,0

Закупка товаров, работ и услуг для обеспечения государственных (муниципальных) нужд	0503	8800002180	200	150,8	1 200,0	1 200,0
Иные закупки товаров, работ и услуг для обеспечения государственных (муниципальных) нужд	0503	8800002180	240	150,8	1 200,0	1 200,0
Реализация инициативных проектов на конкурсной основе	0503	8800002600				
Закупка товаров, работ и услуг для обеспечения государственных (муниципальных) нужд	0503	8800002600	200			
Иные закупки товаров, работ и услуг для обеспечения государственных (муниципальных) нужд	0503	8800002600	240			
Инициативное бюджетирование	0503	8800070240		1 500,0		
Закупка товаров, работ и услуг для обеспечения государственных (муниципальных) нужд	0503	8800070240	200	1 500,0		
Иные закупки товаров, работ и услуг для обеспечения государственных (муниципальных) нужд	0503	8800070240	240	1 500,0		
Реализация социально значимых проектов	0503	8800070370		708,8		
Капитальные вложения в объекты государственной (муниципальной) собственности	0503	8800070370	400	708,8		
Бюджетные инвестиции	0503	8800070370	410	708,8		
Наказы депутатов	0503	8800070510		1 070,0		
Закупка товаров, работ и услуг для обеспечения государственных (муниципальных) нужд	0503	8800070510	200	400,0		
Иные закупки товаров, работ и услуг для обеспечения государственных (муниципальных) нужд	0503	8800070510	240	400,0		
Предоставление субсидий бюджетным, автономным учреждениям и иным некоммерческим организациям	0503	8800070510	600	670,0		
Субсидии автономным учреждениям	0503	8800070510	620	670,0		
Софинансирование инициативного бюджетирования	0503	88000S0240		777,5	450,0	450,0
Закупка товаров, работ и услуг для обеспечения государственных (муниципальных) нужд	0503	88000S0240	200	777,5	450,0	450,0

Иные закупки товаров, работ и услуг для обеспечения государственных (муниципальных) нужд	0503	88000S0240	240	777,5	450,0	450,0
Муниципальная программа "Формирование современной городской среды" Благоустройство дворовых территорий	0503	880F255551		4 383,9	1 918,5	2 990,3
Закупка товаров, работ и услуг для обеспечения государственных (муниципальных) нужд	0503	880F255551	200	316,2		
Иные закупки товаров, работ и услуг для обеспечения государственных (муниципальных) нужд	0503	880F255551	240	316,2		
Иные бюджетные ассигнования	0503	880F255551	800	4 067,7	1 918,5	2 990,3
Субсидии юридическим лицам (кроме некоммерческих организаций), индивидуальным предпринимателям, физическим лицам - производителям товаров, работ, услуг	0503	880F255551	810	4 067,7	1 918,5	2 990,3
Муниципальная программа "Формирование современной городской среды" Благоустройство территорий населенных пунктов	0503	880F255552		14 513,9	9 000,0	9 000,0
Закупка товаров, работ и услуг для обеспечения государственных (муниципальных) нужд	0503	880F255552	200	14 513,9	9 000,0	9 000,0
Иные закупки товаров, работ и услуг для обеспечения государственных (муниципальных) нужд	0503	880F255552	240	14 513,9	9 000,0	9 000,0
Другие вопросы в области жилищно-коммунального хозяйства	0505			37 411,9	17 000,0	17 000,0
Обеспечение деятельности и оказание услуг МАУ	0505	8800005050		19 598,0	17 000,0	17 000,0
Предоставление субсидий бюджетным, автономным учреждениям и иным некоммерческим организациям	0505	8800005050	600	19 598,0	17 000,0	17 000,0
Субсидии автономным учреждениям	0505	8800005050	620	19 598,0	17 000,0	17 000,0
Перевод индивидуального и малоэтажного жилфонда НСО с централизованного теплоснабжения на индивидуальное поквартирное отопление	0505	8800070540		10 205,1		
Закупка товаров, работ и услуг для обеспечения государственных (муниципальных) нужд	0505	8800070540	200	1,0		
Иные закупки товаров, работ и услуг для обеспечения государственных (муниципальных) нужд	0505	8800070540	240	1,0		
Иные бюджетные ассигнования	0505	8800070540	800	10 204,1		

Субсидии юридическим лицам (кроме некоммерческих организаций), индивидуальным предпринимателям, физическим лицам - производителям товаров, работ, услуг	0505	8800070540	810	10 204,1		
Вынос водопровода из каналов тепловых сетей	0505	8800070550		4 804,8		
Закупка товаров, работ и услуг для обеспечения государственных (муниципальных) нужд	0505	8800070550	200	337,2		
Иные закупки товаров, работ и услуг для обеспечения государственных (муниципальных) нужд	0505	8800070550	240	337,2		
Капитальные вложения в объекты государственной (муниципальной) собственности	0505	8800070550	400	4 467,5		
Бюджетные инвестиции	0505	8800070550	410	4 467,5		
Содержание дорог за счет транспортного налога	0505	8800083060		1 823,2		
Предоставление субсидий бюджетным, автономным учреждениям и иным некоммерческим организациям	0505	8800083060	600	1 823,2		
Субсидии автономным учреждениям	0505	8800083060	620	1 823,2		
Софинансирование по переводу индивидуального и малоэтажного жилфонда НСО с централизованного теплоснабжения на индивидуальное поквартирное отопление	0505	88000S0540		884,3		
Иные бюджетные ассигнования	0505	88000S0540	800	884,3		
Субсидии юридическим лицам (кроме некоммерческих организаций), индивидуальным предпринимателям, физическим лицам - производителям товаров, работ, услуг	0505	88000S0540	810	884,3		
Софинансирование по выносу водопровода из каналов тепловых сетей	0505	88000S0550		96,5		
Капитальные вложения в объекты государственной (муниципальной) собственности	0505	88000S0550	400	96,5		
Бюджетные инвестиции	0505	88000S0550	410	96,5		
<b>ОХРАНА ОКРУЖАЮЩЕЙ СРЕДЫ</b>	<b>0600</b>			<b>1 317,3</b>	<b>33,0</b>	
Охрана объектов растительного и животного мира и среды их обитания	0603			26,0	33,0	
Муниципальная программа "Использование и охрана земель на территории рабочего поселка Мошково Мошковского района Новосибирской области на 2020-2023 год	0603	9300102300		26,0	33,0	

Закупка товаров, работ и услуг для обеспечения государственных (муниципальных) нужд	0603	9300102300	200	26,0	33,0	
Иные закупки товаров, работ и услуг для обеспечения государственных (муниципальных) нужд	0603	9300102300	240	26,0	33,0	
Другие вопросы в области охраны окружающей среды	0605			1 291,3		
Контейнеры для раздельного накопления ТКО	0605	880G252690		1 291,3		
Закупка товаров, работ и услуг для обеспечения государственных (муниципальных) нужд	0605	880G252690	200	1 291,3		
Иные закупки товаров, работ и услуг для обеспечения государственных (муниципальных) нужд	0605	880G252690	240	1 291,3		
КУЛЬТУРА, КИНЕМАТОГРАФИЯ	0800			7 423,8	7 666,3	7 666,3
Культура	0801			7 423,8	7 666,3	7 666,3
Культура	0801	0810000880		7 392,4	7 666,3	7 666,3
Расходы на выплаты персоналу в целях обеспечения выполнения функций государственными (муниципальными) органами, казенными учреждениями, органами управления государственными внебюджетными фондами	0801	0810000880	100	5 729,1	5 729,1	5 729,1
Расходы на выплаты персоналу казенных учреждений	0801	0810000880	110	5 729,1	5 729,1	5 729,1
Закупка товаров, работ и услуг для обеспечения государственных (муниципальных) нужд	0801	0810000880	200	1 648,9	1 934,8	1 934,8
Иные закупки товаров, работ и услуг для обеспечения государственных (муниципальных) нужд	0801	0810000880	240	1 648,9	1 934,8	1 934,8
Социальное обеспечение и иные выплаты населению	0801	0810000880	300	12,0		
Премии и гранты	0801	0810000880	350	12,0		
Иные бюджетные ассигнования	0801	0810000880	800	2,5	2,5	2,5
Уплата налогов, сборов и иных платежей	0801	0810000880	850	2,5	2,5	2,5
Культура целевые средства	0801	0810070510		10,0		
Закупка товаров, работ и услуг для обеспечения государственных (муниципальных) нужд	0801	0810070510	200	10,0		
Иные закупки товаров, работ и услуг для обеспечения государственных (муниципальных) нужд	0801	0810070510	240	10,0		
Установка мемориальных знаков на воинских захоронениях	0801	88000L2992		21,4		
Закупка товаров, работ и услуг для обеспечения государственных (муниципальных) нужд	0801	88000L2992	200	21,4		

Иные закупки товаров, работ и услуг для обеспечения государственных (муниципальных) нужд	0801	88000L2992	240	21,4		
<b>СОЦИАЛЬНАЯ ПОЛИТИКА</b>	1000			500,0	550,0	550,0
Пенсионное обеспечение	1001			500,0	500,0	500,0
Доплата к пенсии	1001	8800002100		500,0	500,0	500,0
Социальное обеспечение и иные выплаты населению	1001	8800002100	300	500,0	500,0	500,0
Публичные нормативные социальные выплаты гражданам	1001	8800002100	310	500,0	500,0	500,0
Социальное обеспечение населения	1003				50,0	50,0
Социальная помощь	1003	8800002120			50,0	50,0
Социальное обеспечение и иные выплаты населению	1003	8800002120	300		50,0	50,0
Публичные нормативные социальные выплаты гражданам	1003	8800002120	310		50,0	50,0
<b>ФИЗИЧЕСКАЯ КУЛЬТУРА И СПОРТ</b>	1100			96,4	300,0	300,0
Другие вопросы в области физической культуры и спорта	1105			96,4	300,0	300,0
Муниципальная программа "Развитие физической культуры и спорта на территории рабочего поселка Мошково Мошковского района Новосибирской области на 2021-2023 годы"	1105	9600102190		96,4	300,0	300,0
Расходы на выплаты персоналу в целях обеспечения выполнения функций государственными (муниципальными) органами, казенными учреждениями, органами управления государственными внебюджетными фондами	1105	9600102190	100	14,4	60,0	60,0
Расходы на выплаты персоналу казенных учреждений	1105	9600102190	110	14,4	60,0	60,0
Закупка товаров, работ и услуг для обеспечения государственных (муниципальных) нужд	1105	9600102190	200	82,0	240,0	240,0
Иные закупки товаров, работ и услуг для обеспечения государственных (муниципальных) нужд	1105	9600102190	240	82,0	240,0	240,0
<b>ОБСЛУЖИВАНИЕ ГОСУДАРСТВЕННОГО (МУНИЦИПАЛЬНОГО) ДОЛГА</b>	1300			412,7	792,1	
Обслуживание государственного (муниципального) внутреннего долга	1301			412,7	792,1	
Обслуживание государственного долга	1301	8800002300		412,7	792,1	
Обслуживание государственного (муниципального) долга	1301	8800002300	700	412,7	792,1	
Обслуживание муниципального долга	1301	8800002300	730	412,7	792,1	
Условно утвержденные расходы	8800	8800099990			1 424,6	2 900,3
Условно утвержденные расходы	8800	8800099990	000		1 424,6	2 900,3

Приложение 3  
к бюджету рабочего поселка Мошково  
Мошковского района  
Новосибирской области на 2022  
год и плановый период 2023 и 2024 годов

**Распределение бюджетных ассигнований по целевым статьям (муниципальным программам и непрограммным направлениям деятельности), группам и подгруппам видов расходов классификации расходов бюджета на 2022 год и плановый период 2023 и 2024 годов**

Единица измерения: тыс.руб.

Наименование показателей	КЦСР	КВР	РЗ/ПР	План на 2022 год	План на 2023 год	План на 2024 год
1	3	4	2	5	6	7
<b>администрация рабочего поселка Мошково Мошковского района Новосибирской области</b>				<b>213 678,6</b>	<b>190 609,8</b>	<b>97 214,3</b>
Культура	0800000000			7 402,4	7 666,3	7 666,3
Культура	0810000880			7 392,4	7 666,3	7 666,3
Расходы на выплаты персоналу в целях обеспечения выполнения функций государственными (муниципальными) органами, казенными учреждениями, органами управления государственными внебюджетными фондами	0810000880	100	0801	5 729,1	5 729,1	5 729,1
Расходы на выплаты персоналу казенных учреждений	0810000880	110	0801	5 729,1	5 729,1	5 729,1
Закупка товаров, работ и услуг для обеспечения государственных (муниципальных) нужд	0810000880	200	0801	1 648,9	1 934,8	1 934,8
Иные закупки товаров, работ и услуг для обеспечения государственных (муниципальных) нужд	0810000880	240	0801	1 648,9	1 934,8	1 934,8
Социальное обеспечение и иные выплаты населению	0810000880	300	0801	12,0		
Премии и гранты	0810000880	350	0801	12,0		
Иные бюджетные ассигнования	0810000880	800	0801	2,5	2,5	2,5
Уплата налогов, сборов и иных платежей	0810000880	850	0801	2,5	2,5	2,5

Культура целевые средства	0810070510			10,0		
Закупка товаров, работ и услуг для обеспечения государственных (муниципальных) нужд	0810070510	200	0801	10,0		
Иные закупки товаров, работ и услуг для обеспечения государственных (муниципальных) нужд	0810070510	240	0801	10,0		
Муниципальная программа "Комплексные меры противодействия злоупотреблению наркотиками на территории р.п.Мошково Мошковского района Новосибирской области	8700000000			10,0	10,0	10,0
Муниципальная программа "Комплексные меры противодействия злоупотреблению наркотиками на территории р.п.Мошково Мошковского района Новосибирской области	8700102300			10,0	10,0	10,0
Закупка товаров, работ и услуг для обеспечения государственных (муниципальных) нужд	8700102300	200	0314	10,0	10,0	10,0
Иные закупки товаров, работ и услуг для обеспечения государственных (муниципальных) нужд	8700102300	240	0314	10,0	10,0	10,0
администрация	8800000000			198 058,1	182 435,0	89 208,0
Резервный фонд	8800002010			300,0	300,0	300,0
Иные бюджетные ассигнования	8800002010	800	0111	300,0	300,0	300,0
Резервные средства	8800002010	870	0111	300,0	300,0	300,0
Оценка, кадастровые работы	8800002020			694,4	990,0	990,0
Закупка товаров, работ и услуг для обеспечения государственных (муниципальных) нужд	8800002020	200	0113	694,4	990,0	990,0
Иные закупки товаров, работ и услуг для обеспечения государственных (муниципальных) нужд	8800002020	240	0113	694,4	990,0	990,0
Прочие общегосударственные вопросы	8800002040			546,5	408,0	408,0
Закупка товаров, работ и услуг для обеспечения государственных (муниципальных) нужд	8800002040	200	0113	473,0	70,0	70,0



Иные закупки товаров, работ и услуг для обеспечения государственных (муниципальных) нужд	8800002040	240	0113	473,0	70,0	70,0
Иные бюджетные ассигнования	8800002040	800	0113	73,5	338,0	338,0
Исполнение судебных актов	8800002040	830	0113	53,5	338,0	338,0
Уплата налогов, сборов и иных платежей	8800002040	850	0113	20,0		
Дорожное хозяйство акцизы	8800002070			560,4	3 205,4	3 379,7
Закупка товаров, работ и услуг для обеспечения государственных (муниципальных) нужд	8800002070	200	0409	560,4	3 205,4	3 379,7
Иные закупки товаров, работ и услуг для обеспечения государственных (муниципальных) нужд	8800002070	240	0409	560,4	3 205,4	3 379,7
Доплата к пенсии	8800002100			500,0	500,0	500,0
Социальное обеспечение и иные выплаты населению	8800002100	300	1001	500,0	500,0	500,0
Публичные нормативные социальные выплаты гражданам	8800002100	310	1001	500,0	500,0	500,0
Социальная помощь	8800002120				50,0	50,0
Социальное обеспечение и иные выплаты населению	8800002120	300	1003		50,0	50,0
Публичные нормативные социальные выплаты гражданам	8800002120	310	1003		50,0	50,0
Жилищное хозяйство	8800002140			1 401,5	1 100,0	1 100,0
Закупка товаров, работ и услуг для обеспечения государственных (муниципальных) нужд	8800002140	200	0501	1 395,9	1 100,0	1 100,0
Иные закупки товаров, работ и услуг для обеспечения государственных (муниципальных) нужд	8800002140	240	0501	1 395,9	1 100,0	1 100,0
Иные бюджетные ассигнования	8800002140	800	0501	5,7		
Исполнение судебных актов	8800002140	830	0501	4,7		
Уплата налогов, сборов и иных платежей	8800002140	850	0501	1,0		
Коммунальное хозяйство	8800002150			1 870,1	5 300,0	5 300,0
Закупка товаров, работ и услуг для обеспечения государственных (муниципальных) нужд	8800002150	200	0502	329,1		

Иные закупки товаров, работ и услуг для обеспечения государственных (муниципальных) нужд	8800002150	240	0502	329,1		
Капитальные вложения в объекты государственной (муниципальной) собственности	8800002150	400	0502	24,5		
Бюджетные инвестиции	8800002150	410	0502	24,5		
Иные бюджетные ассигнования	8800002150	800	0502	1 516,4	5 300,0	5 300,0
Субсидии юридическим лицам (кроме некоммерческих организаций), индивидуальным предпринимателям, физическим лицам - производителям товаров, работ, услуг	8800002150	810	0502	1 075,0		
Уплата налогов, сборов и иных платежей	8800002150	850	0502	441,4	5 300,0	5 300,0
Уличное освещение	8800002160			4 134,0	3 030,3	3 129,4
Закупка товаров, работ и услуг для обеспечения государственных (муниципальных) нужд	8800002160	200	0503	3 817,7	3 030,3	3 129,4
Иные закупки товаров, работ и услуг для обеспечения государственных (муниципальных) нужд	8800002160	240	0503	3 817,7	3 030,3	3 129,4
Капитальные вложения в объекты государственной (муниципальной) собственности	8800002160	400	0503	312,9		
Бюджетные инвестиции	8800002160	410	0503	312,9		
Иные бюджетные ассигнования	8800002160	800	0503	3,3		
Уплата налогов, сборов и иных платежей	8800002160	850	0503	3,3		
Прочие	8800002180			150,8	1 200,0	1 200,0
Закупка товаров, работ и услуг для обеспечения государственных (муниципальных) нужд	8800002180	200	0503	150,8	1 200,0	1 200,0
Иные закупки товаров, работ и услуг для обеспечения государственных (муниципальных) нужд	8800002180	240	0503	150,8	1 200,0	1 200,0
Обслуживание государственного долга	8800002300			412,7	792,1	
Обслуживание государственного (муниципального) долга	8800002300	700	1301	412,7	792,1	
Обслуживание муниципального долга	8800002300	730	1301	412,7	792,1	

Реализация инициативных проектов на конкурсной основе	8800002600					
Закупка товаров, работ и услуг для обеспечения государственных (муниципальных) нужд	8800002600	200	0503			
Иные закупки товаров, работ и услуг для обеспечения государственных (муниципальных) нужд	8800002600	240	0503			
Обеспечение деятельности и оказание услуг МАУ	8800005050			19 598,0	17 000,0	17 000,0
Предоставление субсидий бюджетным, автономным учреждениям и иным некоммерческим организациям	8800005050	600	0505	19 598,0	17 000,0	17 000,0
Субсидии автономным учреждениям	8800005050	620	0505	19 598,0	17 000,0	17 000,0
Председатель Совета депутатов	8800005110			1 118,1	1 015,7	1 015,7
Расходы на выплаты персоналу в целях обеспечения выполнения функций государственными (муниципальными) органами, казенными учреждениями, органами управления государственными внебюджетными фондами	8800005110	100	0103	1 118,1	1 015,7	1 015,7
Расходы на выплаты персоналу государственных (муниципальных) органов	8800005110	120	0103	1 118,1	1 015,7	1 015,7
Модернизация коммунальной инфраструктуры	8800009605			58 952,7	114 024,5	18 691,4
Иные бюджетные ассигнования	8800009605	800	0502	58 952,7	114 024,5	18 691,4
Субсидии юридическим лицам (кроме некоммерческих организаций), индивидуальным предпринимателям, физическим лицам - производителям товаров, работ, услуг	8800009605	810	0502	58 952,7	114 024,5	18 691,4
Глава муниципального образования	8800010110			1 260,9	1 145,4	1 145,4
Расходы на выплаты персоналу в целях обеспечения выполнения функций государственными (муниципальными) органами, казенными учреждениями, органами управления государственными внебюджетными фондами	8800010110	100	0102	1 260,9	1 145,4	1 145,4

Расходы на выплаты персоналу государственных (муниципальных) органов	8800010110	120	0102	1 260,9	1 145,4	1 145,4
Зарплата аппарата	8800014110			8 132,8	8 606,2	8 246,2
Расходы на выплаты персоналу в целях обеспечения выполнения функций государственными (муниципальными) органами, казенными учреждениями, органами управления государственными внебюджетными фондами	8800014110	100	0104	8 132,8	8 606,2	8 246,2
Расходы на выплаты персоналу государственных (муниципальных) органов	8800014110	120	0104	8 132,8	8 606,2	8 246,2
Управление	8800014590			1 813,9	1 171,0	1 171,0
Расходы на выплаты персоналу в целях обеспечения выполнения функций государственными (муниципальными) органами, казенными учреждениями, органами управления государственными внебюджетными фондами	8800014590	100	0104	24,8		
Расходы на выплаты персоналу государственных (муниципальных) органов	8800014590	120	0104	24,8		
Закупка товаров, работ и услуг для обеспечения государственных (муниципальных) нужд	8800014590	200	0104	1 783,1	1 165,0	1 165,0
Иные закупки товаров, работ и услуг для обеспечения государственных (муниципальных) нужд	8800014590	240	0104	1 783,1	1 165,0	1 165,0
Иные бюджетные ассигнования	8800014590	800	0104	6,0	6,0	6,0
Уплата налогов, сборов и иных платежей	8800014590	850	0104	6,0	6,0	6,0
Мобилизационная и вневойсковая подготовка	8800051180			610,2	588,3	609,1
Расходы на выплаты персоналу в целях обеспечения выполнения функций государственными (муниципальными) органами, казенными учреждениями, органами управления государственными внебюджетными фондами	8800051180	100	0203	587,0	565,1	585,9

Расходы на выплаты персоналу государственных (муниципальных) органов	8800051180	120	0203	587,0	565,1	585,9
Закупка товаров, работ и услуг для обеспечения государственных (муниципальных) нужд	8800051180	200	0203	23,2	23,2	23,2
Иные закупки товаров, работ и услуг для обеспечения государственных (муниципальных) нужд	8800051180	240	0203	23,2	23,2	23,2
Административная комиссия	8800070190			0,1	0,1	0,1
Закупка товаров, работ и услуг для обеспечения государственных (муниципальных) нужд	8800070190	200	0104	0,1	0,1	0,1
Иные закупки товаров, работ и услуг для обеспечения государственных (муниципальных) нужд	8800070190	240	0104	0,1	0,1	0,1
Инициативное бюджетирование	8800070240			1 500,0		
Закупка товаров, работ и услуг для обеспечения государственных (муниципальных) нужд	8800070240	200	0503	1 500,0		
Иные закупки товаров, работ и услуг для обеспечения государственных (муниципальных) нужд	8800070240	240	0503	1 500,0		
Реализация социально значимых проектов	8800070370			708,8		
Капитальные вложения в объекты государственной (муниципальной) собственности	8800070370	400	0503	708,8		
Бюджетные инвестиции	8800070370	410	0503	708,8		
Подготовка объектов к работе в осенне-зимний период	8800070490			22 700,0		
Иные бюджетные ассигнования	8800070490	800	0502	22 700,0		
Субсидии юридическим лицам (кроме некоммерческих организаций), индивидуальным предпринимателям, физическим лицам - производителям товаров, работ, услуг	8800070490	810	0502	22 700,0		
Наказы депутатов	8800070510			1 263,5		

Расходы на выплаты персоналу в целях обеспечения выполнения функций государственными (муниципальными) органами, казенными учреждениями, органами управления государственными внебюджетными фондами	8800070510	100	0104	193,5		
Расходы на выплаты персоналу государственных (муниципальных) органов	8800070510	120	0104	193,5		
Закупка товаров, работ и услуг для обеспечения государственных (муниципальных) нужд	8800070510	200	0503	400,0		
Иные закупки товаров, работ и услуг для обеспечения государственных (муниципальных) нужд	8800070510	240	0503	400,0		
Предоставление субсидий бюджетным, автономным учреждениям и иным некоммерческим организациям	8800070510	600	0503	670,0		
Субсидии автономным учреждениям	8800070510	620	0503	670,0		
Зарплата	8800070519			517,8		
Расходы на выплаты персоналу в целях обеспечения выполнения функций государственными (муниципальными) органами, казенными учреждениями, органами управления государственными внебюджетными фондами	8800070519	100	0104	517,8		
Расходы на выплаты персоналу государственных (муниципальных) органов	8800070519	120	0104	517,8		
Перевод индивидуального и малоэтажного жилфонда НСО с централизованного теплоснабжения на индивидуальное поквартирное отопление	8800070540			10 205,1		
Закупка товаров, работ и услуг для обеспечения государственных (муниципальных) нужд	8800070540	200	0505	1,0		
Иные закупки товаров, работ и услуг для обеспечения государственных (муниципальных) нужд	8800070540	240	0505	1,0		
Иные бюджетные ассигнования	8800070540	800	0505	10 204,1		

Субсидии юридическим лицам (кроме некоммерческих организаций), индивидуальным предпринимателям, физическим лицам - производителям товаров, работ, услуг	8800070540	810	0505	10 204,1		
Вынос водопровода из каналов тепловых сетей	8800070550			4 804,8		
Закупка товаров, работ и услуг для обеспечения государственных (муниципальных) нужд	8800070550	200	0505	337,2		
Иные закупки товаров, работ и услуг для обеспечения государственных (муниципальных) нужд	8800070550	240	0505	337,2		
Капитальные вложения в объекты государственной (муниципальной) собственности	8800070550	400	0505	4 467,5		
Бюджетные инвестиции	8800070550	410	0505	4 467,5		
Мероприятия по организации бесперебойной работы объектов жизнеобеспечения	8800070600			4 860,7		
Иные бюджетные ассигнования	8800070600	800	0502	4 860,7		
Субсидии юридическим лицам (кроме некоммерческих организаций), индивидуальным предпринимателям, физическим лицам - производителям товаров, работ, услуг	8800070600	810	0502	4 860,7		
Подпрограмма "Чистая вода"	8800070640			15 067,0		
Капитальные вложения в объекты государственной (муниципальной) собственности	8800070640	400	0502	15 067,0		
Бюджетные инвестиции	8800070640	410	0502	15 067,0		
Дорожное хозяйство за счет областных	8800070760			7 260,2	5 605,3	6 164,6
Закупка товаров, работ и услуг для обеспечения государственных (муниципальных) нужд	8800070760	200	0409	7 260,2	5 605,3	6 164,6
Иные закупки товаров, работ и услуг для обеспечения государственных (муниципальных) нужд	8800070760	240	0409	7 260,2	5 605,3	6 164,6
Содержание дорог за счет транспортного налога	8800083060			2 647,0	2 087,7	2 153,7

Закупка товаров, работ и услуг для обеспечения государственных (муниципальных) нужд	8800083060	200	0409	823,8	2 087,7	2 153,7
Иные закупки товаров, работ и услуг для обеспечения государственных (муниципальных) нужд	8800083060	240	0409	823,8	2 087,7	2 153,7
Предоставление субсидий бюджетным, автономным учреждениям и иным некоммерческим организациям	8800083060	600	0505	1 823,2		
Субсидии автономным учреждениям	8800083060	620	0505	1 823,2		
Противопожарные мероприятия	8800083070			50,0		
Предоставление субсидий бюджетным, автономным учреждениям и иным некоммерческим организациям	8800083070	600	0310	50,0		
Субсидии автономным учреждениям	8800083070	620	0310	50,0		
Ревизионная комиссия	8800085010			256,2	256,2	256,2
Межбюджетные трансферты	8800085010	500	0106	256,2	256,2	256,2
Иные межбюджетные трансферты	8800085010	540	0106	256,2	256,2	256,2
Территориальное планирование	8800085020			11,9		
Межбюджетные трансферты	8800085020	500	0104	11,9		
Иные межбюджетные трансферты	8800085020	540	0104	11,9		
Территориальное планирование	8800085030			46,1		
Межбюджетные трансферты	8800085030	500	0104	46,1		
Иные межбюджетные трансферты	8800085030	540	0104	46,1		
Определение поставщика 44 ФЗ	8800085040			196,9		
Межбюджетные трансферты	8800085040	500	0104	196,9		
Иные межбюджетные трансферты	8800085040	540	0104	196,9		
Условно утвержденные расходы	8800099990				1 424,6	2 900,3
Условно утвержденные расходы	8800099990	000	8800		1 424,6	2 900,3
Установка мемориальных знаков на воинских захоронениях	88000L2992			21,4		
Закупка товаров, работ и услуг для обеспечения государственных (муниципальных) нужд	88000L2992	200	0801	21,4		



Иные закупки товаров, работ и услуг для обеспечения государственных (муниципальных) нужд	88000L2992	240	0801	21,4		
Софинансирование инициативного бюджетирования	88000S0240			777,5	450,0	450,0
Закупка товаров, работ и услуг для обеспечения государственных (муниципальных) нужд	88000S0240	200	0503	777,5	450,0	450,0
Иные закупки товаров, работ и услуг для обеспечения государственных (муниципальных) нужд	88000S0240	240	0503	777,5	450,0	450,0
Подготовка объектов ЖКХ к зиме	88000S0490			771,6	1 000,0	1 000,0
Иные бюджетные ассигнования	88000S0490	800	0502	771,6	1 000,0	1 000,0
Субсидии юридическим лицам (кроме некоммерческих организаций), индивидуальным предпринимателям, физическим лицам - производителям товаров, работ, услуг	88000S0490	810	0502	771,6	1 000,0	1 000,0
Софинансирование по переводу индивидуального и малоэтажного жилфонда НСО с централизованного теплоснабжения на индивидуальное поквартирное отопление	88000S0540			884,3		
Иные бюджетные ассигнования	88000S0540	800	0505	884,3		
Субсидии юридическим лицам (кроме некоммерческих организаций), индивидуальным предпринимателям, физическим лицам - производителям товаров, работ, услуг	88000S0540	810	0505	884,3		
Софинансирование по выносу водопровода из каналов тепловых сетей	88000S0550			96,5		
Капитальные вложения в объекты государственной (муниципальной) собственности	88000S0550	400	0505	96,5		
Бюджетные инвестиции	88000S0550	410	0505	96,5		
Софинансирование мероприятий по бесперебойной работе объектов жизнеобеспечения	88000S0600			109,3		
Иные бюджетные ассигнования	88000S0600	800	0502	109,3		

Субсидии юридическим лицам (кроме некоммерческих организаций), индивидуальным предпринимателям, физическим лицам - производителям товаров, работ, услуг	88000S0600	810	0502	109,3		
Софинансирование мероприятий по строительству и реконструкции объектов централизованных систем холодного водоснабжения подпрограммы "Чистая вода" государственной программы Новосибирской области "Жилищно-коммунальное хозяйство Новосибирской области"	88000S0640			992,6	213,7	
Капитальные вложения в объекты государственной (муниципальной) собственности	88000S0640	400	0502	992,6	213,7	
Бюджетные инвестиции	88000S0640	410	0502	992,6	213,7	
Софинансирование ремонт автодорог	88000S0760			62,8	52,0	57,0
Закупка товаров, работ и услуг для обеспечения государственных (муниципальных) нужд	88000S0760	200	0409	62,8	52,0	57,0
Иные закупки товаров, работ и услуг для обеспечения государственных (муниципальных) нужд	88000S0760	240	0409	62,8	52,0	57,0
Муниципальная программа "Формирование современной городской среды" Благоустройство дворовых территорий	880F255551			4 383,9	1 918,5	2 990,3
Закупка товаров, работ и услуг для обеспечения государственных (муниципальных) нужд	880F255551	200	0503	316,2		
Иные закупки товаров, работ и услуг для обеспечения государственных (муниципальных) нужд	880F255551	240	0503	316,2		
Иные бюджетные ассигнования	880F255551	800	0503	4 067,7	1 918,5	2 990,3
Субсидии юридическим лицам (кроме некоммерческих организаций), индивидуальным предпринимателям, физическим лицам - производителям товаров, работ, услуг	880F255551	810	0503	4 067,7	1 918,5	2 990,3

Муниципальная программа "Формирование современной городской среды" Благоустройство территорий населенных пунктов	880F255552			14 513,9	9 000,0	9 000,0
Закупка товаров, работ и услуг для обеспечения государственных (муниципальных) нужд	880F255552	200	0503	14 513,9	9 000,0	9 000,0
Иные закупки товаров, работ и услуг для обеспечения государственных (муниципальных) нужд	880F255552	240	0503	14 513,9	9 000,0	9 000,0
Контейнеры для раздельного накопления ТКО	880G252690			1 291,3		
Закупка товаров, работ и услуг для обеспечения государственных (муниципальных) нужд	880G252690	200	0605	1 291,3		
Иные закупки товаров, работ и услуг для обеспечения государственных (муниципальных) нужд	880G252690	240	0605	1 291,3		
Муниципальная программа "Профилактика правонарушений на территории муниципального образования рабочего поселка Мошково Мошковского района Новосибирской	8900000000			15,0	10,0	
Муниципальная программа "Профилактика правонарушений на территории муниципального образования рабочего поселка Мошково Мошковского района Новосибирской	8900102240			15,0	10,0	
Закупка товаров, работ и услуг для обеспечения государственных (муниципальных) нужд	8900102240	200	0314	15,0	10,0	
Иные закупки товаров, работ и услуг для обеспечения государственных (муниципальных) нужд	8900102240	240	0314	15,0	10,0	
Муниципальная программа "По вопросам обеспечения пожарной безопасности на территории муниципального образования рабочего поселка Мошково Мошковского района Новосибирской области"	9000000000			119,9	110,0	

Муниципальная программа "По вопросам обеспечения пожарной безопасности на территории муниципального образования рабочего поселка Мошково Мошковского района Новосибирской области"	9000102270				119,9	110,0	
Закупка товаров, работ и услуг для обеспечения государственных (муниципальных) нужд	9000102270	200	0310		119,9	110,0	
Иные закупки товаров, работ и услуг для обеспечения государственных (муниципальных) нужд	9000102270	240	0310		119,9	110,0	
Муниципальная программа "Профилактика терроризма и экстремизма, а также минимизации и (или) ликвидации последствий проявлений терроризма и экстремизма	9100000000				20,0	20,0	20,0
Муниципальная программа "Профилактика терроризма и экстремизма, а также минимизации и (или) ликвидации последствий проявлений терроризма и экстремизма	9100102280				20,0	20,0	20,0
Закупка товаров, работ и услуг для обеспечения государственных (муниципальных) нужд	9100102280	200	0314		20,0	20,0	20,0
Иные закупки товаров, работ и услуг для обеспечения государственных (муниципальных) нужд	9100102280	240	0314		20,0	20,0	20,0
Муниципальная программа "Формирование законопослушного поведения участников дорожного движения"	9200000000				10,0	15,0	10,0
Муниципальная программа "Формирование законопослушного поведения участников дорожного движения"	9200102290				10,0	15,0	10,0
Закупка товаров, работ и услуг для обеспечения государственных (муниципальных) нужд	9200102290	200	0314		10,0	15,0	10,0
Иные закупки товаров, работ и услуг для обеспечения государственных (муниципальных) нужд	9200102290	240	0314		10,0	15,0	10,0

Муниципальная программа "Использование и охрана земель на территории рабочего поселка Мошково Мошковского района Новосибирской области на 2020-2023 год	9300000000			26,0	33,0
Муниципальная программа "Использование и охрана земель на территории рабочего поселка Мошково Мошковского района Новосибирской области на 2020-2023 год	9300102300			26,0	33,0
Закупка товаров, работ и услуг для обеспечения государственных (муниципальных) нужд	9300102300	200	0603	26,0	33,0
Иные закупки товаров, работ и услуг для обеспечения государственных (муниципальных) нужд	9300102300	240	0603	26,0	33,0
Муниципальная программа комплексного развития систем коммунальной инфраструктуры	9400000000			2 100,0	
Муниципальная программа комплексного развития систем коммунальной инфраструктуры	9400102240			2 100,0	
Иные бюджетные ассигнования	9400102240	800	0502	2 100,0	
Субсидии юридическим лицам (кроме некоммерческих организаций), индивидуальным предпринимателям, физическим лицам - производителям товаров, работ, услуг	9400102240	810	0502	2 100,0	
Муниципальная программа "Переселение граждан из аварийного жилищного фонда на территории рабочего поселка Мошково Мошковского района Новосибирской области на 2022 год"	9500000000			5 810,2	
Муниципальная программа "Переселение граждан из аварийного жилищного фонда на территории рабочего поселка Мошково Мошковского района Новосибирской области на 2022 год"	9500170500			5 810,2	
Капитальные вложения в объекты государственной (муниципальной) собственности	9500170500	400	0501	5 810,2	

Бюджетные инвестиции	9500170500	410	0501	5 810,2		
Муниципальная программа "Развитие физической культуры и спорта на территории рабочего поселка Мошково Мошковского района Новосибирской области на 2021-2023 годы"	9600000000			96,4	300,0	300,0
Муниципальная программа "Развитие физической культуры и спорта на территории рабочего поселка Мошково Мошковского района Новосибирской области на 2021-2023 годы"	9600102190			96,4	300,0	300,0
Расходы на выплаты персоналу в целях обеспечения выполнения функций государственными (муниципальными) органами, казенными учреждениями, органами управления государственными внебюджетными фондами	9600102190	100	1105	14,4	60,0	60,0
Расходы на выплаты персоналу казенных учреждений	9600102190	110	1105	14,4	60,0	60,0
Закупка товаров, работ и услуг для обеспечения государственных (муниципальных) нужд	9600102190	200	1105	82,0	240,0	240,0
Иные закупки товаров, работ и услуг для обеспечения государственных (муниципальных) нужд	9600102190	240	1105	82,0	240,0	240,0
Муниципальная программа "Противодействие нелегальной миграции, совершенствование работы по предупреждению межнациональных конфликтов, противодействие этнической и религиозной нетерпимости на территории рабочего поселка Мошково Мошковского района Новоси	9700000000			10,0	10,0	
Муниципальная программа "Противодействие нелегальной миграции, совершенствование работы по предупреждению межнациональных конфликтов, противодействие этнической и религиозной нетерпимости на территории рабочего поселка Мошково Мошковского района	9700102340			10,0	10,0	

Новости						
Закупка товаров, работ и услуг для обеспечения государственных (муниципальных) нужд	9700102340	200	0314	10,0	10,0	
Иные закупки товаров, работ и услуг для обеспечения государственных (муниципальных) нужд	9700102340	240	0314	10,0	10,0	
Муниципальная программа "Программа развития малого и среднего предпринимательства на территории рабочего поселка Мошково Мошковского района Новосибирской области"	9800000000			0,5	0,5	
Муниципальная программа "Программа развития малого и среднего предпринимательства на территории рабочего поселка Мошково Мошковского района Новосибирской области"	9800102350			0,5	0,5	
Закупка товаров, работ и услуг для обеспечения государственных (муниципальных) нужд	9800102350	200	0412	0,5	0,5	
Иные закупки товаров, работ и услуг для обеспечения государственных (муниципальных) нужд	9800102350	240	0412	0,5	0,5	

Приложение 4  
к бюджету рабочего поселка Мошково  
Мошковского района  
Новосибирской области на 2022  
год и плановый период 2023 и 2024 годов

**Ведомственная структура расходов бюджета на 2022 год и плановый период 2023 и 2024 годов**

Единица измерения: тыс.руб.

	Наименование показателей	РЗ/П Р	КЦСР	КВР	План на 2022 год	План на 2023 год	План на 2024 год
1	2	3	4	5	6	7	8
	<b>администрация рабочего поселка Мошково Мошковского района Новосибирской области</b>				<b>213 678,6</b>	<b>190 609,8</b>	<b>97 214,3</b>
555	ОБЩЕГОСУДАРСТВЕННЫЕ ВОПРОСЫ	0100			15 089,1	13 892,6	13 532,6
555	Функционирование высшего должностного лица субъекта Российской Федерации и муниципального образования	0102			1 260,9	1 145,4	1 145,4
555	Глава муниципального образования	0102	8800010110		1 260,9	1 145,4	1 145,4
555	Расходы на выплаты персоналу в целях обеспечения выполнения функций государственными (муниципальными) органами, казенными учреждениями, органами управления государственными внебюджетными фондами	0102	8800010110	100	1 260,9	1 145,4	1 145,4
555	Расходы на выплаты персоналу государственных (муниципальных) органов	0102	8800010110	120	1 260,9	1 145,4	1 145,4
555	Функционирование законодательных (представительных) органов государственной власти и представительных органов муниципальных образований	0103			1 118,1	1 015,7	1 015,7
555	Председатель Совета депутатов	0103	8800005110		1 118,1	1 015,7	1 015,7
555	Расходы на выплаты персоналу в целях обеспечения выполнения функций государственными (муниципальными) органами, казенными учреждениями, органами управления государственными внебюджетными фондами	0103	8800005110	100	1 118,1	1 015,7	1 015,7



555	Расходы на выплаты персоналу государственных (муниципальных) органов	0103	8800005110	120	1 118,1	1 015,7	1 015,7
555	Функционирование Правительства Российской Федерации, высших исполнительных органов государственной власти субъектов Российской Федерации, местных администраций	0104			10 913,0	9 777,3	9 417,3
555	Зарплата аппарата	0104	8800014110		8 132,8	8 606,2	8 246,2
555	Расходы на выплаты персоналу в целях обеспечения выполнения функций государственными (муниципальными) органами, казенными учреждениями, органами управления государственными внебюджетными фондами	0104	8800014110	100	8 132,8	8 606,2	8 246,2
555	Расходы на выплаты персоналу государственных (муниципальных) органов	0104	8800014110	120	8 132,8	8 606,2	8 246,2
555	Управление	0104	8800014590		1 813,9	1 171,0	1 171,0
555	Расходы на выплаты персоналу в целях обеспечения выполнения функций государственными (муниципальными) органами, казенными учреждениями, органами управления государственными внебюджетными фондами	0104	8800014590	100	24,8		
555	Расходы на выплаты персоналу государственных (муниципальных) органов	0104	8800014590	120	24,8		
555	Закупка товаров, работ и услуг для обеспечения государственных (муниципальных) нужд	0104	8800014590	200	1 783,1	1 165,0	1 165,0
555	Иные закупки товаров, работ и услуг для обеспечения государственных (муниципальных) нужд	0104	8800014590	240	1 783,1	1 165,0	1 165,0
555	Иные бюджетные ассигнования	0104	8800014590	800	6,0	6,0	6,0
555	Уплата налогов, сборов и иных платежей	0104	8800014590	850	6,0	6,0	6,0
555	Административная комиссия	0104	8800070190		0,1	0,1	0,1
555	Закупка товаров, работ и услуг для обеспечения государственных (муниципальных) нужд	0104	8800070190	200	0,1	0,1	0,1
555	Иные закупки товаров, работ и услуг для обеспечения государственных (муниципальных) нужд	0104	8800070190	240	0,1	0,1	0,1

555	Наказы депутатов	0104	8800070510		193,5		
555	Расходы на выплаты персоналу в целях обеспечения выполнения функций государственными (муниципальными) органами, казенными учреждениями, органами управления государственными внебюджетными фондами	0104	8800070510	100	193,5		
555	Расходы на выплаты персоналу государственных (муниципальных) органов	0104	8800070510	120	193,5		
555	Зарплата	0104	8800070519		517,8		
555	Расходы на выплаты персоналу в целях обеспечения выполнения функций государственными (муниципальными) органами, казенными учреждениями, органами управления государственными внебюджетными фондами	0104	8800070519	100	517,8		
555	Расходы на выплаты персоналу государственных (муниципальных) органов	0104	8800070519	120	517,8		
555	Территориальное планирование	0104	8800085020		11,9		
555	Межбюджетные трансферты	0104	8800085020	500	11,9		
555	Иные межбюджетные трансферты	0104	8800085020	540	11,9		
555	Территориальное планирование	0104	8800085030		46,1		
555	Межбюджетные трансферты	0104	8800085030	500	46,1		
555	Иные межбюджетные трансферты	0104	8800085030	540	46,1		
555	Определение поставщика 44 ФЗ	0104	8800085040		196,9		
555	Межбюджетные трансферты	0104	8800085040	500	196,9		
555	Иные межбюджетные трансферты	0104	8800085040	540	196,9		
555	Обеспечение деятельности финансовых, налоговых и таможенных органов и органов финансового (финансово-бюджетного) надзора	0106			256,2	256,2	256,2
555	Ревизионная комиссия	0106	8800085010		256,2	256,2	256,2
555	Межбюджетные трансферты	0106	8800085010	500	256,2	256,2	256,2
555	Иные межбюджетные трансферты	0106	8800085010	540	256,2	256,2	256,2
555	Резервные фонды	0111			300,0	300,0	300,0
555	Резервный фонд	0111	8800002010		300,0	300,0	300,0
555	Иные бюджетные ассигнования	0111	8800002010	800	300,0	300,0	300,0
555	Резервные средства	0111	8800002010	870	300,0	300,0	300,0
555	Другие общегосударственные вопросы	0113			1 240,9	1 398,0	1 398,0
555	Оценка, кадастровые работы	0113	8800002020		694,4	990,0	990,0

555	Закупка товаров, работ и услуг для обеспечения государственных (муниципальных) нужд	0113	8800002020	200	694,4	990,0	990,0
555	Иные закупки товаров, работ и услуг для обеспечения государственных (муниципальных) нужд	0113	8800002020	240	694,4	990,0	990,0
555	Прочие общегосударственные вопросы	0113	8800002040		546,5	408,0	408,0
555	Закупка товаров, работ и услуг для обеспечения государственных (муниципальных) нужд	0113	8800002040	200	473,0	70,0	70,0
555	Иные закупки товаров, работ и услуг для обеспечения государственных (муниципальных) нужд	0113	8800002040	240	473,0	70,0	70,0
555	Иные бюджетные ассигнования	0113	8800002040	800	73,5	338,0	338,0
555	Исполнение судебных актов	0113	8800002040	830	53,5	338,0	338,0
555	Уплата налогов, сборов и иных платежей	0113	8800002040	850	20,0		
555	НАЦИОНАЛЬНАЯ ОБОРОНА	0200			610,2	588,3	609,1
555	Мобилизационная и вневойсковая подготовка	0203			610,2	588,3	609,1
555	Мобилизационная и вневойсковая подготовка	0203	8800051180		610,2	588,3	609,1
555	Расходы на выплаты персоналу в целях обеспечения выполнения функций государственными (муниципальными) органами, казенными учреждениями, органами управления государственными внебюджетными фондами	0203	8800051180	100	587,0	565,1	585,9
555	Расходы на выплаты персоналу государственных (муниципальных) органов	0203	8800051180	120	587,0	565,1	585,9
555	Закупка товаров, работ и услуг для обеспечения государственных (муниципальных) нужд	0203	8800051180	200	23,2	23,2	23,2
555	Иные закупки товаров, работ и услуг для обеспечения государственных (муниципальных) нужд	0203	8800051180	240	23,2	23,2	23,2
555	НАЦИОНАЛЬНАЯ БЕЗОПАСНОСТЬ И ПРАВООХРАНИТЕЛЬНАЯ ДЕЯТЕЛЬНОСТЬ	0300			234,9	175,0	40,0
555	Защита населения и территории от чрезвычайных ситуаций природного и техногенного характера, пожарная безопасность	0310			169,9	110,0	
555	Противопожарные мероприятия	0310	8800083070		50,0		

555	Предоставление субсидий бюджетным, автономным учреждениям и иным некоммерческим организациям	0310	8800083070	600	50,0		
555	Субсидии автономным учреждениям	0310	8800083070	620	50,0		
555	Муниципальная программа "По вопросам обеспечения пожарной безопасности на территории муниципального образования рабочего поселка Мошково Мошковского района Новосибирской области"	0310	9000102270		119,9	110,0	
555	Закупка товаров, работ и услуг для обеспечения государственных (муниципальных) нужд	0310	9000102270	200	119,9	110,0	
555	Иные закупки товаров, работ и услуг для обеспечения государственных (муниципальных) нужд	0310	9000102270	240	119,9	110,0	
555	Другие вопросы в области национальной безопасности и правоохранительной деятельности	0314			65,0	65,0	40,0
555	Муниципальная программа "Комплексные меры противодействия злоупотреблению наркотиками на территории р.п.Мошково Мошковского района Новосибирской области	0314	8700102300		10,0	10,0	10,0
555	Закупка товаров, работ и услуг для обеспечения государственных (муниципальных) нужд	0314	8700102300	200	10,0	10,0	10,0
555	Иные закупки товаров, работ и услуг для обеспечения государственных (муниципальных) нужд	0314	8700102300	240	10,0	10,0	10,0
555	Муниципальная программа "Профилактика правонарушений на территории муниципального образования рабочего поселка Мошково Мошковского района Новосибирской	0314	8900102240		15,0	10,0	
555	Закупка товаров, работ и услуг для обеспечения государственных (муниципальных) нужд	0314	8900102240	200	15,0	10,0	
555	Иные закупки товаров, работ и услуг для обеспечения государственных (муниципальных) нужд	0314	8900102240	240	15,0	10,0	
555	Муниципальная программа "Профилактика терроризма и экстремизма, а также минимизации и (или) ликвидации последствий проявлений терроризма и экстремизма	0314	9100102280		20,0	20,0	20,0

555	Закупка товаров, работ и услуг для обеспечения государственных (муниципальных) нужд	0314	9100102280	200	20,0	20,0	20,0
555	Иные закупки товаров, работ и услуг для обеспечения государственных (муниципальных) нужд	0314	9100102280	240	20,0	20,0	20,0
555	Муниципальная программа "Формирование законопослушного поведения участников дорожного движения"	0314	9200102290		10,0	15,0	10,0
555	Закупка товаров, работ и услуг для обеспечения государственных (муниципальных) нужд	0314	9200102290	200	10,0	15,0	10,0
555	Иные закупки товаров, работ и услуг для обеспечения государственных (муниципальных) нужд	0314	9200102290	240	10,0	15,0	10,0
555	Муниципальная программа "Противодействие нелегальной миграции, совершенствование работы по предупреждению межнациональных конфликтов, противодействие этнической и религиозной нетерпимости на территории рабочего поселка Мошково Мошковского района Новоси	0314	9700102340		10,0	10,0	
555	Закупка товаров, работ и услуг для обеспечения государственных (муниципальных) нужд	0314	9700102340	200	10,0	10,0	
555	Иные закупки товаров, работ и услуг для обеспечения государственных (муниципальных) нужд	0314	9700102340	240	10,0	10,0	
555	НАЦИОНАЛЬНАЯ ЭКОНОМИКА	0400			8 707,7	10 950,9	11 754,9
555	Дорожное хозяйство (дорожные фонды)	0409			8 707,2	10 950,4	11 754,9
555	Дорожное хозяйство акцизы	0409	8800002070		560,4	3 205,4	3 379,7
555	Закупка товаров, работ и услуг для обеспечения государственных (муниципальных) нужд	0409	8800002070	200	560,4	3 205,4	3 379,7
555	Иные закупки товаров, работ и услуг для обеспечения государственных (муниципальных) нужд	0409	8800002070	240	560,4	3 205,4	3 379,7
555	Дорожное хозяйство за счет областных	0409	8800070760		7 260,2	5 605,3	6 164,6
555	Закупка товаров, работ и услуг для обеспечения государственных (муниципальных) нужд	0409	8800070760	200	7 260,2	5 605,3	6 164,6

555	Иные закупки товаров, работ и услуг для обеспечения государственных (муниципальных) нужд	0409	8800070760	240	7 260,2	5 605,3	6 164,6
555	Содержание дорог за счет транспортного налога	0409	8800083060		823,8	2 087,7	2 153,7
555	Закупка товаров, работ и услуг для обеспечения государственных (муниципальных) нужд	0409	8800083060	200	823,8	2 087,7	2 153,7
555	Иные закупки товаров, работ и услуг для обеспечения государственных (муниципальных) нужд	0409	8800083060	240	823,8	2 087,7	2 153,7
555	Софинансирование ремонт автодорог	0409	8800050760		62,8	52,0	57,0
555	Закупка товаров, работ и услуг для обеспечения государственных (муниципальных) нужд	0409	8800050760	200	62,8	52,0	57,0
555	Иные закупки товаров, работ и услуг для обеспечения государственных (муниципальных) нужд	0409	8800050760	240	62,8	52,0	57,0
555	Другие вопросы в области национальной экономики	0412			0,5	0,5	
555	Муниципальная программа "Программа развития малого и среднего предпринимательства на территории рабочего поселка Мошково Мошковского района Новосибирской области"	0412	9800102350		0,5	0,5	
555	Закупка товаров, работ и услуг для обеспечения государственных (муниципальных) нужд	0412	9800102350	200	0,5	0,5	
555	Иные закупки товаров, работ и услуг для обеспечения государственных (муниципальных) нужд	0412	9800102350	240	0,5	0,5	
555	ЖИЛИЩНО-КОММУНАЛЬНОЕ ХОЗЯЙСТВО	0500			179 286,5	154 237,0	59 861,1
555	Жилищное хозяйство	0501			7 211,7	1 100,0	1 100,0
555	Жилищное хозяйство	0501	8800002140		1 401,5	1 100,0	1 100,0
555	Закупка товаров, работ и услуг для обеспечения государственных (муниципальных) нужд	0501	8800002140	200	1 395,9	1 100,0	1 100,0
555	Иные закупки товаров, работ и услуг для обеспечения государственных (муниципальных) нужд	0501	8800002140	240	1 395,9	1 100,0	1 100,0
555	Иные бюджетные ассигнования	0501	8800002140	800	5,7		
555	Исполнение судебных актов	0501	8800002140	830	4,7		
555	Уплата налогов, сборов и иных платежей	0501	8800002140	850	1,0		

555	Муниципальная программа "Переселение граждан из аварийного жилищного фонда на территории рабочего поселка Мошково Мошковского района Новосибирской области на 2022 год"	0501	9500170500		5 810,2		
555	Капитальные вложения в объекты государственной (муниципальной) собственности	0501	9500170500	400	5 810,2		
555	Бюджетные инвестиции	0501	9500170500	410	5 810,2		
555	Коммунальное хозяйство	0502			107 423,9	120 538,2	24 991,4
555	Коммунальное хозяйство	0502	8800002150		1 870,1	5 300,0	5 300,0
555	Закупка товаров, работ и услуг для обеспечения государственных (муниципальных) нужд	0502	8800002150	200	329,1		
555	Иные закупки товаров, работ и услуг для обеспечения государственных (муниципальных) нужд	0502	8800002150	240	329,1		
555	Капитальные вложения в объекты государственной (муниципальной) собственности	0502	8800002150	400	24,5		
555	Бюджетные инвестиции	0502	8800002150	410	24,5		
555	Иные бюджетные ассигнования	0502	8800002150	800	1 516,4	5 300,0	5 300,0
555	Субсидии юридическим лицам (кроме некоммерческих организаций), индивидуальным предпринимателям, физическим лицам - производителям товаров, работ, услуг	0502	8800002150	810	1 075,0		
555	Уплата налогов, сборов и иных платежей	0502	8800002150	850	441,4	5 300,0	5 300,0
555	Модернизация коммунальной инфраструктуры	0502	8800009605		58 952,7	114 024,5	18 691,4
555	Иные бюджетные ассигнования	0502	8800009605	800	58 952,7	114 024,5	18 691,4
555	Субсидии юридическим лицам (кроме некоммерческих организаций), индивидуальным предпринимателям, физическим лицам - производителям товаров, работ, услуг	0502	8800009605	810	58 952,7	114 024,5	18 691,4
555	Подготовка объектов к работе в осенне-зимний период	0502	8800070490		22 700,0		
555	Иные бюджетные ассигнования	0502	8800070490	800	22 700,0		
555	Субсидии юридическим лицам (кроме некоммерческих организаций), индивидуальным предпринимателям, физическим лицам - производителям товаров, работ, услуг	0502	8800070490	810	22 700,0		

555	Мероприятия по организации бесперебойной работы объектов жизнеобеспечения	0502	8800070600		4 860,7		
555	Иные бюджетные ассигнования	0502	8800070600	800	4 860,7		
555	Субсидии юридическим лицам (кроме некоммерческих организаций), индивидуальным предпринимателям, физическим лицам - производителям товаров, работ, услуг	0502	8800070600	810	4 860,7		
555	Подпрограмма "Чистая вода"	0502	8800070640		15 067,0		
555	Капитальные вложения в объекты государственной (муниципальной) собственности	0502	8800070640	400	15 067,0		
555	Бюджетные инвестиции	0502	8800070640	410	15 067,0		
555	Подготовка объектов ЖКХ к зиме	0502	88000S0490		771,6	1 000,0	1 000,0
555	Иные бюджетные ассигнования	0502	88000S0490	800	771,6	1 000,0	1 000,0
555	Субсидии юридическим лицам (кроме некоммерческих организаций), индивидуальным предпринимателям, физическим лицам - производителям товаров, работ, услуг	0502	88000S0490	810	771,6	1 000,0	1 000,0
555	Софинансирование мероприятий по бесперебойной работе объектов жизнеобеспечения	0502	88000S0600		109,3		
555	Иные бюджетные ассигнования	0502	88000S0600	800	109,3		
555	Субсидии юридическим лицам (кроме некоммерческих организаций), индивидуальным предпринимателям, физическим лицам - производителям товаров, работ, услуг	0502	88000S0600	810	109,3		
555	Софинансирование мероприятий по строительству и реконструкции объектов централизованных систем холодного водоснабжения подпрограммы "Чистая вода" государственной программы Новосибирской области "Жилищно-коммунальное хозяйство Новосибирской области"	0502	88000S0640		992,6	213,7	
555	Капитальные вложения в объекты государственной (муниципальной) собственности	0502	88000S0640	400	992,6	213,7	
555	Бюджетные инвестиции	0502	88000S0640	410	992,6	213,7	



555	Муниципальная программа комплексного развития систем коммунальной инфраструктуры	0502	9400102240		2 100,0		
555	Иные бюджетные ассигнования	0502	9400102240	800	2 100,0		
555	Субсидии юридическим лицам (кроме некоммерческих организаций), индивидуальным предпринимателям, физическим лицам - производителям товаров, работ, услуг	0502	9400102240	810	2 100,0		
555	Благоустройство	0503			27 239,0	15 598,8	16 769,7
555	Уличное освещение	0503	8800002160		4 134,0	3 030,3	3 129,4
555	Закупка товаров, работ и услуг для обеспечения государственных (муниципальных) нужд	0503	8800002160	200	3 817,7	3 030,3	3 129,4
555	Иные закупки товаров, работ и услуг для обеспечения государственных (муниципальных) нужд	0503	8800002160	240	3 817,7	3 030,3	3 129,4
555	Капитальные вложения в объекты государственной (муниципальной) собственности	0503	8800002160	400	312,9		
555	Бюджетные инвестиции	0503	8800002160	410	312,9		
555	Иные бюджетные ассигнования	0503	8800002160	800	3,3		
555	Уплата налогов, сборов и иных платежей	0503	8800002160	850	3,3		
555	Прочие	0503	8800002180		150,8	1 200,0	1 200,0
555	Закупка товаров, работ и услуг для обеспечения государственных (муниципальных) нужд	0503	8800002180	200	150,8	1 200,0	1 200,0
555	Иные закупки товаров, работ и услуг для обеспечения государственных (муниципальных) нужд	0503	8800002180	240	150,8	1 200,0	1 200,0
555	Реализация инициативных проектов на конкурсной основе	0503	8800002600				
555	Закупка товаров, работ и услуг для обеспечения государственных (муниципальных) нужд	0503	8800002600	200			
555	Иные закупки товаров, работ и услуг для обеспечения государственных (муниципальных) нужд	0503	8800002600	240			
555	Инициативное бюджетирование	0503	8800070240		1 500,0		
555	Закупка товаров, работ и услуг для обеспечения государственных (муниципальных) нужд	0503	8800070240	200	1 500,0		

555	Иные закупки товаров, работ и услуг для обеспечения государственных (муниципальных) нужд	0503	8800070240	240	1 500,0		
555	Реализация социально значимых проектов	0503	8800070370		708,8		
555	Капитальные вложения в объекты государственной (муниципальной) собственности	0503	8800070370	400	708,8		
555	Бюджетные инвестиции	0503	8800070370	410	708,8		
555	Наказы депутатов	0503	8800070510		1 070,0		
555	Закупка товаров, работ и услуг для обеспечения государственных (муниципальных) нужд	0503	8800070510	200	400,0		
555	Иные закупки товаров, работ и услуг для обеспечения государственных (муниципальных) нужд	0503	8800070510	240	400,0		
555	Предоставление субсидий бюджетным, автономным учреждениям и иным некоммерческим организациям	0503	8800070510	600	670,0		
555	Субсидии автономным учреждениям	0503	8800070510	620	670,0		
555	Софинансирование инициативного бюджетирования	0503	88000S0240		777,5	450,0	450,0
555	Закупка товаров, работ и услуг для обеспечения государственных (муниципальных) нужд	0503	88000S0240	200	777,5	450,0	450,0
555	Иные закупки товаров, работ и услуг для обеспечения государственных (муниципальных) нужд	0503	88000S0240	240	777,5	450,0	450,0
555	Муниципальная программа "Формирование современной городской среды" Благоустройство дворовых территорий	0503	880F255551		4 383,9	1 918,5	2 990,3
555	Закупка товаров, работ и услуг для обеспечения государственных (муниципальных) нужд	0503	880F255551	200	316,2		
555	Иные закупки товаров, работ и услуг для обеспечения государственных (муниципальных) нужд	0503	880F255551	240	316,2		
555	Иные бюджетные ассигнования	0503	880F255551	800	4 067,7	1 918,5	2 990,3
555	Субсидии юридическим лицам (кроме некоммерческих организаций), индивидуальным предпринимателям, физическим лицам - производителям товаров, работ, услуг	0503	880F255551	810	4 067,7	1 918,5	2 990,3

555	Муниципальная программа "Формирование современной городской среды" Благоустройство территорий населенных пунктов	0503	880F255552		14 513,9	9 000,0	9 000,0
555	Закупка товаров, работ и услуг для обеспечения государственных (муниципальных) нужд	0503	880F255552	200	14 513,9	9 000,0	9 000,0
555	Иные закупки товаров, работ и услуг для обеспечения государственных (муниципальных) нужд	0503	880F255552	240	14 513,9	9 000,0	9 000,0
555	Другие вопросы в области жилищно-коммунального хозяйства	0505			37 411,9	17 000,0	17 000,0
555	Обеспечение деятельности и оказание услуг МАУ	0505	8800005050		19 598,0	17 000,0	17 000,0
555	Предоставление субсидий бюджетным, автономным учреждениям и иным некоммерческим организациям	0505	8800005050	600	19 598,0	17 000,0	17 000,0
555	Субсидии автономным учреждениям	0505	8800005050	620	19 598,0	17 000,0	17 000,0
555	Перевод индивидуального и малоэтажного жилфонда НСО с централизованного теплоснабжения на индивидуальное поквартирное отопление	0505	8800070540		10 205,1		
555	Закупка товаров, работ и услуг для обеспечения государственных (муниципальных) нужд	0505	8800070540	200	1,0		
555	Иные закупки товаров, работ и услуг для обеспечения государственных (муниципальных) нужд	0505	8800070540	240	1,0		
555	Иные бюджетные ассигнования	0505	8800070540	800	10 204,1		
555	Субсидии юридическим лицам (кроме некоммерческих организаций), индивидуальным предпринимателям, физическим лицам - производителям товаров, работ, услуг	0505	8800070540	810	10 204,1		
555	Вынос водопровода из каналов тепловых сетей	0505	8800070550		4 804,8		
555	Закупка товаров, работ и услуг для обеспечения государственных (муниципальных) нужд	0505	8800070550	200	337,2		
555	Иные закупки товаров, работ и услуг для обеспечения государственных (муниципальных) нужд	0505	8800070550	240	337,2		

555	Капитальные вложения в объекты государственной (муниципальной) собственности	0505	8800070550	400	4 467,5		
555	Бюджетные инвестиции	0505	8800070550	410	4 467,5		
555	Содержание дорог за счет транспортного налога	0505	8800083060		1 823,2		
555	Предоставление субсидий бюджетным, автономным учреждениям и иным некоммерческим организациям	0505	8800083060	600	1 823,2		
555	Субсидии автономным учреждениям	0505	8800083060	620	1 823,2		
555	Софинансирование по переводу индивидуального и малоэтажного жилфонда НСО с централизованного теплоснабжения на индивидуальное поквартирное отопление	0505	8800050540		884,3		
555	Иные бюджетные ассигнования	0505	8800050540	800	884,3		
555	Субсидии юридическим лицам (кроме некоммерческих организаций), индивидуальным предпринимателям, физическим лицам - производителям товаров, работ, услуг	0505	8800050540	810	884,3		
555	Софинансирование по выносу водопровода из каналов тепловых сетей	0505	8800050550		96,5		
555	Капитальные вложения в объекты государственной (муниципальной) собственности	0505	8800050550	400	96,5		
555	Бюджетные инвестиции	0505	8800050550	410	96,5		
555	ОХРАНА ОКРУЖАЮЩЕЙ СРЕДЫ	0600			1 317,3	33,0	
555	Охрана объектов растительного и животного мира и среды их обитания	0603			26,0	33,0	
555	Муниципальная программа "Использование и охрана земель на территории рабочего поселка Мошково Мошковского района Новосибирской области на 2020-2023 год	0603	9300102300		26,0	33,0	
555	Закупка товаров, работ и услуг для обеспечения государственных (муниципальных) нужд	0603	9300102300	200	26,0	33,0	
555	Иные закупки товаров, работ и услуг для обеспечения государственных (муниципальных) нужд	0603	9300102300	240	26,0	33,0	
555	Другие вопросы в области охраны окружающей среды	0605			1 291,3		

555	Контейнеры для раздельного накопления ТКО	0605	880G252690		1 291,3		
555	Закупка товаров, работ и услуг для обеспечения государственных (муниципальных) нужд	0605	880G252690	200	1 291,3		
555	Иные закупки товаров, работ и услуг для обеспечения государственных (муниципальных) нужд	0605	880G252690	240	1 291,3		
555	КУЛЬТУРА, КИНЕМАТОГРАФИЯ	0800			7 423,8	7 666,3	7 666,3
555	Культура	0801			7 423,8	7 666,3	7 666,3
555	Культура	0801	0810000880		7 392,4	7 666,3	7 666,3
555	Расходы на выплаты персоналу в целях обеспечения выполнения функций государственными (муниципальными) органами, казенными учреждениями, органами управления государственными внебюджетными фондами	0801	0810000880	100	5 729,1	5 729,1	5 729,1
555	Расходы на выплаты персоналу казенных учреждений	0801	0810000880	110	5 729,1	5 729,1	5 729,1
555	Закупка товаров, работ и услуг для обеспечения государственных (муниципальных) нужд	0801	0810000880	200	1 648,9	1 934,8	1 934,8
555	Иные закупки товаров, работ и услуг для обеспечения государственных (муниципальных) нужд	0801	0810000880	240	1 648,9	1 934,8	1 934,8
555	Социальное обеспечение и иные выплаты населению	0801	0810000880	300	12,0		
555	Премии и гранты	0801	0810000880	350	12,0		
555	Иные бюджетные ассигнования	0801	0810000880	800	2,5	2,5	2,5
555	Уплата налогов, сборов и иных платежей	0801	0810000880	850	2,5	2,5	2,5
555	Культура целевые средства	0801	0810070510		10,0		
555	Закупка товаров, работ и услуг для обеспечения государственных (муниципальных) нужд	0801	0810070510	200	10,0		
555	Иные закупки товаров, работ и услуг для обеспечения государственных (муниципальных) нужд	0801	0810070510	240	10,0		
555	Установка мемориальных знаков на воинских захоронениях	0801	88000L2992		21,4		
555	Закупка товаров, работ и услуг для обеспечения государственных (муниципальных) нужд	0801	88000L2992	200	21,4		
555	Иные закупки товаров, работ и услуг для обеспечения государственных (муниципальных) нужд	0801	88000L2992	240	21,4		
555	СОЦИАЛЬНАЯ ПОЛИТИКА	1000			500,0	550,0	550,0

555	Пенсионное обеспечение	1001			500,0	500,0	500,0
555	Доплата к пенсии	1001	8800002100		500,0	500,0	500,0
555	Социальное обеспечение и иные выплаты населению	1001	8800002100	300	500,0	500,0	500,0
555	Публичные нормативные социальные выплаты гражданам	1001	8800002100	310	500,0	500,0	500,0
555	Социальное обеспечение населения	1003				50,0	50,0
555	Социальная помощь	1003	8800002120			50,0	50,0
555	Социальное обеспечение и иные выплаты населению	1003	8800002120	300		50,0	50,0
555	Публичные нормативные социальные выплаты гражданам	1003	8800002120	310		50,0	50,0
555	ФИЗИЧЕСКАЯ КУЛЬТУРА И СПОРТ	1100			96,4	300,0	300,0
555	Другие вопросы в области физической культуры и спорта	1105			96,4	300,0	300,0
555	Муниципальная программа "Развитие физической культуры и спорта на территории рабочего поселка Мошково Мошковского района Новосибирской области на 2021-2023 годы"	1105	9600102190		96,4	300,0	300,0
555	Расходы на выплаты персоналу в целях обеспечения выполнения функций государственными (муниципальными) органами, казенными учреждениями, органами управления государственными внебюджетными фондами	1105	9600102190	100	14,4	60,0	60,0
555	Расходы на выплаты персоналу казенных учреждений	1105	9600102190	110	14,4	60,0	60,0
555	Закупка товаров, работ и услуг для обеспечения государственных (муниципальных) нужд	1105	9600102190	200	82,0	240,0	240,0
555	Иные закупки товаров, работ и услуг для обеспечения государственных (муниципальных) нужд	1105	9600102190	240	82,0	240,0	240,0
555	ОБСЛУЖИВАНИЕ ГОСУДАРСТВЕННОГО (МУНИЦИПАЛЬНОГО) ДОЛГА	1300			412,7	792,1	
555	Обслуживание государственного (муниципального) внутреннего долга	1301			412,7	792,1	
555	Обслуживание государственного долга	1301	8800002300		412,7	792,1	
555	Обслуживание государственного (муниципального) долга	1301	8800002300	700	412,7	792,1	
555	Обслуживание муниципального долга	1301	8800002300	730	412,7	792,1	
555	Условно утвержденные расходы	8800	8800099990			1 424,6	2 900,3
555	Условно утвержденные расходы	8800	8800099990	000		1 424,6	2 900,3

Приложение 6  
к бюджету рабочего поселка Мошково  
Мошковского района  
Новосибирской области на 2022 год и  
плановый период 2023 и 2024 годов

**Источники**

**внутреннего финансирования дефицита бюджета рабочего поселка  
Мошково Мошковского района Новосибирской области на 2022 год и  
плановый период 2023 и 2024 годов**

Единица измерения: тыс.руб.

Код	Наименование	Сумма на 2022 год	Сумма на 2023 год	Сумма на 2024 год
<b>000 01 02 00 00 00 0000 000</b>	<b>Кредиты кредитных организаций в валюте РФ</b>	<b>-1 000,0</b>	<b>-1480,0</b>	<b>0,0</b>
000 01 02 00 00 00 0000 700	Получение кредитов от кредитных организаций в валюте РФ	3 000,0	520,0	0,0
000 01 02 00 00 13 0000 710	Получение кредитов от кредитных организаций бюджетами городских поселений в валюте РФ	3 000,0	520,0	0,0
000 01 02 00 00 00 0000 800	Погашение кредитов, предоставленных кредитными организациями в валюте РФ	4 000,0	2 000,0	0,0
000 01 02 00 00 13 0000 810	Погашение кредитов, предоставленных кредитными организациями в валюте РФ городским поселениям	4 000,0	2 000,0	0,0
<b>000 01 03 00 00 00 0000 000</b>	<b>Бюджетные кредиты от других бюджетов бюджетной системы РФ в валюте российской Федерации</b>	<b>0,0</b>	<b>0,0</b>	<b>0,0</b>
000 01 03 00 00 00 0000 700	Получение бюджетных кредитов от других бюджетов бюджетной системы в валюте Российской Федерации	0,0	0,0	0,0
000 01 03 00 00 13 0000 710	Получение кредитов от других бюджетов бюджетной системы Российской Федерации бюджетами городских поселений в валюте Российской Федерации	0,0	0,0	0,0
000 01 03 00 00 00 0000 800	Погашение бюджетных кредитов от других бюджетов бюджетной системы в валюте Российской Федерации	0,0	0,0	0,0

000 01 03 00 00 13 0000 810	Погашение кредитов от других бюджетов бюджетной системы Российской Федерации бюджетами городских поселений в валюте Российской Федерации	0,0	0,0	0,0
<b>000 01 05 00 00 00 0000 000</b>	Изменение остатков средств на счетах по учету средств бюджета	<b>7 412,3</b>	<b>5 714,4</b>	<b>4 426,1</b>
000 01 05 00 00 00 0000 500	Увеличение остатков средств бюджетов	-210 266,3	-72 470,8	-74 496,8
000 01 05 02 01 00 0000 500	Увеличение прочих остатков средств бюджетов	-210 266,3	-72 470,8	-74 496,8
000 01 05 02 01 00 0000 510	Увеличение прочих остатков денежных средств бюджетов	-210 266,3	-72 470,8	-74 496,8
000 01 05 02 01 13 0000 510	Увеличение остатков денежных средств бюджетов городских поселений	-210 266,3	-72 470,8	-74 496,8
000 01 05 00 00 00 0000 600	Уменьшение остатков средств бюджетов	217 678,6	78 185,2	78 922,9
000 01 05 02 01 00 0000 600	Уменьшение прочих остатков средств бюджетов	217 678,6	78 185,2	78 922,9
000 01 05 02 01 00 0000 610	Уменьшение прочих остатков денежных средств бюджетов	217 678,6	78 185,2	78 922,9
000 01 05 02 01 13 0000 610	Уменьшение прочих остатков денежных средств городских поселений	217 678,6	78 185,2	78 922,9
000 01 06 00 00 00 0000 000	Иные источники внутреннего финансирования дефицитов бюджетов	0,0	0,0	0,0
<b>000 01 06 05 00 00 0000 600</b>	Бюджетные кредиты, предоставленные внутри страны в валюте Российской Федерации	<b>0,0</b>	<b>0,0</b>	<b>0,0</b>
000 01 06 05 02 13 0000 640	Возврат бюджетных кредитов, предоставленных другим бюджетам бюджетной системы Российской Федерации из бюджетов городских поселений в валюте Российской Федерации	0,0	0,0	0,0
000 01 06 05 00 00 0000 500	Предоставление бюджетных кредитов внутри страны в валюте Российской Федерации	0,0	0,0	0,0
000 01 06 05 01 13 0000 540	Предоставление бюджетных кредитов другим бюджетам бюджетной системы Российской Федерации из бюджетов городских поселений в валюте Российской Федерации	0,0	0,0	0,0
<b>Итого источников внутреннего финансирования</b>		<b>6 412,3</b>	<b>4 234,4</b>	<b>4 426,1</b>



Дополнительные материалы к  
бюджету рабочего поселка Мошково  
Мошковского района Новосибирской области  
на 2022 год и плановый период 2023 и 2024 годов

**Прогноз основных характеристик бюджета рабочего поселка Мошково Мошковского района  
Новосибирской области на 2022 год и плановый период 2023 и 2024 годов**

тыс. рублей

Наименование	2022 год	Плановый период	
		2023 год	2024 год
<b>Доходы бюджета, всего</b>	<b>207 266,3</b>	<b>186 375,3</b>	<b>92 788,2</b>
<b>в том числе:</b>			
Налоговые и неналоговые доходы (с учетом передачи дополнительных нормативов)	42 708,6	42 743,7	43 860,9
Дотации	12 325,4	10 407,3	9 318,2
Субсидии	87 440,1	16 523,8	18 154,9
Субвенции	610,4	588,3	609,1
Межбюджетные трансферты бюджетам бюджетной системы РФ	62 608,7	116 112,2	20 845,1
Безвозмездные поступления от негосударственных организаций	1573,1	0,0	0,0
<b>Расходы консолидированного бюджета</b>	<b>213 678,6</b>	<b>190 609,8</b>	<b>97 214,3</b>
<b>Дефицит (-), профицит (+) бюджета</b>	<b>6 412,3</b>	<b>- 4 234,4</b>	<b>- 4 426,1</b>



**СОВЕТ ДЕПУТАТОВ  
РАБОЧЕГО ПОСЕЛКА МОШКОВО  
МОШКОВСКОГО РАЙОНА  
НОВОСИБИРСКОЙ ОБЛАСТИ  
ШЕСТОГО СОЗЫВА**

**РЕШЕНИЕ**

двадцать третьей сессии

от 12 октября 2022 года

№ 147

**О внесении изменений в решение Совета депутатов рабочего поселка Мошково Мошковского района Новосибирской области от 19.12.2013 № 197 «Об утверждении генерального плана поселения рабочий поселок Мошково Мошковского района Новосибирской области»**

В соответствии с Градостроительным кодексом Российской Федерации, Федеральным законом от 06.10.2003 № 131-ФЗ «Об общих принципах организации местного самоуправления в Российской Федерации», Уставом городского поселения рабочего поселка Мошково Мошковского муниципального района Новосибирской области, постановлением администрации рабочего поселка Мошково Мошковского района Новосибирской области от 28.07.2021 № 284 «О подготовке проекта внесения изменений в генеральный план городского поселения рабочего поселка Мошково Мошковского муниципального района Новосибирской области», с учетом протокола заседания согласительной комиссии по урегулированию разногласий, послуживших основанием для подготовки сводного заключения о несогласии с проектом внесения изменений в генеральный план городского поселения рабочего поселка Мошково Мошковского муниципального района Новосибирской области от 20.09.2022 № 1, Совет депутатов рабочего поселка Мошково Мошковского района Новосибирской области  
РЕШИЛ:

1. Внести в решение Совета депутатов рабочего поселка Мошково Мошковского района Новосибирской области от 19.12.2013 № 197 «Об утверждении генерального плана поселения рабочий поселок Мошково Мошковского района Новосибирской области» следующие изменения:

1.1. в наименовании решения и далее по тексту слова «поселения рабочий поселок Мошково Мошковского района Новосибирской области» изложить в следующей редакции: «городского поселения рабочего поселка Мошково Мошковского муниципального района Новосибирской области»;

1.2. пункт 1 изложить в следующей редакции:

«1. Утвердить генеральный план городского поселения рабочего поселка Мошково Мошковского муниципального района Новосибирской области в следующем составе:

- 1.1. Положение о территориальном планировании (приложение 1).
- 1.2. Карта границ населенных пунктов, входящих в состав городского поселения (приложение 2).
- 1.3. Карта функциональных зон (приложение 3).
- 1.4. Карта планируемого размещения объектов местного значения (приложение 4).
- 1.5. Материалы по обоснованию генерального плана в текстовой форме (приложение 5).
- 1.6. Материалы по обоснованию генерального плана в виде карт (приложение 6).
- 1.7. Сведения, предусмотренные п. 5.1. ст. 23 Градостроительного кодекса РФ (приложение 7).»

2. Настоящее решение определяет территориальное планирование городского поселения рабочего поселка Мошково Мошковского муниципального района Новосибирской области на период до 2042 года.

3. Решение восьмой сессии Совета депутатов рабочего поселка Мошково Мошковского района Новосибирской области от 15 июня 2016 года № 44 «О внесении изменений в Генеральный план поселения рабочий посёлок Мошково Мошковского района Новосибирской области» считать утратившим силу.

4. Опубликовать настоящее решение в периодическом печатном издании «Вестник рабочего поселка Мошково» и разместить на официальном сайте рабочего поселка Мошково Мошковского района Новосибирской области в информационно-телекоммуникационной сети «Интернет».

5. Решение вступает в силу после его официального опубликования в периодическом печатном издании «Вестник рабочего поселка Мошково».

Глава рабочего поселка Мошково  
Мошковского района  
Новосибирской области

Д.М. Луференко

Председатель Совета депутатов  
рабочего поселка Мошково  
Мошковского района  
Новосибирской области

Т.С. Петухова

Приложение 1  
к решению двадцать третьей сессии  
Совета депутатов  
рабочего поселка Мошково  
Мошковского района  
Новосибирской области  
шестого созыва  
от 12 октября 2022 года № 147

## Положение о территориальном планировании

### Содержание

- 1. СВЕДЕНИЯ О ВИДАХ, НАЗНАЧЕНИИ И НАИМЕНОВАНИЯХ ПЛАНИРУЕМЫХ ДЛЯ РАЗМЕЩЕНИЯ, РЕКОНСТРУКЦИИ, ЛИКВИДАЦИИ ОБЪЕКТОВ МЕСТНОГО ЗНАЧЕНИЯ ПОСЕЛЕНИЯ, ИХ ОСНОВНЫЕ ХАРАКТЕРИСТИКИ, ИХ МЕСТОПОЛОЖЕНИЕ, А ТАКЖЕ ХАРАКТЕРИСТИКИ ЗОН С ОСОБЫМИ УСЛОВИЯМИ ИСПОЛЬЗОВАНИЯ ТЕРРИТОРИИ** 63
- 2. ПАРАМЕТРЫ ФУНКЦИОНАЛЬНЫХ ЗОН, А ТАКЖЕ СВЕДЕНИЯ О ПЛАНИРУЕМЫХ ДЛЯ РАЗМЕЩЕНИЯ В НИХ ОБЪЕКТАХ ФЕДЕРАЛЬНОГО ЗНАЧЕНИЯ, ОБЪЕКТАХ РЕГИОНАЛЬНОГО ЗНАЧЕНИЯ, ОБЪЕКТАХ МЕСТНОГО ЗНАЧЕНИЯ, ЗА ИСКЛЮЧЕНИЕМ ЛИНЕЙНЫХ ОБЪЕКТОВ**  
68

Генеральный план городского поселения рабочий поселок Мошково Мошковского муниципального района Новосибирской области (далее – генеральный план) выполнен в соответствии с муниципальным контрактом от 22.11.2021 № 2021.25 Администрация рабочего поселка Мошково Мошковского района Новосибирской области на разработку проекта по внесению изменений в генеральный план городского поселения рабочего поселка Мошково Мошковского района Новосибирской области.

В генеральном плане приняты следующие проектные периоды:

исходный год подготовки генерального плана – 2021 год;

первая очередь реализации генерального плана – 2032 год;

расчетный срок реализации генерального плана – 2042 год.

На начало 2021 года численность населения городского поселения рабочий поселок Мошково Мошковского муниципального района Новосибирской области (далее – городское поселение рп Мошково) составляет 9436 человек.

Реализация мероприятий по увеличению площади населенных пунктов позволит увеличить численность населения на первую очередь реализации генерального плана (2032 год) – 9500 человек, на расчетный срок реализации генерального плана (2042 год) – 10000 человека.

Генеральный план разработан в соответствии с Градостроительным кодексом Российской Федерации, Земельным кодексом Российской Федерации. В основу разработки положены документы стратегического и территориального планирования федерального, областного и местного уровней.

Расчет потребности в объектах местного значения городского поселения рп Мошково выполнен с учетом предельных значений расчетных показателей минимально допустимого уровня обеспеченности объектами местного значения населения муниципального образования и предельных значений максимально допустимого уровня территориальной доступности таких объектов для населения, в том числе с учетом развития Новосибирской области, установленных в региональных нормативах градостроительного проектирования в Новосибирской области, утвержденных Постановлением Правительства Новосибирской области от 12.08.2015 № 303-п «Региональные нормативы градостроительного проектирования в Новосибирской области».

При подготовке генерального плана городского поселения рп Мошково: учтены социально-экономические, демографические и иные показатели развития муниципального образования; обеспечены решения выявленных проблем градостроительного развития территории муниципального образования; определены основные направления и параметры пространственного развития муниципального образования, обеспечивающие создание инструмента управления развитием территории муниципального образования на основе баланса интересов федеральных, краевых и местных органов публичной власти; выполнен прогноз

размещения инвестиционных объектов, относящихся к приоритетным направлениям развития экономики муниципального образования. Генеральный план выполнен с применением компьютерных геоинформационных технологий в программе ГИС «MapInfo Professional 15». Содержит графические материалы в векторном виде с семантическим описанием.

Цель работы:

разработка генерального плана, в соответствии с требованиями Градостроительного кодекса Российской Федерации, Земельного кодекса Российской Федерации;

создание условий для устойчивого развития территории городского поселения рп Мошково, сохранения окружающей среды и объектов культурного наследия;

обеспечение прав и законных интересов физических и юридических лиц, в том числе правообладателей земельных участков и объектов капитального строительства;

создание условий для планировки территории муниципального образования;

корректировка электронной версии действующего генерального плана на основе современных информационных технологий и программного обеспечения с учетом требований к формированию ресурсов информационных систем обеспечения градостроительной деятельности и обеспечения взаимодействия с Федеральной геоинформационной системой территориального планирования Российской Федерации;

создание условий для привлечения инвестиций.

Основные задачи работы:

анализ документов территориального планирования Новосибирской области, Новосибирской агломерации, Новосибирского района;

разработка предложений по размещению объектов местного значения;

разработка предложений по развитию транспортной и инженерной инфраструктуры на территории муниципального образования;

учет предложений физических и юридических лиц по вопросам изменений функционального зонирования муниципального образования.

**1. Сведения о видах, назначении и наименованиях, планируемых для размещения, реконструкции, ликвидации объектов местного значения поселения, их основные характеристики, их местоположение, а также характеристики зон с особыми условиями использования территории**

Таблица № 1

№ п/п	Объект	Наименование объекта	Статус объекта	Характеристика объекта		Местоположение объекта	Срок реализации
				наименование характеристики	количественный показатель		
1	2	4	5	6	7	8	10
<b>Объекты социальной инфраструктуры</b>							
<b>Объекты образования и науки</b>							
1	Дошкольная образовательная организация	Детский сад	планируемый к размещению	мест	150	рп. Мошково	2025 г.
2	Дошкольная образовательная организация	МКОУ СОШ «Мошковский центр образования» Мошковского района, структурное подразделение – детский сад	планируемый к размещению	мест	существующая мощность сохраняется	рп. Мошково, ул. Западная, 19	2021-203 гг.
3	Общеобразовательная организация	МБОУ «Мошковская средняя общеобразовательная школа № 1»	планируемый к размещению	мест	существующая мощность сохраняется	рп. Мошково, пер. Школьный, 4	2021-2031 гг.
4	Общеобразовательная организация	МКОУ СОШ «Мошковский центр образования» Мошковского района	планируемый к размещению	мест	существующая мощность сохраняется	рп. Мошково, ул. Западная, 2а	2021-2031 гг.
5	Организация дополнительного образования	Организация дополнительного образования	планируемый к размещению	мест	300	рп. Мошково	2021-2031 гг.
6	Организация дополнительного образования	Организация дополнительного образования	планируемый к размещению	мест	435	рп. Мошково	2032-2042 гг.
7	Организация дополнительного образования	МБОУ ДО «Мошковский ДДТ»	планируемый к размещению	мест	существующая мощность сохраняется	рп. Мошково, ул. Гагарина, 3	2021-2031 гг.
8	Организация дополнительного образования	МАОУ ДО «Мошковская ДЮСШ»	планируемый к размещению	мест	существующая мощность сохраняется	рп. Мошково, ул. Народная, 7	2021-2031 гг.
<b>Объекты культуры и искусства</b>							
9	Объект культурно-досугового (клубного) типа	Мошковский Городской дом культуры	планируемый к размещению	количество, шт	1	рп. Мошково, ул. Советская, 12	2021-2031 гг.
10	Объект культурно-досугового (клубного) типа	МКУК ДК «Западный»	планируемый к размещению	количество, шт	1	рп. Мошково, ул. Западная, 16	2021-2031 гг.

11	Объект культурно-досугового (клубного) типа	Дом культуры	планируемый к размещению	количество, шт	1	рп. Мошково	2032-2042 гг.
12	Объект культурно-просветительного назначения	Общедоступные библиотеки	планируемый к размещению	количество, шт	1	рп. Мошково	2021-2031 гг.
13	Объект культурно-просветительного назначения	Музей	планируемый к размещению	количество, шт	1	рп. Мошково	2021-2031 гг.
14	Парк культуры и отдыха	Парк культуры и отдыха	планируемый к размещению	количество, шт	1	рп. Мошково	2021-2031 гг.
15	Зрелищная организация	Кинозал	планируемый к размещению	количество, шт	1	рп. Мошково	2032-2042 гг.
16	Зрелищная организация	Игровой зал	планируемый к размещению	количество, шт	1	рп. Мошково	2021-2031 гг.
Объекты физической культуры и массового спорта							
17	Объект спорта, включающий отдельно нормируемые спортивные сооружения (объекты) (в т. ч. физкультурно-оздоровительный комплекс)	Стадион MAOY ДOD «Мошковская ДЮСШ»	планируемый к размещению	мест	400	рп. Мошково	2021 г.
				площадь, кв.м.	895		
18	Спортивное сооружение	Плоскостные спортивные сооружения	планируемый к размещению	количество, шт	1	п. Новослободка	2021-2031 гг.
19	Спортивное сооружение	Плоскостные спортивные сооружения	планируемый к размещению	количество, шт	1	п. Порос	2021-2031 гг.
Объекты здравоохранения							
20	Лечебно-профилактическая медицинская организация (кроме санаторно-курортной), оказывающая медицинскую помощь в стационарных условиях, ее структурное подразделение	Строительство 3 очереди больницы (лечебный корпус и вспомогательное здание)	планируемый к размещению	количество, шт	1	рп. Мошково, ул. М. Горького, 23	2023-2024 гг.
Прочие объекты обслуживания							
21	Объекты торговли, общественного питания	Рыночный комплекс	планируемый к размещению	количество, шт	1	рп. Мошково	2023-2042 гг.
22	Объекты торговли, общественного питания	Магазин	планируемый к размещению	количество, шт	1	п. Новослободка	2021-2032 гг.
23	Объекты торговли, общественного питания	Магазин	планируемый к размещению	количество, шт	1	п. Порос	2021-2032 гг.
24	Непроизводственные	Предприятия бытового	планируемый к размещению	количество, шт	1	п. Новослободка	2021-2032 гг.



	объекты коммунально-бытового обслуживания и предоставления персональных услуг	обслуживания	размещению				
25	Непроизводственные объекты коммунально-бытового обслуживания и предоставления персональных услуг	Химчистки	планируемый к размещению	количество, шт	2	рп. Мошково	2021-2042 гг.
26	Непроизводственные объекты коммунально-бытового обслуживания и предоставления персональных услуг	Химчистки	планируемый к размещению	количество, шт	2	рп. Мошково	2021-2042 гг.
27	Непроизводственные объекты коммунально-бытового обслуживания и предоставления персональных услуг	Бани	планируемый к размещению	количество, шт	1	рп. Мошково	2021-2032 гг.
Объекты транспортной инфраструктуры							
Автомобильные дороги							
28	Железнодорожные пути	Организация скоростного движения пассажирских поездов по маршруту Новосибирск – Томск и Новосибирск – Кемерово	планируемый к реконструкции	протяженность, км	В границах городского поселения	рп. Мошково	2021-2032 гг.
29	Автомобильные дороги федерального значения	Р-255 "Сибирь"	планируемый к реконструкции	протяженность, км	на участке км 41+823 - км 60+000	рп. Мошково	2021-2042 гг.
30	Автомобильная дорога местного значения	Подъезд к поселку Новослободка от автомобильной дороги Н-1903 «Мошково - Кайлы»	планируемый к реконструкции	протяженность, км	в границах городского поселения	рп. Мошково	2021-2042 гг.
31	Автомобильная дорога местного значения	Транспортное сообщение между населенными пунктами поселок Порос и село Верх-Балта	планируемый к реконструкции	протяженность, км	в границах городского поселения	рп. Мошково	2021-2042 гг.
32	Автомобильная дорога местного значения	Транспортное сообщение между населенными пунктами поселок Порос и село Новоалександровка	планируемый к реконструкции	протяженность, км	в границах городского поселения	рп. Мошково	2021-2042 гг.

33	Автомобильная дорога местного значения	Транспортное сообщение между населенными пунктами рабочий поселок Мошково и село Новомошковское	планируемый к реконструкции	протяженность, км	в границах городского поселения	рп. Мошково	2021-2042 гг.
Улично-дорожная сеть городского населенного пункта							
34	Улицы и дороги местного значения - улица в жилой застройке	ул. Линейная	планируемый к реконструкции	протяженность, км	2,1	рп. Мошково	расчетный срок
35	Улицы и дороги местного значения - улица в жилой застройке	ул. Октябрьская	планируемый к реконструкции	протяженность, км	2,2	рп. Мошково	расчетный срок
36	Улицы и дороги местного значения - улица в жилой застройке	ул. Трудовая	планируемый к реконструкции	протяженность, км	4,4	рп. Мошково	расчетный срок
37	Улицы и дороги местного значения - улица в жилой застройке	ул. Учительская	планируемый к реконструкции	протяженность, км	1,0	рп. Мошково	расчетный срок
38	Улицы и дороги местного значения - улица в жилой застройке	ул. Юбилейная	планируемый к реконструкции	протяженность, км	1,0	рп. Мошково	расчетный срок
39	Улицы и дороги местного значения - улица в общественно-деловых и торговых зонах	ул. Пионерская	планируемый к реконструкции	протяженность, км	0,3	рп. Мошково	расчетный срок
40	Улицы и дороги местного значения - улица в жилой застройке	ул. Сенная	планируемый к реконструкции	протяженность, км	1,7	рп. Мошково	расчетный срок
41	Улицы и дороги местного значения - улица в жилой застройке	ул. Новая	планируемый к реконструкции	протяженность, км	0,5	рп. Мошково	расчетный срок
42	Улицы и дороги местного значения - улица в жилой застройке	ул. Дачная	планируемый к реконструкции	протяженность, км	0,7	рп. Мошково	расчетный срок
43	Улицы и дороги местного значения - улица в жилой застройке	ул. Южная	планируемый к реконструкции	протяженность, км	0,2	рп. Мошково	расчетный срок
44	Улицы и дороги местного значения - улица в жилой застройке	ул. Гагарина	планируемый к реконструкции	протяженность, км	0,6	рп. Мошково	расчетный срок

45	Улицы и дороги местного значения - улица в жилой застройке	ул. Северная	планируемый к реконструкции	протяженность, км	0,3	рп. Мошково	расчетный срок
Объекты инженерной инфраструктуры							
Электроснабжение							
46	Трансформаторная подстанция (ТП)	ТП 10 кВ	планируемый к размещению	количество, шт	1	рп. Мошково	расчетный срок
47	Линии электропередачи	ВЛ 10 кВ	планируемый к размещению	протяженность, км	в границах рп. Мошково	рп. Мошково	расчетный срок
48	Энергоснабжение		прогнозируемый	кВт	3068	ГО рп Мошково	расчетный срок
Связь							
49	Наземная станция (радиосвязи)		планируемый к размещению	количество, шт	2	рп. Мошково	расчетный срок
50	Автоматическая телефонная станция		планируемый к размещению	количество, шт	1	рп. Мошково	расчетный срок
51	Линия связи		планируемый к размещению	протяженность, км	в границах рп. Мошково	рп. Мошково	расчетный срок
Теплоснабжение							
52	Источник тепловой энергии	Котельная	планируемый к размещению	количество, шт	2	рп. Мошково	расчетный срок
53	Теплопровод магистральный		планируемый к размещению	протяженность, км	в границах рп. Мошково	рп. Мошково	расчетный срок
Газоснабжение							
54	Головные сооружения		планируемый к размещению	количество, шт	5	рп. Мошково	расчетный срок
55	Газоснабжение		прогнозируемый	тыс. куб.м/год	7955	ГО рп Мошково	расчетный срок
Водоснабжение							
56	Водонапорная башня		планируемый к размещению	количество, шт	1	рп. Мошково	расчетный срок
57	Водопроводные очистные сооружения		планируемый к размещению	количество, шт	1	рп. Мошково	расчетный срок
58	Артезианская скважина		планируемый к размещению	количество, шт	2	рп. Мошково	расчетный срок
59	Водопровод		планируемый к размещению	протяженность, км	в границах рп. Мошково	рп. Мошково	расчетный срок
60	Водопотребление		прогнозируемый	куб.м/сут	4293	ГО рп Мошково	расчетный срок
Водоотведение							

61	Очистные сооружения (КОС)		планируемый к размещению	количество, шт	1	рп. Мошково	расчетный срок
62	Канализационная насосная станция (КНС)		планируемый к размещению	количество, шт	3	рп. Мошково	расчетный срок
63	Канализация самотечная		планируемый к размещению	протяженность, км	в границах рп. Мошково	рп. Мошково	расчетный срок
64	Канализация дождевая самотечная закрытая		планируемый к размещению	протяженность, км	в границах рп. Мошково	рп. Мошково	расчетный срок
65	Водоотведение		прогнозируемый	куб.м/сут	3267	ГО рп Мошково	расчетный срок

Примечание: Характеристики, а также местоположение планируемых к размещению или к реконструкции объектов подлежат уточнению на последующих стадиях проектирования данных объектов.

## 2. Параметры функциональных зон, а также сведения о планируемых для размещения в них объектах федерального значения, объектах регионального значения, объектах местного значения, за исключением линейных объектов

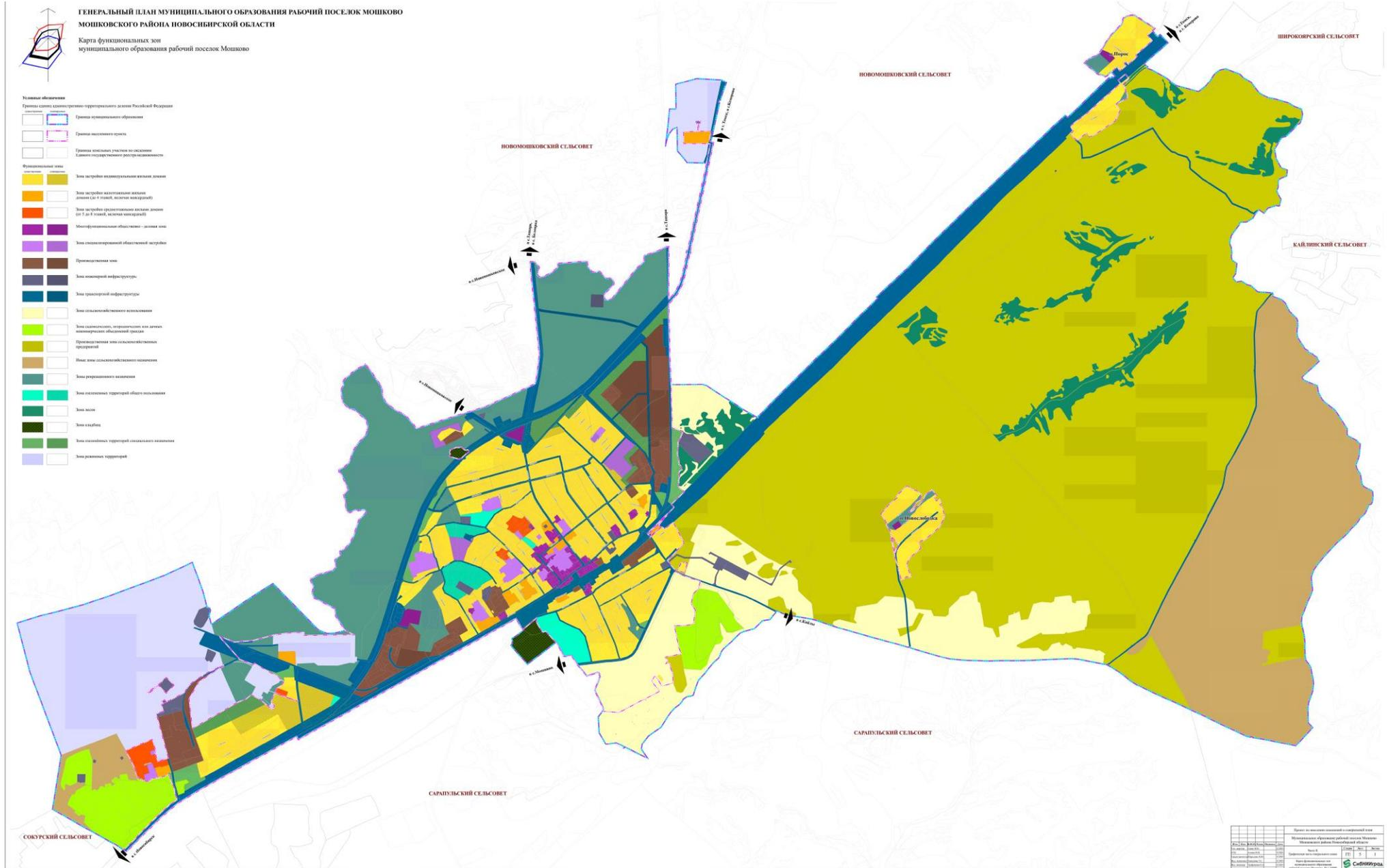
Таблица № 2

№ п/п	Вид функциональной зоны	Площадь зоны, га	Сведения о планируемых объектах федерального значения, объектах регионального значения, объектах местного значения		
			федерального значения	регионального значения	местного значения
1	2		6	7	8
1	Зона застройки индивидуальными жилыми домами	570	-	-	-
	существующий	535	-	-	-
	планируемый	35	-	-	-
2	Зона застройки малоэтажными жилыми домами (до 4 этажей, включая мансардный)	25	-	-	-
3	Зона застройки среднеэтажными жилыми домами (от 5 до 8 этажей, включая мансардный)	16	-	-	-
4	Многофункциональная общественно-деловая зона	26	-	-	-
	существующий	23	-	-	-
	планируемый	3	-	-	-
5	Зона специализированной общественной застройки	46	-	Строительство 3 очереди больницы (лечебный корпус и вспомогательное здание)	Реконструкция специальной (коррекционной) школы-интерната для детей-сирот и детей, оставшихся без

					попечения родителей (МКОУ «Мошковская ОШИ»)
	существующий	32	-	-	-
	планируемый	14	-	-	-
6	Производственная зона	161	-	-	-
	существующий	105	-	-	-
	планируемый	56	-	-	-
7	Зона инженерной инфраструктуры	39	-	-	-
	существующий	37	1. Реконструкция магистрального нефтепровода «Омск - Иркутск»: строительство системы подвижной радиосвязи на участке узел связи «Сокур» - необслуживаемый регенерационный пункт «Болотное». 2. Реконструкция магистрального нефтепровода «Омск - Иркутск»: реконструкция для организации электроснабжения по 2й категории пунктов контроля и управления на участке 626-928 км	-	-
	планируемый	2	-	-	-
8	Зона транспортной инфраструктуры	497	1. Реконструкция автомобильной дороги федерального значения Р-255 «Сибирь» Новосибирск - Кемерово - Красноярск - Иркутск на участке км 41+823 - км 60+000. 2. Реконструкция автомобильной дороги федерального значения Р-255 «Сибирь» Новосибирск - Кемерово - Красноярск -	-	-

			Иркутск: организация скоростного движения на участке Новосибирск – Кемерово. 3. Реконструкция железнодорожных путей общего пользования: организация скоростного движения пассажирских поездов по маршруту Новосибирск – Томск.		
	существующий	488	-	-	-
	планируемый	9	-	-	-
9	Зоны сельскохозяйственного использования	418	-	-	-
10	Зона садоводческих, огороднических или дачных некоммерческих объединений граждан	128	-	-	-
11	Производственная зона сельскохозяйственных предприятий	2751	-	-	-
12	Иные зоны сельскохозяйственного назначения	741	-	-	-
13	Зоны рекреационного назначения	584	-	-	-
14	Зона озелененных территорий общего пользования (лесопарки, парки, сады, скверы, бульвары, городские леса)	53	-	-	-
	существующий	26	-	-	-
	планируемый	27	-	-	-
15	Зона лесов	165	-	-	-
16	Зона кладбищ	18	-	-	-
17	Зона озелененных территорий специального назначения	78	-	-	-
	существующий	27	-	-	-
	планируемый	51	-	-	-
18	Зона режимных территорий	464	-	-	-

















Приложение 5  
к решению двадцать третьей сессии  
Совета депутатов  
рабочего поселка Мошково  
Мошковского района  
Новосибирской области  
шестого созыва  
от 12 октября 2022 года № 147

**Материалы по обоснованию генерального плана.  
Пояснительная записка**

## Содержание

СОСТАВ ГЕНЕРАЛЬНОГО ПЛАНА ГОРОДСКОГО ПОСЕЛЕНИЯ	80
СОСТАВ ИСПОЛНИТЕЛЕЙ	80
1. АНАЛИЗ СОВРЕМЕННОГО ИСПОЛЬЗОВАНИЯ ТЕРРИТОРИИ РАБОЧЕГО ПОСЕЛКА МОШКОВО МОШКОВСКОГО МУНИЦИПАЛЬНОГО РАЙОНА НОВОСИБИРСКОЙ ОБЛАСТИ), ВОЗМОЖНЫХ НАПРАВЛЕНИЙ РАЗВИТИЯ И ОГРАНИЧЕНИЙ	85
1.1. ПРИРОДНЫЕ УСЛОВИЯ И РЕСУРСЫ ТЕРРИТОРИИ	85
1.1.1. Климат	85
1.1.2. ГЕОЛОГИЧЕСКАЯ И ГИДРОГЕОЛОГИЧЕСКАЯ ХАРАКТЕРИСТИКА ТЕРРИТОРИИ	88
1.1.3. ГЕОЛОГИЧЕСКОЕ СТРОЕНИЕ РАЙОНА	88
1.1.4. ГИДРОГЕОЛОГИЧЕСКАЯ ХАРАКТЕРИСТИКА РАЙОНА	90
1.1.5. ПОЛЕЗНЫЕ ИСКОПАЕМЫЕ	90
1.2. КОМПЛЕКСНАЯ ОЦЕНКА И ОПИСАНИЕ ОСНОВНЫХ ПРОБЛЕМ РАЗВИТИЯ ТЕРРИТОРИИ	90
1.2.1. ИСТОРИЧЕСКАЯ СПРАВКА	90
1.2.2. ОСОБЕННОСТИ РАССЕЛЕНИЯ И ПОЛОЖЕНИЕ ТЕРРИТОРИИ В СТРУКТУРЕ НОВОСИБИРСКОЙ АГЛОМЕРАЦИИ	92
1.2.3. СЛОЖИВШАЯСЯ СТРУКТУРА ЗЕМЛЕПОЛЬЗОВАНИЯ	92
1.2.4. СВЕДЕНИЯ О ЗЕМЛЯХ ЛЕСНОГО ФОНДА	93
1.2.4. ДЕМОГРАФИЧЕСКАЯ СИТУАЦИЯ	95
1.2.5. ЭКОНОМИЧЕСКАЯ БАЗА РАЗВИТИЯ ТЕРРИТОРИИ	99
1.2.6. ЖИЛИЩНЫЙ ФОНД	105
1.2.7. СОЦИАЛЬНАЯ ИНФРАСТРУКТУРА	105
1.2.8. ТРАНСПОРТНАЯ ИНФРАСТРУКТУРА	110
1.2.9. ИНЖЕНЕРНАЯ ИНФРАСТРУКТУРА	115
1.3. ОБЪЕКТЫ ИСТОРИКО-КУЛЬТУРНОГО И АРХЕОЛОГИЧЕСКОГО НАСЛЕДИЯ	125
2. УТВЕРЖДЁННЫЕ ДОКУМЕНТЫ ТЕРРИТОРИАЛЬНОГО ПЛАНИРОВАНИЯ НОВОСИБИРСКОЙ ОБЛАСТИ И РАЗВИТИЕ ТЕРРИТОРИИ ГОРОДСКОГО ПОСЕЛЕНИЯ РАБОЧИЙ ПОСЕЛОК МОШКОВО	125
2.1. ПЕРЕЧЕНЬ ОБЪЕКТОВ ФЕДЕРАЛЬНОГО ЗНАЧЕНИЯ, УТВЕРЖДЕННЫХ В УСТАНОВЛЕННОМ ПОРЯДКЕ	125
2.2. ПЕРЕЧЕНЬ ОБЪЕКТОВ РЕГИОНАЛЬНОГО ЗНАЧЕНИЯ, УТВЕРЖДЕННЫХ В УСТАНОВЛЕННОМ ПОРЯДКЕ	125
2.3. ПЕРЕЧЕНЬ ОБЪЕКТОВ МЕСТНОГО ЗНАЧЕНИЯ, УТВЕРЖДЕННЫХ В УСТАНОВЛЕННОМ ПОРЯДКЕ	127
3. ОБОСНОВАНИЕ ВЫБРАННОГО ВАРИАНТА РАЗМЕЩЕНИЯ ОБЪЕКТОВ МЕСТНОГО ЗНАЧЕНИЯ ГОРОДСКОГО ПОСЕЛЕНИЯ РАБОЧИЙ ПОСЕЛОК МОШКОВО	127
3.1. ДЕМОГРАФИЧЕСКИЙ ПРОГНОЗ	127
3.2. ПЛАНИРОВОЧНАЯ ОРГАНИЗАЦИЯ И ЗОНИРОВАНИЕ ТЕРРИТОРИИ (ВНЕСЕНЫ ИЗМЕНЕНИЯ)	128
3.3. ЗОНЫ С ОСОБЫМИ УСЛОВИЯМИ ИСПОЛЬЗОВАНИЯ ТЕРРИТОРИИ	130
3.4. РАЗВИТИЕ ЖИЛИЩНОГО СТРОИТЕЛЬСТВА	132
3.5. РАЗВИТИЕ И РАЗМЕЩЕНИЕ ОБЪЕКТОВ СОЦИАЛЬНОЙ ИНФРАСТРУКТУРЫ	132
3.6. РАЗВИТИЕ И РАЗМЕЩЕНИЕ ОБЪЕКТОВ ТРАНСПОРТНОЙ ИНФРАСТРУКТУРЫ	137
3.7. РАЗВИТИЕ И РАЗМЕЩЕНИЕ ОБЪЕКТОВ ИНЖЕНЕРНОЙ ИНФРАСТРУКТУРЫ	144
3.7.1. ВОДОСНАБЖЕНИЕ И ВОДООТВЕДЕНИЕ	144
3.7.2. ТЕПЛОСНАБЖЕНИЕ	147
3.7.3. ГАЗОСНАБЖЕНИЕ	149
3.7.4. ЭЛЕКТРОСНАБЖЕНИЕ	150
3.7.5. СВЯЗЬ	151
3.8. СБОР И ВЫВОЗ ТВЕРДЫХ КОММУНАЛЬНЫХ ОТХОДОВ	152
3.9. ГРАНИЦЫ НАСЕЛЕННЫХ ПУНКТОВ	<b>ОШИБКА! ЗАКЛАДКА НЕ ОПРЕДЕЛЕНА.</b>
4. ТЕХНИКО-ЭКОНОМИЧЕСКИЕ ПОКАЗАТЕЛИ	202

**Состав Генерального плана городского поселения**

Раздел	Наименование
1	2
Часть I	Положение о территориальном планировании
	Положения
Часть II	Графическая часть Генерального плана
	Карта планируемого размещения объектов местного значения
	Карта границ населенных пунктов
	Карта функциональных зон
Часть III	Материалы по обоснованию генерального плана. Текстовая часть
	Пояснительная записка
Часть IV	Материалы по обоснованию генерального плана. Графическая часть
	Карта зон с особыми условиями использования территории
	Карта результатов комплексной оценки территории, территорий подверженных риску возникновения чрезвычайных ситуаций природного характера
	Карта современного использования территории

**Состав исполнителей**

№ п/п	Фамилия, имя, отчество	Должность	Подпись
1	Агеева Мария Владиславовна	Главный градостроитель института	
2	Тазьмина Ника Юрьевна	Градостроитель	
3	Шкредова Яна Юрьевна	Градостроитель	
4	Томилина Татьяна Сергеевна	Ведущий экономист	
5	Трофимова Нина Алексеевна	Ведущий инженер	



Проект по внесению изменений в генеральный план городского поселения рабочий поселок Мошково Мошковского муниципального района Новосибирской области (далее – Проект) подготовлен Акционерным обществом Сибирский научно-исследовательский и проектный институт градостроительства (АО СибНИИ градостроительства) на основании договора с Администрацией рабочего поселка Мошково Мошковского района Новосибирской области от 22.1.2021 № 2021.25.

Цель разработки проекта состоит в определении назначения территорий исходя из совокупности социальных, экономических, экологических и иных факторов для обеспечения устойчивого развития территорий, развития инженерной, транспортной и социальной инфраструктур, обеспечения учета интересов граждан и их объединений.

Проект выполнен в виде геоинформационной системы (ГИС) и с технической точки зрения представляет собой открытую компьютерную базу данных, позволяющую расширять массивы информации по различным тематическим направлениям, использовать ее для дальнейшего территориального мониторинга, а также для практической работы профильных подразделений Администрации рабочего поселка Мошково Мошковского района Новосибирской области.

Нормативная и правовая база Проекта:

Градостроительный кодекс Российской Федерации от 29.12.2004 № 190-ФЗ;

Земельный кодекс Российской Федерации от 25.10.2001 № 136-ФЗ;

Водный кодекс Российской Федерации от 03.06.2006 № 74-ФЗ;

Лесной кодекс Российской Федерации от 04.12.2006 № 200-ФЗ;

Воздушный кодекс Российской Федерации от 19.03.1997 № 60-ФЗ;

Федеральный закон от 06.10.2003 № 131-ФЗ «Об общих принципах организации местного самоуправления в Российской Федерации»;

Федеральный закон от 25.06.2002 № 73-ФЗ «Об объектах культурного наследия (памятниках истории и культуры) народов Российской Федерации»;

Федеральный закон от 14.03.1995 № 33-ФЗ «Об особо охраняемых природных территориях»;

Федеральный закон от 08.11.2007 № 257-ФЗ «Об автомобильных дорогах и о дорожной деятельности в Российской Федерации и о внесении изменений в отдельные законодательные акты Российской Федерации»;

Федеральный закон от 29.12.2014 № 473-ФЗ «О территориях опережающего социально-экономического развития в Российской Федерации»;

Федеральный закон от 30.03.1999 № 52-ФЗ «О санитарно-эпидемиологическом благополучии населения»;

Федеральный закон от 10.01.2002 № 7-ФЗ «Об охране окружающей среды»;

Федеральный закон от 24.07.2002 № 101-ФЗ «Об обороте земель сельскохозяйственного назначения»;

Федеральный закон от 11.06.2003 № 74-ФЗ «О крестьянском (фермерском) хозяйстве»;

Федеральный закон от 07.07.2003 № 112-ФЗ «О личном подсобном хозяйстве»;

Федеральный закон от 21.12.2004 «172-ФЗ «О переводе земель или земельных участков из одной категории в другую»;

Федеральный закон от 24.07.2007 № 221 «О кадастровой деятельности»;

Федеральный закон от 13.07.2015 № 218-ФЗ «О государственной регистрации недвижимости»;

Федеральный закон от 29.07.2017 № 217-ФЗ «О ведении гражданами садоводства и огородничества для собственных нужд и о внесении изменений в отдельные законодательные акты Российской Федерации»;

Федеральный закон от 29.07.2017 № 280-ФЗ «О внесении изменений в отдельные законодательные акты Российской Федерации в целях устранения противоречий в сведениях государственных реестров и установления принадлежности земельного участка к определенной категории земель»;

Постановление Правительства Российской Федерации от 12.04.2012 № 289 «О федеральной государственной информационной системе территориального планирования»;

Постановление Правительства Российской Федерации от 09.06.1995 № 578 «Об утверждении Правил охраны линий и сооружений связи Российской Федерации»;

Постановление Правительства Российской Федерации от 27.08.1999 № 972 «Об утверждении Положения о создании охранных зон стационарных пунктов наблюдений за состоянием окружающей природной среды, ее загрязнением»;

Постановление Правительства Российской Федерации от 20.1.2000 № 878 «Об утверждении Правил охраны газораспределительных сетей»;

Постановление Правительства Российской Федерации от 12.10.2006 № 611 «О порядке установления и использования полос отвода и охранных зон железных дорог»;

Постановление Правительства Российской Федерации от 10.01.2009 № 17 «Об утверждении Правил установления на местности границ водоохраных зон и границ прибрежных защитных полос водных объектов»;

Постановление Правительства Российской Федерации от 24.02.2009 № 160 «О порядке установления охранных зон объектов электросетевого хозяйства и особых условий использования земельных участков, расположенных в границах таких зон»;

Постановление Правительства Российской Федерации от 30.07.2009 № 621 «Об утверждении формы карты (плана) объекта землеустройства и требований к ее составлению»;

Постановление Правительства Российской Федерации от 21.12.2019 № 1755 «Об утверждении Правил изменения границ земель, на которых располагаются леса, указанные в пунктах 3 и 4 части 1 статьи 114 Лесного кодекса Российской Федерации, и определения функциональных зон в лесах, расположенных в лесопарковых зонах»;

Постановление Правительства Российской Федерации от 18.04.2014 № 360 «Об определении границ зон затопления, подтопления»;

Постановление Правительства Российской Федерации от 04.07.2020 № 985 «Об утверждении перечня национальных стандартов и сводов правил (частей таких стандартов и сводов правил), в результате применения которых на обязательной основе обеспечивается соблюдение требований Федерального закона «Технический регламент о безопасности зданий и сооружений» и о признании утратившими силу некоторых актов Правительства Российской Федерации. В том числе использованы:

[СП 42.13330.2016 «СНиП 2.07.01-89\\* «Градостроительство. Планировка и застройка городских и сельских поселений»;](#)

[СП 131.13330.2018 «СНиП 23-01-99\\* «Строительная климатология»;](#)

[СП 18.13330.2019 «Производственные объекты. Планировочная организация земельного участка» \(«СНиП П-89-80\\* «Генеральные планы промышленных предприятий»\);](#)

[СП 56.13330.2011 «СНиП 31-03-2001 «Производственные здания»;](#)

[СП 19.13330.2019 «Сельскохозяйственные предприятия. Планировочная организация земельного участка \(СНиП П-97-76\\* «Генеральные планы сельскохозяйственных предприятий»\);](#)

[СП 118.13330.2012 «СНиП 31-06-2009 «Общественные здания и сооружения»;](#)

[СП 54.13330.2016 «СНиП 31-01-2003 «Здания жилые многоквартирные»;](#)

[СП 59.13330.2016 «СНиП 35-01-2001 «Доступность зданий и сооружений для маломобильных групп населения»;](#)

[СП 34.13330.2012 «СНиП 2.05.02-85\\* «Автомобильные дороги»;](#)

[СП 113.13330.2016 «СНиП 21-02-99\\* «Стоянки автомобилей»;](#)

[СП 31.13330.2012 «СНиП 2.04.02-84\\* «Водоснабжение. Наружные сети и сооружения»;](#)

[СП 32.13330.2018 «СНиП 2.04.03-85 «Канализация. Наружные сети и сооружения»;](#)

[СП 124.13330.2012 «СНиП 41-02-2003 «Тепловые сети»;](#)

[СП 60.13330.2016 «СНиП 41-01-2003 «Отопление, вентиляция и кондиционирование воздуха»;](#)

[СП 88.13330.2014 «СНиП П-11-77\\* «Защитные сооружения гражданской обороны»;](#)

Приказ Министерства строительства и жилищно-коммунального хозяйства Российской Федерации от 12.11.2014 № 705/пр «Об утверждении свода правил «Инженерно-технические мероприятия по гражданской обороне»;

Постановление Главного государственного санитарного врача Российской Федерации от 25.09.2007 № 74 «О введении в действие новой редакции санитарно-эпидемиологических правил и нормативов СанПиН 2.2.1/2.1.1.1200-03 «Санитарно-защитные зоны и санитарная классификация предприятий, сооружений и иных объектов»;

Приказ Минрегиона РФ от 26.05.2011 №244 «Об утверждении Методических рекомендаций по разработке проектов генеральных планов поселений и городских округов»;

Приказ Минэкономразвития РФ от 03.06.2011 № 267 «Об утверждении порядка описания местоположения границ объектов землеустройства»;

Приказ Минэкономразвития России от 09.01.2018 № 10 «Об утверждении Требований к описанию и отображению в документах территориального планирования объектов федерального значения, объектов регионального значения, объектов местного значения и о признании утратившим силу приказа Минэкономразвития России от 7 декабря 2016 г. № 793»;

Приказ Минэкономразвития России от 23.11.2018 № 650 «Об установлении формы графического описания местоположения границ населенных пунктов, территориальных зон, особо охраняемых природных территорий, зон с особыми условиями использования территории, формы текстового описания местоположения границ населенных пунктов, территориальных зон, требований к точности определения координат характерных точек границ населенных пунктов, территориальных зон, особо охраняемых природных территорий, зон с особыми условиями использования территории, формату электронного документа, содержащего сведения о границах населенных пунктов, территориальных зон, особо охраняемых природных территорий, зон с особыми условиями использования территории, и о признании утратившими силу приказов Минэкономразвития России от 23.03.2016 № 163 и от 04.05.2018 № 236»;

Приказ Федеральной службы государственной регистрации, кадастра и картографии от 10.11.2020 № П/0412 «Об утверждении классификатора видов разрешенного использования земельных участков»;

Постановление Госгортехнадзора Российской Федерации от 22.04.1992 № 9 «Правила охраны магистральных трубопроводов»;

Приказ Росреестра от 01.08.2014 № П/369 «О реализации информационного взаимодействия при ведении государственного кадастра недвижимости в электронном виде»;

Письмо ФГБУ ФКП Росреестра от 17.01.2018 № 01-00357-ГЕ/18 «Об установлении или изменении границ территориальных зон»;

Письмо Федеральной службы государственной регистрации, кадастра и картографии Министерства экономического развития Российской Федерации от 19.02.2018 № 4118-ВА/Д23и «О внесении сведений о границах объектов землеустройства»;

Письмо ФГБУ ФКП Росреестра от 28.04.2018 № 11-0810-МС «Об изменениях в законодательстве»;

Письмо ФГБУ ФКП Росреестра от 28.04.2018 № 10-1876/18 «Для сведения и учета в работе»;

Закон Новосибирской области от 02.06.2004 № 200-ОЗ «О статусе и границах муниципальных образований Новосибирской области»;

Постановление Правительства Новосибирской области от 28.12.2011 № 608-п «О введении в действие местной системы координат Новосибирской области»;

Постановление Правительства Новосибирской области от 12.08.2015 № 303-п «Об утверждении региональных нормативов градостроительного проектирования Новосибирской области»;

Постановление Правительства Новосибирской области от 26.04.2017 № 158-п «Об установлении нормативов минимальной обеспеченности населения площадью торговых объектов для Новосибирской области»;

Письмо Министерства природных ресурсов и экологии Новосибирской области от 27.12.2018 № 14749-5/37-вп;

Постановление администрации рабочего поселка Мошково Мошковского района Новосибирской области от 28.07.2021 № 284 «О подготовке проекта внесения изменений в генеральный городской поселения план рабочего поселка Мошково Мошковского муниципального района Новосибирской области»;

Устав городского поселения рабочего поселка Мошково Мошковского муниципального района Новосибирской области, принятый решением двадцать восьмой сессии Совета депутатов рабочего поселка Мошково Мошковского района Новосибирской области четвертого созыва от 05.02.2014 № 202;

Местные нормативы градостроительного проектирования рабочего поселка Мошково Мошковского района Новосибирской области, утвержденные решением четвертой сессии Совета депутатов рабочего поселка Мошково Мошковского района Новосибирской области пятого созыва от 23.12.2015 № 32 (в ред. решения 26 сессии Совета депутатов рабочего поселка Мошково Мошковского района Новосибирской области от 21.12.2017 № 108, решения 29 сессии Совета депутатов рабочего поселка Мошково Мошковского района Новосибирской области от 21.03.2018 № 126).

Проект выполнен с учётом положений ранее разработанной градостроительной документации:

Схемы территориального планирования Российской Федерации в области федерального транспорта (железнодорожного, воздушного, морского, внутреннего водного, трубопроводного транспорта), утвержденной распоряжением Правительства Российской Федерации от 22.12.2018 № 2915-р;

Схемы территориального планирования Российской Федерации в области федерального транспорта (в части трубопроводного транспорта), утвержденной распоряжением Правительства Российской Федерации от 06.05.2015 № 816-р;

Схемы территориального планирования Российской Федерации в области энергетики, утвержденной распоряжением Правительства Российской Федерации от 01.08.2016 № 1634-р;

Схемы территориального планирования Российской Федерации в области высшего профессионального образования, утвержденной распоряжением Правительства Российской Федерации от 26.02.2013 № 247-р;

Схемы территориального планирования Российской Федерации в области здравоохранения, утвержденной распоряжением Правительства Российской Федерации от 28.12.2012 № 2607-р;

Схемы территориального планирования Российской Федерации в области обороны страны и безопасности государства, утвержденной указом Президента Российской Федерации от 10.12.2015 № 615сс;

Схемы территориального планирования Новосибирской области, утвержденной постановлением Администрации Новосибирской области от 07.09.2009 № 339-па;

Схемы территориального планирования Новосибирской агломерации Новосибирской области, утвержденной постановлением Правительства Новосибирской области от 28.04.2014 № 186-п;

Схемы территориального планирования Мошковского района Новосибирской области, утвержденной решением сессии Совета депутатов Мошковского района Новосибирской области от 01.12.2009 № 3;

Генерального плана поселения рабочих поселок Мошково Мошковского района Новосибирской области, утвержденный решением двадцать шестой сессии Совета депутатов рабочего поселка Мошково Мошковского района Новосибирской области от 19.12.2013 № 197;

Правил землепользования и застройки р.п. Мошково Мошковского района Новосибирской области, утвержденных решением сессии Совета депутатов Мошковского района Новосибирской области от 30.07.2013 № 173.

Использована следующая планово-прогнозная документация:

Постановление Губернатора Новосибирской области от 19.03.2019 № 105-п «О стратегии социально-экономического развития Новосибирской области на период до 2030 года»;

Постановление Правительства Новосибирской области от 25.12.2014 № 541-п «Об утверждении Инвестиционной стратегии Новосибирской области до 2030 года»;

Постановление правительства Новосибирской области от 01.04.2016 № 89-п «Об утверждении Программы реиндустриализации экономики Новосибирской области до 2025 года»;

Решение тридцать первой сессии Совета депутатов Мошковского района Новосибирской области от 25.12.2018 № 229 «Об утверждении Стратегии социально-экономического развития Мошковского района Новосибирской области до 2030 года»;

Решение сессии Совета депутатов рабочего поселка Мошково Мошковского района Новосибирской области от 23.08.2017 № 90 «Об утверждении Программы комплексного развития социальной инфраструктуры рабочего поселка Мошково Мошковского района Новосибирской области на 2018-2034 годы»;

Решение сессии Совета депутатов рабочего поселка Мошково Мошковского района Новосибирской области от 23.03.2021 № 34 «Об утверждении Программы комплексного развития систем коммунальной инфраструктуры рабочего поселка Мошково Мошковского района Новосибирской области на 2021-2030 годы»;

Постановление Главы администрации рабочего поселка Мошково Мошковского района Новосибирской области от 26.04.2019 № 12-нп «Об утверждении муниципальной программы «Комплексное развитие транспортной инфраструктуры рабочего поселка Мошково Мошковского района Новосибирской области на 2019-2029 годы»;

иные материалы.

Исходный год – 2021 г.;

Первая очередь реализации проектных решений – 2032 г.;

Расчетный срок реализации проектных решений – 2042 г.

# 1. Анализ современного использования территории рабочего поселка Мошково Мошковского муниципального района Новосибирской области), возможных направлений развития и ограничений

## 1.1. Природные условия и ресурсы территории

### 1.1.1. Климат

В соответствии с СП 131.13330.2020 «СНиП 23-01-99\* Строительная климатология» территория городского поселения рабочий поселок Мошково Мошковского муниципального района Новосибирской области (далее – городское поселение рп Мошково) относится к I строительно-климатической зоне, подрайон IV; в соответствии со СНиП 2.01.07-85\* «Нагрузки и воздействия» к IV снеговому, III ветровому району.

Климат континентальный, средняя температура января -18,8. Средняя температура июля +19. Средняя годовая температура воздуха + 0,2 °С. Абсолютный максимум - +38 °С, минимум -50 °С.

Заморозки на почве начинаются во второй половине сентября и заканчиваются в конце мая. Продолжительность холодного периода (<0°) - 178, тёплого (< 10°) - 243, безморозного (< 8°) - 230 дней.

Ярко выражены все сезоны года. Суровая и продолжительная зима с устойчивым снежным покровом от 20 см до 70 см в отдельные периоды с сильными ветрами и метелями. Возможны оттепели, но они кратковременны и наблюдаются не ежегодно. Снежный покров держится от 150 до 180 дней.

Переходные сезоны (весна, осень) короткие и отличаются неустойчивой погодой, возвратами холодов, заморозками.

Средняя годовая сумма осадков составляет 414 мм (от 290 до 540 мм). До 70 % осадков выпадает в виде дождей, в основном ливневых с грозами. Из них 20 % приходится на май-июнь, в частности, в период с апреля по октябрь выпадает (в среднем) 330 мм осадков, в период с ноября по март – 95 мм. Преобладают юго-западные ветры. Вегетационный период от 158 до 163 дней.

Относительная влажность воздуха в зимние месяцы превышает 80 %, осенью - 55-65 %, в засушливый период не превышает – 30 %.

Согласно карте *общего сейсмического районирования* территории Российской Федерации (ОСР-97), территория городского поселения рп Мошково относится к 6-7-ми бальной зоне сейсмической активности по шкале MSK-64. (для средних грунтовых условий и трёх степеней сейсмической опасности – А (10 %)=6, В(5 %)=6, С(1 %)=7 в течение 50 лет).

Климатическое районирование разработано на основе комплексного сочетания средней месячной температуры воздуха в январе и июле, средней скорости ветра за три зимних месяца, средней месячной относительной влажности воздуха в июле. Данные климатической оценки представлены в *таблицах 1.1.1-1-1.1.1-5*

Таблица 1.1.1-1

### Характеристика климатического района IV

Климатические районы	Климатические подрайоны	Среднемесячная температура воздуха в январе, °С	Средняя скорость ветра за три зимних месяца, м/с	Среднемесячная температура воздуха в июле, °С	Среднемесячная относительная влажность воздуха в июле, %
I	IV	От -14 до -28	-	От +12 до +21	-

Таблица 1.1.1-2

## Климатические параметры холодного периода года

Температура воздуха наиболее холодных суток, °С, обеспеченностью																			
0,98	0,92	0,98	0,92	0,94															
-44	-41	-40	-37	-24	-50	9,6	168	-11,9	222	-7,9	240	-6,7	77	73	120	Ю	4,2	3,6	
Температура воздуха наиболее холодной пятидневки, °С, обеспеченностью																			
Температура воздуха, °С, обеспеченностью																			
Абсолютная минимальная температура воздуха, °С																			
Средняя суточная амплитуда температуры Воздуха наиболее холодного месяца, °С																			
Продолжительность суток и средняя температура воздуха, °С, периода со средней суточной температурой воздуха		≤0°С		≤8°С		≤10°С													
		продолжите льность	Средняя температура	продолжите льность	Средняя температура	продолжите льность	Средняя температура												
Средняя месячная относительная влажность воздуха наиболее холодного месяца, %																			
Средняя месячная относительная влажность воздуха в 15 ч. Наиболее холодного месяца, %																			
Количество осадков за ноябрь - март, мм																			
Преобладающее направление ветра за декабрь - февраль																			
Максимальная из средних скоростей ветра по румбам за январь, м/с																			
Средняя скорость ветра, м/с за период со средней суточной температурой воздуха																			

Таблица 1.1.1-3

## Климатические параметры тёплого периода года

Барометрическое давление, гПа	Температура воздуха, °С, обеспеченностью 0,95	Температура воздуха, °С, обеспеченностью 0,98	Средняя максимальная температура воздуха наиболее тёплого месяца, °С	Абсолютная максимальная температура воздуха, °С	Средняя суточная амплитуда температуры воздуха наиболее тёплого месяца, °С	Средняя месячная относительная влажность воздуха наиболее тёплого месяца, %	Средняя месячная относительная влажность воздуха в 15 ч. наиболее тёплого месяца, %	Количество осадков за апрель-октябрь, мм	Суточный максимум осадков, мм	Преобладающее направление ветра за июнь-август	Минимальная из средних скоростей ветра по румбам за июль, м/с
1003	24	27	25,8	37	12,1	69	51	317	95	Ю	2,7

Таблица 1.1.1-4

## Средняя месячная и годовая температура воздуха, °С

I	II	III	IV	V	VI	VII	VIII	IX	X	XI	XI	Год
-17,6	-15,8	-8,0	2,7	11,0	17,3	19,4	16,3	10,2	2,6	-7,3	-14,4	1,4

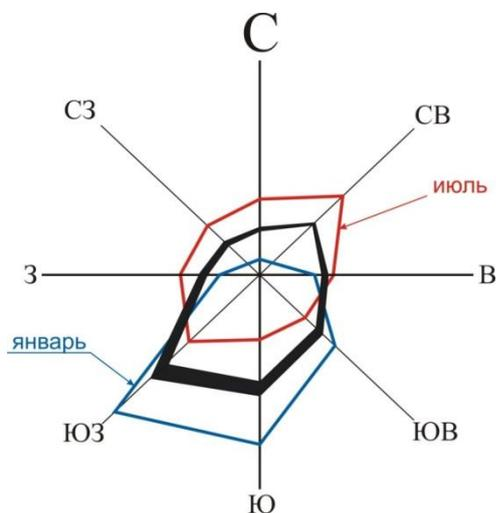


Рисунок 1.1.1-1 Преобладающие направления ветров

Таблица 1.1.1-5

### Направления и скорость ветра

Повторяемость направлений ветра (числитель), %; средняя скорость ветра по направлениям (знаменатель), м/с; повторяемость штилей, %								
январь								
с	св	в	юв	ю	юз	з	сз	штиль
<u>3</u> 2,0	<u>5</u> 2,8	<u>9</u> 2,3	<u>16</u> 3,0	<u>27</u> 4,7	<u>31</u> 5,7	<u>6</u> 3,7	<u>3</u> 3,0	15
июль								
с	св	в	юв	ю	юз	з	сз	штиль
<u>12</u> 2,7	<u>18</u> 2,6	<u>11</u> 2,7	<u>10</u> 2,9	<u>11</u> 2,7	<u>15</u> 3,5	<u>12</u> 2,8	<u>11</u> 2,5	18

#### 1.1.2. Геологическая и гидрогеологическая характеристика территории

В геоморфологическом отношении район расположен в пределах Приобского плато и находится в границах Сокурского увала.

Большая часть площадки (центральная и восточная) имеет ровную поверхность с отдельными, слабо заболоченными участками. Уклон выровненной поверхности северо-западный 0,8-5 %.

Западная и северо-западная части площади осложнены многочисленными логами и лощинами с задернованными бортами. Форма логов корытообразная с довольно крутыми (10-20 %) склонами. Ширина логов по бровкам колеблется в пределах 80-350 м. Основания логов заболочены, покрыты кочками и кустарником. По склонам наблюдается резкая заселённость и оползание почвенно-растительного слоя с обнажением грязнобурых суглинков, плотных, карбонатизированных.

На южной и юго-западной окраине территории находятся искусственно созданные пруды.

На северо-западе исследуемой площадки, в районе кирпичного завода, находятся карьеры, образованные в результате разработки сырья (глин) для кирпичного завода. Глубина карьеров 2-3 м.

#### 1.1.3. Геологическое строение района

В районе широкое развитие получили кристаллические древнепалеозойские породы инской формации Кольвань-Томской складчатой зоны и рыхлые мезокайпозойские отложения.

Ниже приводится краткая характеристика этих отложений в порядке образования стратиграфических комплексов

##### А) Инская серия

Сложена однородными глинистыми сланцами темно-серыми и черными, местами известковыми. Мощность отложений свиты 50-70 и более метров.

##### Б) Мезозойские отложения

Мезозойские отложения в районе представлены корой выветривания палеозойских пород, состоящей из суглинков и глин кирпично-красного цвета с обломками материнской породы.



Мощность коры выветривания достигает 30-45 м.

В) Кочковская свита

Породы этой свиты довольно мощным чехлом повсеместно перекрывают мезозойскую кору выветривания. В составе свиты выделяются пески серые с известковыми отложениями. Мощность песчаных образований достигает 75-50 м, глинистых – 70-80 м.

Г) Краснодубровская свита

Представлена лессовидными суглинками и супесями с прослоями песков, мощностью 15-20 м. Породы этой свиты наиболее полно изучены в инженерно-геологическом отношении.

Геолого-литологический разрез исследуемой площадки до глубины 3 м следующий:

Почвенно-растительный слой (слой 1).

Суглинок лессовый маловлажный – влажный просадочный (слой 2).

Глина лессовая полутвёрдая – тугопластическая (слой 3).

Суглинок лессовый тугомягкопластичный (слой 4).

Глина лессовая мягкотекучепластичная (слой 5).

Суглинок лессовый мягкотекучепластичный (слой 6).

Ниже приводится краткая инженерно-геологическая характеристика выделенных слоев:

*Слой 1.* Почвенно-растительный слой мощностью 0,3 – 0,5 м, распространен повсеместно.

*Слой 2.* Суглинок лессовый маловлажный – влажный просадочный вскрыт на повышенной межлоговой части площадки. Мощность слоя до 5,5 м. Число пластичности 11-14; влажность на границе текучести 27-32 %, на границе раскатывания 16-18 %. По степени насыщения пор водой суглинок маловлажный – влажный (0,40 – 0,57) при содержании влаги природной 11,1 – 18,8 %.

Объемный вес скелета от 1,44 до 1,56 г/см<sup>3</sup>; пористость 47,06-42,65; коэффициенты пористости 0,743-0,889.

Модуль деформации 95 кг/см<sup>2</sup>, удельное сцепление 0,35 кг/см<sup>2</sup>, угол внутреннего трения 26°

Суглинки обладают просадочными свойствами при нагрузке 0,5 – 3,0 кг/см<sup>2</sup>. При бытовых нагрузках грунты непросадочные. Грунты слабонабухающие (6,55 %), размокание 100 % за 277 сек.

*Слой 3.* Глина лессовая от полутвёрдой до тугопластичной, распространена на участках с низким залеганием грунтовых вод.

Мощность слоя от 0,0 до 6,0 м.

Природная влажность 18,8-27 %, влажность на границе текучести 35,0 – 42,0 %, на границе раскатывания 17-21 %.

Объемный вес скелета 1,52 г/см<sup>3</sup>, пористость 44,52, коэффициент пористости 0,802.

Модуль деформации 124 кг/см<sup>2</sup>, удельное сцепление 0,15 кг/см<sup>2</sup>, угол внутреннего трения 26°, коэффициенты фильтрации 2,18-3,90 м/сут.

*Слой 4.* Суглинок лессовый от тугопластичного до мягкопластичного. Распространение ограничено. Мощность слоя до 4 м.

Число пластичности 12-17, влажность на границе текучести 30-37 %, на границе раскатывания 18-20 %. При содержании природной влаги от 22,3 % до 28,9 %, степень насыщения суглинков 0,85.

Пористость грунтов 41,91-47,79 %, коэффициент пористости – 0,721-0,915.

Объемный вес скелета от 1,42 до 1,58 г/см<sup>3</sup>.

Модуль деформации – 102 кг/см<sup>2</sup>, удельное сцепление суглинков 0,3 кг/см<sup>2</sup>, угол внутреннего трения – 26°.

Грунты слабонабухающие (1,35-8,7 %), размокание 100 % за 30-120 сек.

*Слой 5.* Глина лессовая от мягкопластичной до текучепластичной, встречается лишь на отдельных участках. Мощность слоя от 0 до 5,3 м.

Число пластичности в пределах 17-19 при влажности на границе текучести 34 – 40 %, на границе раскатывания 17-21 %. По показателю консистенции в пределах 0,61-0,78 грунты мягкотекучепластичные.

По степени насыщения пор водой (0,89-1,00) – грунты насыщенные, при содержании влаги природной от 27,40 до 35,8 %.

Модуль деформации от 51 до 95 кг/см<sup>2</sup> удельное сцепление – 0,10 кг/см<sup>2</sup>, угол внутреннего трения – 25°.

*Слой 6.* Суглинок лессовый, насыщенный водой, мягко-текуче-пластичный, имеет наибольшее распространение. Мощность слоя в пределах 0,7 – 5 м.

Природная влажность изменяется в пределах 26,3 – 35,3%, 31 – 37 %.

Влажность на границе текучести 31-37%, на границе раскатывания 17-21 %. По степени насыщения пор водой (0,89- 1,00) – грунты насыщенные. Показатель консистенции изменяется от 0,66 до 0,90.

В пределах пористости 44,48-49,265 и коэффициента пористости 0,801 – 0,971, объемный вес скелета изменяется от 1,38 до 1,51 г/см<sup>3</sup>.

Модуль деформации – 37-80 кг/см<sup>2</sup>, удельное сцепление грунтов 0,08-0,10 кг/см<sup>2</sup>, угол внутреннего трения – 25°.

Грунты не набухающие (0,10-0,25 %).

Размокание 50-100 % за 24 часа.

Коэффициент фильтрации 0,50-1,20 м/сутки.

#### 1.1.4. Гидрогеологическая характеристика района

В районе вскрыты следующие водоносные горизонты:

Водоносный горизонт красnodубровской свиты.

Водообильность пород этой свиты низкая. Воды приурочены к лессовидным суглинкам с прослоями глин. Мощность водоносной толщи от 5,0 до 12,0 м. Водоупором являются глины и суглинки кочковской свиты.

Воды этого горизонта эксплуатируются неглубокими (6-7 м) колодцами. Водопотребление незначительное. Расход воды по колодцам не превышает 1,0 м<sup>3</sup>/час. Воды напорные. Их свободный уровень устанавливается на глубине 2,1 – 5,5 м.

Коэффициент фильтрации в зависимости от мощности песчаных прослоев и линз изменяется от 0,3 до 2,1 м/сутки.

Для целей водоснабжения воды этого горизонта практического значения не имеют.

Первый от поверхности водоносный горизонт встречен на глубине 0,4-6,2 м (отметки уровня грунтовых вод 194,2-220,21 м).

Дно лога и северо-восточная часть площадки затапливаются.

Вода гидрокарбонатно-кальциевого типа, сухой остаток составляет 245-795 мг/л. РН равно 6,75-7,20, общая жесткость 8,0-12 мг/экв., карбонатная 5,80-8,80 мг/экв.

Вода прозрачная, без цвета и запаха, не агрессивна для бетонов на любых цементах.

Водоносный горизонт кочковской свиты

Водоносный горизонт приурочен к крупнозернистым и гравелистым пескам, залегающим в нижней части свиты.

Вскрытая мощность составляет 7,0 м.

Глубина залегания кровли водоносного горизонта 160 м. Воды частично напорные.

Дебит скважины при понижении уровня на 65 м составляет 3-5 м<sup>3</sup>/час.

Удельный дебит 0,08 л/сек. Статический уровень скважины – 39,0 м.

Содержание основных химических элементов в мг/л: Cl<sup>I</sup>– 53,19; SO<sup>II</sup><sub>4</sub>– 13,17; HCO<sup>I</sup><sub>3</sub>– 384,3; Ca<sup>II</sup>– 44,09; Mg<sup>II</sup>– 28,38; Na<sup>I</sup>– 91,42.

Водоносный горизонт верхнего девона

Водоносный горизонт приурочен к глинистым сланцам:

Вскрытая мощность горизонта 50 м, кровля которого залегает на глубине 130,5 м.

Дебит скважины при понижении уровня на 54 м составляет 3 м<sup>3</sup>/час.

Удельный дебит равен 0,015 л/сек.

Статический уровень по скважинам 39-44 м.

Содержание основных химических элементов в мг/л: Cl<sup>I</sup>– 53,19; SO<sup>II</sup><sub>4</sub>– 13,17; HCO<sup>I</sup><sub>3</sub>– 384,3; Ca<sup>II</sup>– 44,09; Mg<sup>II</sup>– 28,38; Na<sup>I</sup>– 91,42.

Содержание сухого остатка составляет 432,5 мг/л, общая жесткость – 4,53 мг/экв., окисляемость – 2,7.

Вода пригодна для питья без особой обработки.

#### 1.1.5. Полезные ископаемые

Мошковский район изобилует полезными ископаемыми, главным образом, нерудными.

К ним относятся: кварцевые пески, строительные пески, песчано-гравелистый материал, огнеупорные глины, кирпичные глины, строительный камень, минеральные краски и известняки.

Перечисленное минеральное сырьё представляет интерес с точки зрения применения его в строительстве и промышленном производстве.

На территории райцентра в 0,5 км к северо-западу от жилой застройки расположено Мошковское месторождение кирпичных глин, пригодных для производства кирпича марки «100».

### 1.2. Комплексная оценка и описание основных проблем развития территории

#### 1.2.1. Историческая справка

История Мошковского района началась в 1703 году, когда для охраны русских земель на южной границе Томского уезда был поставлен Умревинский острог. Этот острог является первым знаком Российской государственности на Новосибирской земле.

Возникновение посёлка Мошково обязано строительству Транссибирской железнодорожной магистрали. На территории, прилегающей к станции Мошково, к 1896 году образовалось два стационарных поселения Алексеевское (Алексеевка) и Романовское (Романовка). Существует версия, что название посёлкам дано в честь наследника царской семьи царевича Алексея Николаевича Романова. По другим данным одним из первых жителей посёлка был мельник Романов. Оба посёлка в первом десятилетии насчитывали 120 дворов.

Дата образования посёлка Алексеевское является спорной: известные нам источники предлагают нам различные варианты точки отсчёта. В справочнике (округа и районы Сибирского края) годом возникновения посёлка

указан 1896 год; статья «Алексеевское», помещённая в Сибирской Советской энциклопедии, указывает другую дату основания – 1885 год.

На момент создания посёлок Алексеевский территориально входил в состав Ояшинской волости Томского уезда Томской губернии. В образовавшуюся к 1916 году 1-ю Алексеевскую волость, административным центром которого было село Алексеевское, к 1920 году входило 2721 хозяйство, располагающее 7447 десятинами пахотной земли. Население Алексеевки состояло из крестьянских окрестных деревень, потянувшихся к строительству в поисках заработка. Крестьянские хозяйства, располагающиеся на территории Алексеевской волости, пользовались залежно - паровой системой земледелия. Расчищенные и распаханые участки земли непрерывно эксплуатировались в течение 6-10 лет, а затем оставались в залежь.

Постановлением Сибревкома от 12 апреля 1924 года на территории Новониколаевского уезда произведено укрупнение волостей. В частности, создана Алексеевская укрупнённая волость. Она образовалась в результате слияния 1-ой, 2-ой и 3-ей Алексеевских волостей. Село Алексеевское, как наиболее перспективный населённый пункт, удачно расположенный с точки зрения путей сообщения, тало центром укрупнённой административной единицы.

Решением исполнительного комитета Мошковского районного совета депутатов от 02.11.1957 года №364 с.Мошково и с.Романово в дальнейшем стали считаться одним населённым пунктом с.Мошково. В р.п. Мошково саамы первые улицы: Октябрьская (до революции была Калужской), Колхозная (была Петровской), Советская называлась Церковной, так как в 1910 году здесь построили церковь с 6-ю башенками и большим куполом (стояла чуть правее от нынешнего ГДК, ближе к парку. На окраине ул.Советской находится обелиск герою гражданской войны И.И. Иванишко и Народная (бывшая Московская).

В 1934 году на территории посёлка были созданы два колхоза «Сибкомбайн» и «Сибкрайком». В первый вошли 94 % дворов (в Алексеевском), во второй 33 % дворов (в Романовском).

Колхозы в 1934 году план по заготовке зерна не выполнили, даже семфонда не сохранили. Четвёртая часть сданных государству в 1934 году по продразвёрстке продуктовых товаров была произведена единоличным сектором. В 1935 году была одна ферма в колхозах, в 1936 году – 5 ферм (180 коров, 110 овец, 62 свиньи). На основании сталинского указа о сельхозартелях приусадебные участки колхозникам на территории Мошковского сельсовета были определены от 0,5 до 0,8 га.

В 1934 году в Мошково открыт книжный магазин. Было 2 клуба – один напротив железнодорожного вокзала, другой – в церкви. Средняя школа располагалась в деревянном двухэтажном здании на улице вокзальной (напротив угольного склада). В 1936 году население села Мошково составляло 5588 человек. Из 1097 единоличных хозяйств к концу года осталось 155.

1939 год – построена баня общего пользования (за железнодорожным вокзалом). Вода в баню подавалась из Новослободки по чугунным трубам, проложенным в начале 20 века.

В 1941 году до начала войны построено новое кирпичное здание под среднюю школу, где с конца 1941 года и по конец 1942-го располагался госпиталь, а дети занимались в других помещениях. На старом здании железнодорожного вокзала весела мемориальная доска, из которой следовало, что в райцентре формировалась 148-я стрелковая бригада. В конце апреля 1942 года она была направлена на фронт. Одна из новых послевоенных улиц названа в честь героя Советского Союза Кобелева Аркадия Васильевича. Имена павших защитников Родины в годы войны высечены на монументе славы – на площади у ГДК и в средней школе №1.

В 1946 году в Мошково было 15 улиц, общей протяжённостью 12,6 км, 1438 деревянных построек, одно кирпичное здание – школа. Улица вокзальная была вымощена булыжником. Земли сельскохозяйственного назначения 3619 га, из них под пашни 1425 га.

В 1947 году работали предприятия: Романовская МТС (77 человек), райпромкомбайн (283 человека), райпишекомбинат (40 человек), райпромсоюз (9 человек), артель «Темп» (55 человек), артель «Боевик» (66 человек).

Имелись культурно-просветительские учреждения: железнодорожная неполная средняя школа, Мошковская средняя школа № 1, ДК на 40 мест, райбиблиотека, парткабинет, райбольница, амбулатория, аптека, детсад, детясли.

Учреждения связи: почтовая районная контора связи в центре села, при конторе – телеграф, телефонная станция на 100 номеров, из них в райцентре – 85 телефонов, радиоузел (320 трансляционных точек). Намечалось строительство обзоровомонтной мастерской, кирпично-черепичного завода с пропускной способностью черепицы 350 тыс. штук, кирпича 1000 тыс. штук в год, крахмало-паточного завода при Мошковском районном кондитерском и кулинарном цехах, пошивочной мастерской, механизация кожевенного производства, образцово-показательной кузнечной артели, коммунальной электростанции мощностью 150 кВт, коммунальной бани, артезианских колодцев, типового районного Дома советов, жилых домов и др.

На 01.01.1948 г. население с.Мошково выросло до 5000 человек. Имелась мельница, бондарная, два кондитерских цеха, три колбасных цеха, два браговарительных цеха, четыре сапожных, три швейных, три пимокатных, жестяной, часовая, фотосалон, парикмахерская, по два кожевенных завода, кирпичный завод, маслозавод (17 человек). В железнодорожных и механических мастерских работало 115 человек, на электростанции – 28 человек, в пекарнях – 15 человек, на третьей железнодорожной дистанции пути – 3609 человек, в зелёной защите – 56 человек, на железнодорожной станции – 42 человека, РКП (б) и РК ВЛКСМ – 40 человек, редакции и типографии – 15 человек, МВД и ГБ – 43 человека, в связи – 30 человек, сберкасса – 10 человек, райвоенкомате – 12 человек, лесничестве – 6 человек, в больнице – 54 человека, суде и прокуратуре – 17 человек, райтопсбыте – 35 человек, семинспекции – 6 человек, детсаде и яслях – 19 человек, сельсовете – 4 человека, в двух школах – 78 учителей, заготскоте – 36 человек, райпотребсоюзе и заготконторе – 88 человека, сельпо – 36 человек, аптеке – 11 человек,

когизе – 5 человек, главмолоке – 17 человек, госбанке – 33 человека, уполминзаге – 20 человек, заготльне – 12 человек, заготсене – 18 человек, ветличебнице – 13 человек, заготживсырье – 18 человек, заготкишкопродукте – 3 человека, ДК и библиотеке – 8 человек, кинофикации – 15 человек. Два колхоза имели 13 рабочих лошадей, 70 колхозников.

С.Мошково занимало площадь 350 га, 15 улиц протяжённостью 13,5 км, 11 улиц расположены параллельно друг другу, в том числе и улица рабочая. Тротуары на двух улицах (2,5 км). В селе насчитывалось 1505 строений.

С 1962 по 1972 г. Мошковский район был упразднён.

31 марта 1972 года был вновь образован с центром в р.п. Мошково.

С начала 80-х введены в строй новые здания: милиция, прокуратура, редакция, СЭС, Госбанк, поликлиника, аптека, межлесхоз, энергосбыт, 114-й ремзавод, агроснаб, ДРСУ, Дом советов, микрорайон по ул.Пушкина, школа-интернат, райбыткомбинат, СПТУ-96.

В 90-е годы сооружены пешеходный мост на железной дороге, новый железнодорожный вокзал, церковь, капитально отремонтирована средняя школа № 1.

### 1.2.2. Особенности расселения и положение территории в структуре Новосибирской агломерации

Территория городского поселения рп Мошково находится в северо-восточной части Новосибирской агломерации, в центре Мошковского района. С северной стороны МО р.п. Мошково граничит с МО Новомошковский сельсовет, на юге с МО Сарапульский сельсовет, на востоке с МО Кайлинский сельсовет. Центром муниципального образования является районный центр р.п. Мошково. Муниципальное образование находится в 57 км от центра Новосибирской области города Новосибирска и связан с ним железнодорожным и автомобильным транспортом.

Территория муниципального образования занимает выгодное положение находясь в структуре международного коммуникационно-транспортного коридора образованного федеральной трассой, Транссибирской железнодорожной магистралью и магистральными нефтепроводами и газопроводами.

#### Понятие агломерации

Как было сказано выше, проектируемая территория входит в состав Новосибирской агломерации. В настоящее время в специальной научной литературе используются несколько различных понятий для обозначения ведущих узловых элементов в опорном каркасе расселения: агломерация, городское скопление, район большого города, урбанизированный район, локальная система расселения, групповая система расселения, конурбация и др. Универсального понятия агломерации пока не выработано.

Но общим для разных понятий является то, что все они характеризуют агломерацию как совокупность населённых пунктов, между которыми имеются тесные функциональные связи. При этом существуют вполне определённые критерии, по которым то или иное скопление населённых пунктов можно отнести к городским агломерациям.

В отечественной градостроительной науке советского периода разработано классическое определение городской агломерации: «Городскими агломерациями называются компактные скопления территориально рассредоточенных городов и других населённых мест, которые в процессе своего роста сближаются (иногда срастаются) и между которыми усиливаются многообразные хозяйственные, трудовые и культурно-бытовые взаимосвязи» (Богорад Д.И. Районная планировка. Вопросы планировки промышленных районов, М., 1960).

В других источниках под агломерацией принято понимать «скопление населённых пунктов, главным образом городских, местами срастающихся, объединённых в одно целое интенсивными хозяйственными, трудовыми и культурно-бытовыми связями». Или иначе: агломерация – это «компактная территориальная группировка городских и сельских поселений, объединённых в динамичную систему многообразными функциональными связями»<sup>1</sup>.

В соответствии с определением, агломерацию отличает общность повседневной жизни населения, живущего на соседних территориях, наличие ежедневных трудовых маятниковых миграций в будние дни, использование единого набора рекреационных объектов по выходным дням.

### 1.2.3. Сложившаяся структура землепользования

Границы городского поселения рп Мошково установлены Законом Новосибирской области от 27.12.2002 № 90-ОЗ «Об утверждении границ муниципальных образований Новосибирской области» и Законом Новосибирской области от 02.06.2004 № 200-ОЗ «О статусе и границах муниципальных образований Новосибирской области».

В настоящее время существуют несоответствия в части границ городского поселения рп Мошково исторически сложившейся застройке р.п. Мошково и п. Порос входящих в городское поселение рп Мошково.

Несоответствия выявлены в следующих частях:

<sup>1</sup> См. работы Г.М. Лаппо, И.М.Майергойза, В. Г. Давидовича, В.Л.Глазычева и др.

1. В части установления границы между муниципальными образованиями городское поселение рп Мошково и Новомошковского сельсовета Мошковского района Новосибирской области, на отрезке от поворотной от точки 353 до точки 380 на плане границ городского поселения рп Мошково и на сопредельном (соответствующем) участке границы от поворотной точки 532 до точки 559 на плане границ муниципального образования Новомошковский сельсовет Мошковского района Новосибирской области - часть территории п. Порос (расположенная севернее отвода железной дороги) входящего в состав городского поселения рп Мошково ошибочно включена в границы муниципального образования Новомошковский сельсовет.

Границы населённых пунктов входящих в состав муниципального образования в настоящее время не установлены.

Совокупность приведённых факторов обуславливает необходимость существенной корректировки границ муниципального образования в целом и установления границ населённых пунктов, входящих в его состав, а именно кадастровый квартал 54:18:100701 исключить из границ муниципального образования Новомошковский сельсовет и включить в границы городского поселения рп Мошково и, соответственно, в границы населённого пункта п. Порос.

#### 1.2.4. Сведения о землях лесного фонда

Органом исполнительной власти субъекта Российской Федерации в сфере лесных отношений в Новосибирской области является министерство природных ресурсов и экологии Новосибирской области. В его ведении находятся леса, расположенные на землях лесного фонда – 6486,7 тыс. га или 97,2% общей площади лесов области.

В соответствии с частью 1 статьи 23 Лесного кодекса Российской Федерации основными территориальными единицами управления в области использования, охраны, защиты, воспроизводства лесов являются лесничества. На территории Новосибирской области согласно приказу Федерального агентства лесного хозяйства от 23.12.2008 № 405 «Об определении количества лесничеств на территории Новосибирской области и установлении их границ» (с изменениями в редакции приказа от 02.04.2019 № 498, приказа от 13.09.2019 № 1320, приказа от 27.05.2021 № 563) организовано 26 лесничеств.

По лесорастительному районированию территория Мошковского района относится к южной части НСО к Западно-Сибирскому подтаежно-лесостепному району лесостепной зоны - к югу от Западно-Сибирского южно-таежного равнинного района.

Структура лесничеств Мошковского лесничества:

- Белоярский лесохозяйственный участок;
- Кубовинский лесохозяйственный участок;
- Мошковский лесохозяйственный участок № 1;
- Ояшинский лесохозяйственный участок;
- Мошковский лесохозяйственный участок № 2.

По материалам лесоустройства Мошковского лесничества граница городского поселения рабочий посёлок Мошково пересекается с:

- кварталом 27 совхоза «Мошковский» Мошковского межсовхозного лесхоза (выдела 19-28);
- кварталом 29 совхоза «Мошковский» Мошковского межсовхозного лесхоза (выдела 10, 15, 22, 25, 27, 29, 32, 33);
- кварталом 36 совхоза «Мошковский» Мошковского межсовхозного лесхоза (выдела 25, 28);
- кварталом 38 совхоза «Мошковский» Мошковского межсовхозного лесхоза (выдела 4, 5, 7, 8, 10, 12, 13);
- кварталом 647 Мошковского лесохозяйственного участка № 2 (выдела 5, 24-26, 34-38, 40, 41);
- кварталом 475 Мошковского лесохозяйственного участка № 2;
- кварталом 476 Мошковского лесохозяйственного участка № 2;
- кварталом 646 Мошковского лесохозяйственного участка № 2 (выдела 123);
- кварталом 655 Мошковского лесохозяйственного участка № 2 (выдела 112-116, 124-126);
- кварталом 763 Мошковского лесохозяйственного участка № 2.

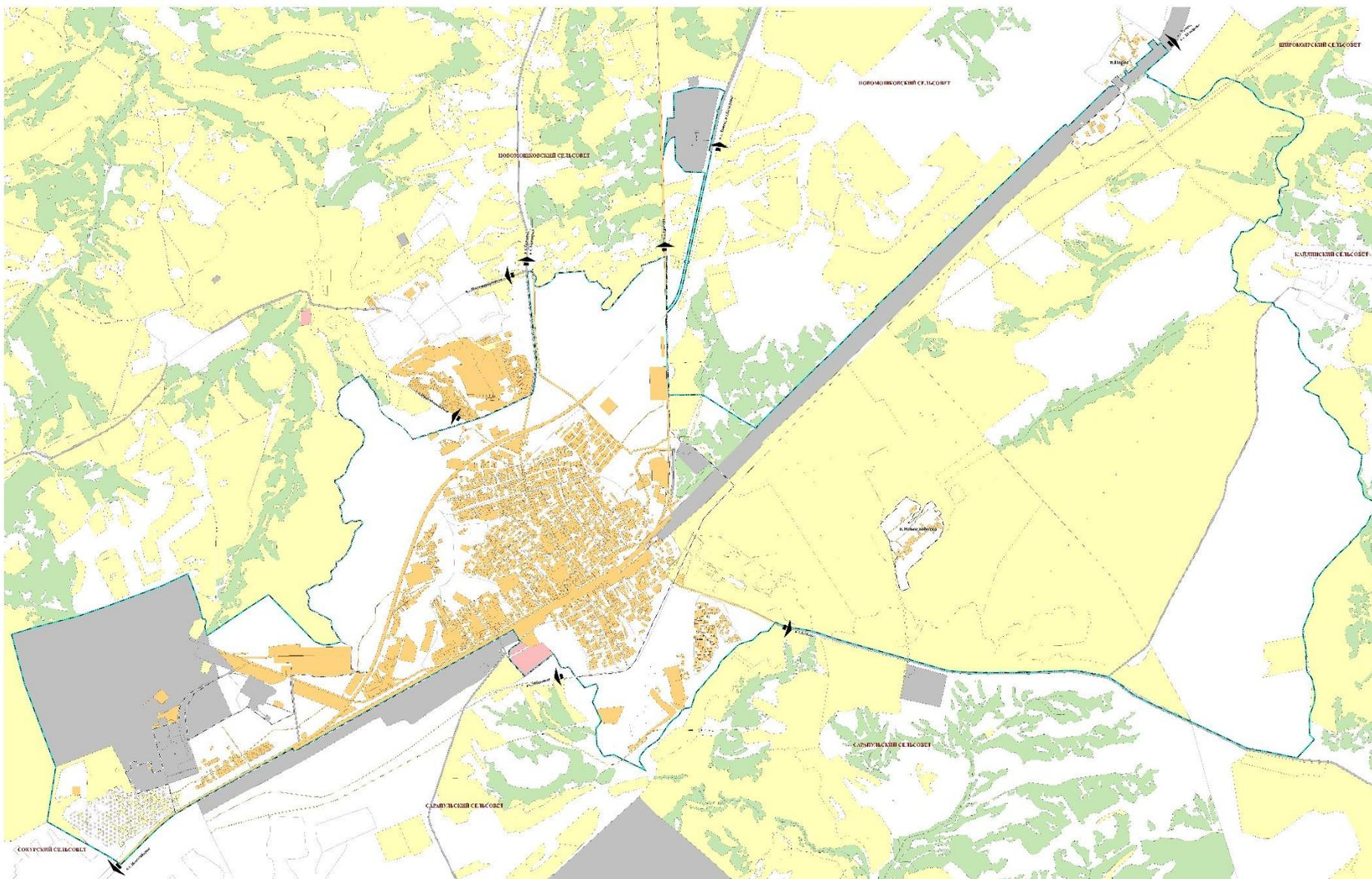


Рисунок 1.2.3-1 Схема существующих границ

**1.2.4. Демографическая ситуация**

Численность населения городского поселения рп Мошково составила на 01.01.2021 г. 9436 чел., в том числе:

- р.п. Мошково – 9391 чел.;
- п. Новослободка – 11 чел.;
- п. Порос – 34 чел.

Доля населения рабочего поселка Мошково в общей численности населения Мошковского района за период 2011-2020 гг. снизилась с 26,1 % до 22,9 % (таблица 1.2.4-1).

Таблица 1.2.4-1

Доля населения р.п. Мошково в общей численности населения Мошковского района (на начало года)

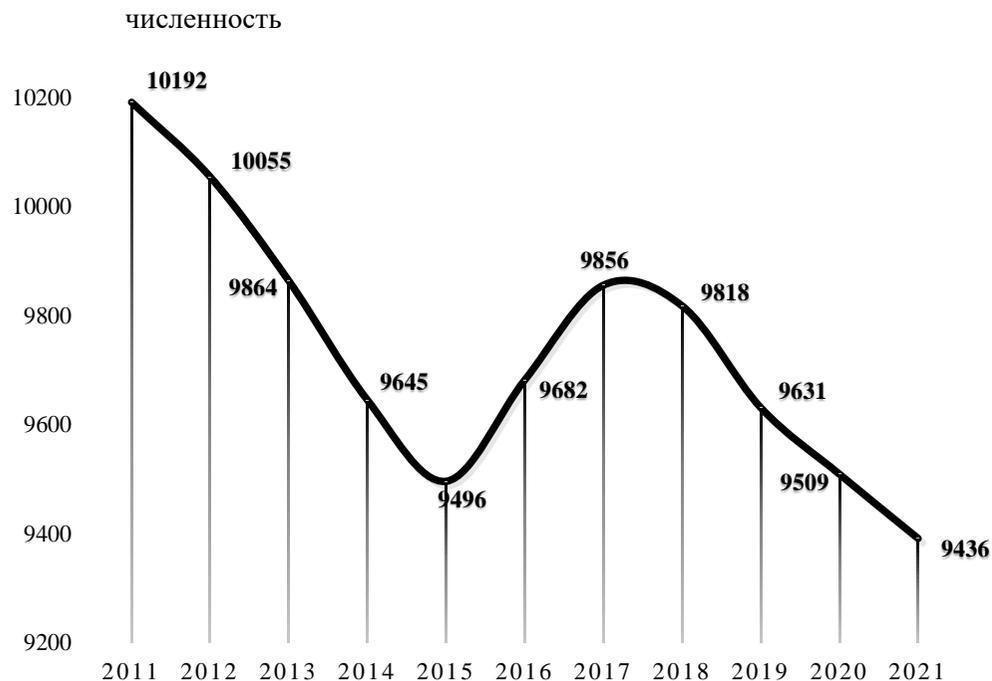
№ п/п	Наименование показателя	Годы										
		2011	2012	2013	2014	2015	2016	2017	2018	2019	2020	2021
1	Численность населения Мошковского района, чел.	39123	39293	39555	39810	39327	40614	41668	42145	41784	41600	40995
2	Численность населения р.п. Мошково, чел.	10192	10055	9864	9645	9496	9682	9856	9818	9631	9509	9436
3	Доля населения р.п. Мошково в численности населения Мошковского района, %	26,1	25,6	24,9	24,2	24,1	23,8	23,7	23,3	23,0	22,9	23,0

В течение 2011-2021 гг. численность населения муниципального образования имело скачкообразную динамику (рисунок 1.2.4-1).

Рисунок 1.2.4-1 – Динамика численности населения р.п. Мошково, чел. Основные показатели, характеризующие демографическую ситуацию в рабочем поселке Мошково, представлены в таблице 1.2.4-2.

Общий коэффициент рождаемости составил в 2021 г. 10,4 ‰, что равняется среднему значению по Новосибирской области значения аналогичного показателя (10,3 ‰) (таблица 1.2.4-3). Среднее за период с 2011 г. по 2021 г. значение коэффициента рождаемости на территории городского поселения составило 15,9 ‰.

Общий коэффициент смертности составил в 2021 г. 17,0 ‰, что выше среднего по Новосибирской области значения – 15,3 ‰. Среднее за период с 2011 г. по 2021 г.



значение коэффициента смертности составило 17,6 ‰.

Существенное влияние на демографическую ситуацию в 2021 г. оказал COVID-19: избыточная смертность населения, резкое снижение миграционного прироста.

Таблица 1.2.4-2

Основные показатели, характеризующие демографическую ситуацию на территории р.п. Мошково

№ п/п	Наименование показателя	Годы											Среднегодовое значение	
		2011	2012	2013	2014	2015	2016	2017	2018	2019	2020	2021	чел.	доля от общей численности, %
1	Численность населения на начало года, чел.	10192	10055	9864	9645	9496	9682	9856	9818	9631	9509	9436	9744	100,00
2	Число родившихся, чел.	156	151	183	170	164	190	168	165	119	136	98	155	1,59
3	Общий коэффициент	15,4	15,2	18,8	17,8	17,1	19,4	17,1	17,0	12,4	14,4	10,4	15,9	X



	рождаемости, ‰													
4	Число умерших, чел.	177	151	181	163	146	182	166	169	183	200	161	171	1,75
5	Общий коэффициент смертности, ‰	17,5	15,2	18,6	17,0	15,2	18,6	16,9	17,4	19,1	21,1	17,0	17,6	X
6	Естественный прирост/убыль населения, чел.	-21	0	2	7	18	8	2	-4	-64	-64	-30	-13	-0,13
7	Миграционный прирост/убыль населения, чел.	-116	-191	-221	-156	168	166	-40	-183	-58	-9	-5	2	0,02
8	Общий прирост населения	-137	-191	-219	-149	186	174	-38	-187	-122	-73	-35	-6	-0,06

Таблица 1.2.4-3

## Показатели движения населения на 2021 г.

Наименование показателя	Российская Федерация	Новосибирская область	Мошковский район	Городское поселение р.п. Мошково
Общий коэффициент рождаемости, ‰	9,7	10,2	11,6	10,4
Общий коэффициент смертности, ‰	15,1	16,8	18,7	17,0
Коэффициент прироста/убыли населения (с учетом миграции), ‰	-4,8	-5,0	58	-35

В течение 2013-2017 гг., рождаемость превышала смертность, что обусловило естественный прирост населения.

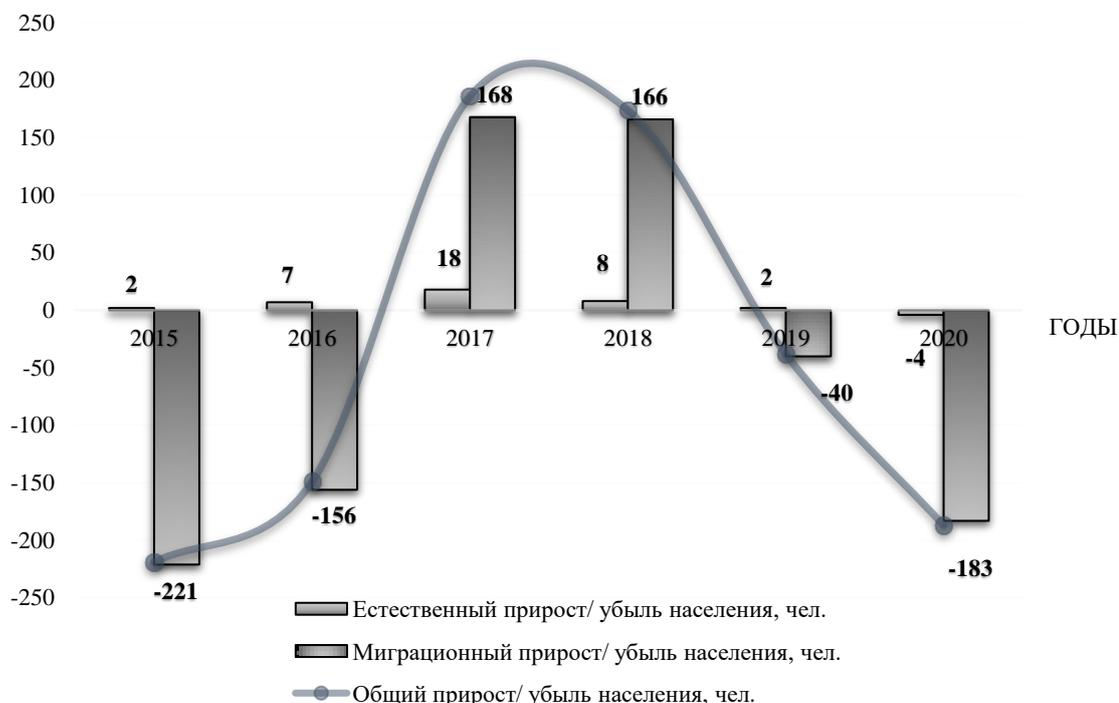


Рисунок 1.2.4-1 – Динамика общего прироста населения

Одним из потенциальных источников пополнения человеческих ресурсов рабочего поселка Мошково является миграция. Территориальная близость к областному центру, расположение на основных транспортных магистралях, более низкая по сравнению с Новосибирском «стоимость жизни» обеспечивают приток населения. Однако в целом в течение рассматриваемого периода сальдо миграции имело преимущественно отрицательное значение.

Таблица 1.2.4-4

Направления миграционного движения населения в городском поселении р.п. Мошково, чел.<sup>2</sup>

Направления миграции	Годы										
	2011	2012	2013	2014	2015	2016	2017	2018	2019	2020	2021*
<b>Прибывшие</b>											
Миграция - всего	265	272	312	216	580	492	310	218	244	181	-
в пределах России	206	218	252	161	477	366	275	192	197	155	-
внутри региональная	161	133	177	89	349	244	185	124	131	96	-
межрегиональная	45	85	75	72	128	122	90	68	66	59	-
международная	59	54	60	55	103	126	35	26	47	26	-
со странами СНГ	51	53	59	55	102	123	35	25	45	26	-
с другими зарубежными странами	8	1	1	0	1	3	0	1	2	0	-
внешняя (для региона) миграция	104	139	135	127	231	248	125	94	113	85	-
<b>Выбывшие</b>											
Миграция - всего	380	461	535	376	405	308	348	398	307	237	-
в пределах России	379	449	531	347	345	248	310	349	301	230	-
внутри региональная	273	343	398	235	257	179	195	243	228	172	-
межрегиональная	106	106	133	112	88	69	115	106	73	58	-
международная	1	12	4	29	60	60	38	49	6	7	-
со странами СНГ	1	9	1	28	57	60	38	49	6	7	-

<sup>2</sup> Территориальный орган Федеральной службы государственной статистики по Новосибирской области (gks.ru)

с другими зарубежными странами	0	3	3	1	3	0	0	0	0	0	-
внешняя (для региона) миграция	107	118	137	141	148	129	153	155	79	65	-
<b>Сальдо миграции</b>											
Миграция - всего	-115	-189	-223	-160	175	184	-38	-180	-63	-56	-
в пределах России	-173	-231	-279	-186	132	118	-35	-157	-104	-75	-
внутри региональная	-112	-210	-221	-146	92	65	-10	-119	-97	-76	-
межрегиональная	-61	-21	-58	-40	40	53	-25	-38	-7	1	-
международная	58	42	56	26	43	66	-3	-23	41	19	-
со странами СНГ	50	44	58	27	45	63	-3	-24	39	19	-
с другими зарубежными странами	8	-2	-2	-1	-2	3	0	1	2	0	-
внешняя (для региона) миграция	-3	21	-2	-14	83	119	-28	-61	34	20	-

\* данные за 2021 год, на момент подготовки проекта генерального плана, отсутствуют

Анализ миграционного движения населения позволил сделать следующие выводы:

1. Сальдо миграции в течение рассматриваемого периода, исключая 2015 г. и 2016 г., имело отрицательное значение.

2. Прибыли на территорию городского поселения рп Мошково на постоянное место жительства преимущественно граждане Российской Федерации, в том числе:

54,7 % - из других муниципальных образований Новосибирской области;

26,2 % - из других регионов России.

18,6 % прибывших - граждане стран СНГ, 0,6 % - граждане других зарубежных стран.

Возрастное распределение прибывших в среднем имело следующий вид:

68,9 % - граждане трудоспособного возраста;

21,8 % - лица моложе трудоспособного возраста;

9,3 % - население старше трудоспособного возраста.

3. 67,2 % граждан, покинувших р.п. Мошково, остались в Новосибирской области, 25,7 % - уехали за пределы региона.

6,8 % выбывших уехали в страны СНГ, 0,3 % - в другие зарубежные страны.

Возрастное распределение выбывшего населения примерно соответствует возрастной структуре прибывших граждан:

68,9 % - лица трудоспособного возраста;

20,6 % - лица моложе трудоспособного возраста;

10,5 % - граждане старше трудоспособного возраста.

Основными причинами миграции населения являются несбалансированный рынок труда, неудовлетворительное состояние социальной инфраструктуры, низкий уровень благоустройства территории.

В р.п. Мошково наблюдаются негативные демографические процессы, характерные для России в целом, такие как отрицательный естественный прирост, отток населения. Однако муниципальное образование обладает рядом конкурентных преимуществ, способствующих улучшению демографической ситуации.

### 1.2.5. Экономическая база развития территории

Градообразующая сфера муниципального образования представлена следующими видами экономической деятельности:

- обрабатывающие производства;
- строительство;
- сельское хозяйство и лесное хозяйство;
- транспорт;
- торговля;
- иные виды экономической деятельности.

В 2019 г. на базе ранее действовавшего предприятия ОАО «114 Ремонтный завод средств заправки и транспортирования горючего» создан промышленно-логистический парк «Мошковский». Специализацией парка является глубокая переработка древесины и переработка продукции АПК.

К 2023 г. в парке будет создано около 165 рабочих мест.

По состоянию на 01.01.2021 на территории муниципального образования сформированы 3 инвестиционных участка общей площадью 51,7 га.

Инвестиционные площадки по типу «браунфилд» и «гринфилд» (могут быть отнесены к объектам регионального значения):

Наименование муниципального образования, населенного пункта	Наименование инвестиционной площадки
1. МО р.п. Мошково	Строительство промышленных предприятий
2. МО р.п. Мошково	Строительство промышленных предприятий
3. МО р.п. Мошково	Для производственных целей

#### Анкета инвестиционной площадки № 1 по типу «гринфилд»

##### География земельного участка/площадки:

Место расположения ( <i>адрес</i> )	р.п. Мошково
Численность населенного пункта ( <i>человек</i> )	9682
Площадь ( <i>га</i> ) и размеры ( <i>км</i> )	46,08 га
Удалённость от ближайшей грузовой железнодорожной станции ( <i>название, км</i> ) (с указанием собственника железнодорожного тупика при его наличии)	0
Удалённость от ближайшего аэропорта ( <i>название, км</i> )	Толмачево, 80 км
Близлежащие объекты (жилая застройка, промышленные и сельскохозяйственные предприятия с указанием их специализации)	Жилая застройка, (расстояние менее 1 км)

##### Основные характеристики земельного участка/площадки:

Кадастровый номер ( <i>при наличии</i> )	-
Форма собственности (федеральная, областная, муниципальная, частная)	Государственная
Категория земель (с/х назначения, земли поселения и т. д.)	Земли населенных пунктов
Возможный вид использования (в соответствии с ГП или СТП)	Строительство промышленных предприятий
Предложения по использованию участка, площадки, объекта	Производство фармацевтических изделий. Целлюлозно-бумажное производство бумаги, картона, обоев, бумажных изделий хозяйственно-бытового и санитарно-гигиенического назначения). Производство пищевых продуктов: производство растительных и животных масел и жиров; переработка фруктов и овощей; производство продуктов мукомольно-крупяной промышленности, крахмалов и крахмалопродуктов (глубокая переработка зерна с использованием инновационных технологий); производство макаронных и кондитерских изделий и др.; Производство непищевых субпродуктов. Производство изделий из выделанной кожи. Производство строительных материалов, керамических изделий. Возможны другие виды промышленного производства, способные достижению социального и экономического эффекта на территории р.п. Мошково и Мошковского района; и отвечающие требованиям действующих санитарных правил и норм
Наличие на участке (площадке) объектов (зданий, сооружений и пр., их состояние, площадь, потенциально возможное использование и прочие характеристики)	Отсутствуют
Глубина залегания грунтовых вод ( <i>м</i> )	Нет данных

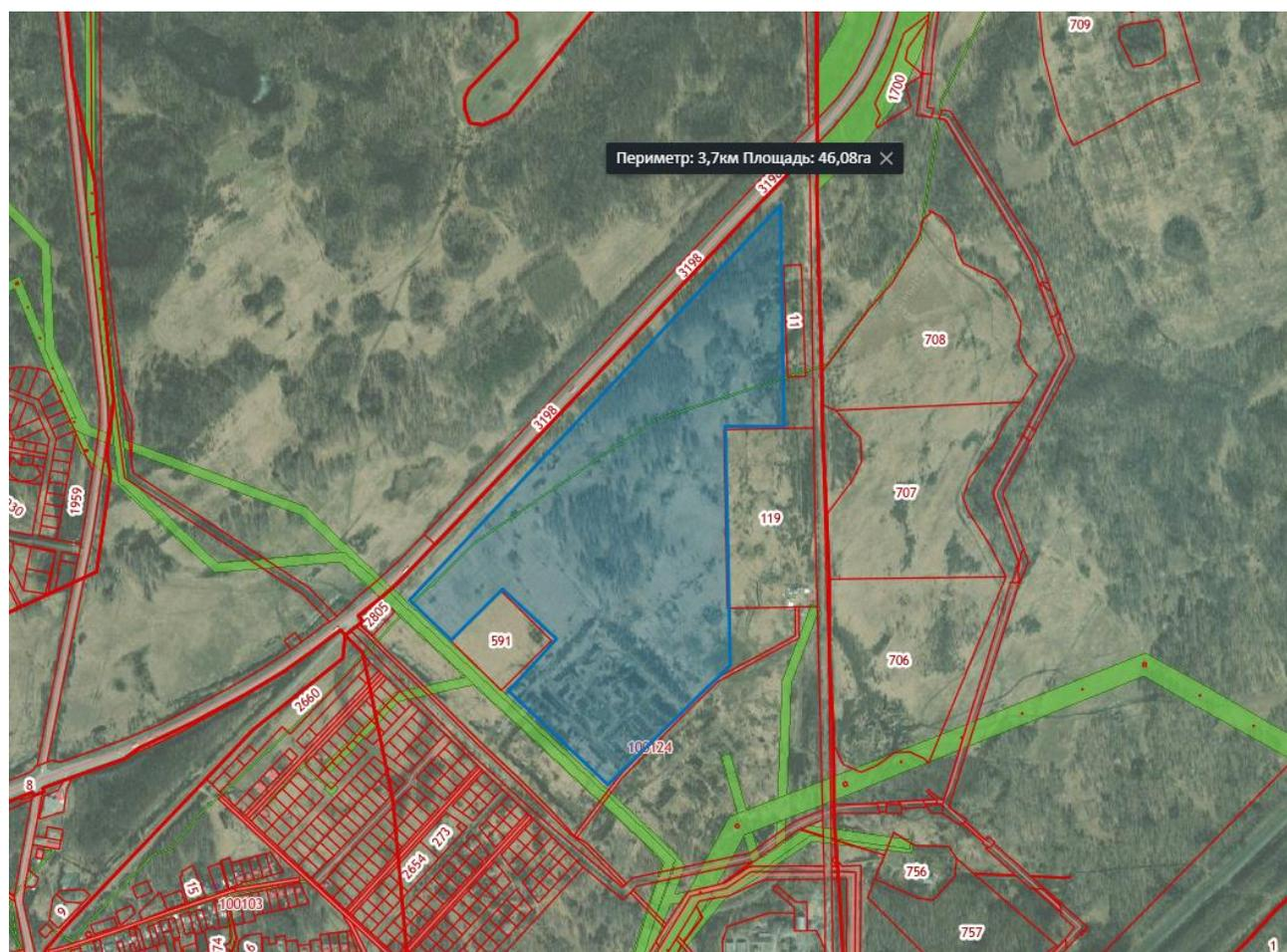
##### Обеспеченность земельного участка/площадки инженерной и транспортной инфраструктурой:

Вид инфраструктуры	Предварительные технические условия (максимальные объёмы ресурсов, виды и т. д.)
--------------------	--

Водоснабжение	Имеется возможность использования в качестве источника водоснабжения запасы подземных вод.
Канализация сточных вод	Хозфекальная канализация
Электроснабжение	ЛЭП 10 кВ, ЛЭП 35 кВ
Теплоснабжение	Автономное
Газоснабжение	Отсутствует. На перспективу возможно подключение к ГРС
Подъездные пути, их характеристика (примыкание к участку, расстояние до автомобильной дороги федерального/регионального/ местного значения)	Земельный участок примыкает к автодороге федерального значения Р-255 «Сибирь»

## Контактная информация:

<i>Собственник земельного участка/площадки</i>	
Наименование, юридический адрес	Администрация рабочего поселка Мошково Мошковского района Новосибирской области, р.п. Мошково, ул. Пионерская, 7
Контактное лицо, Ф.И.О. и должность руководителя, телефон, факс, e-mail	Главный эксперт Гореликова Галина Викторовна Телефон/факс: 8 (383 48) 21-914 e-mail: gsgt@mail.ru



## Анкета инвестиционной площадки № 2 по типу «гринфилд»

## География земельного участка/площадки:

Место расположения ( <i>адрес</i> )	р.п. Мошково
Численность населенного пункта ( <i>человек</i> )	9682

Площадь (га) и размеры (км)	5,49 га
Удалённость от ближайшей грузовой железнодорожной станции (название, км) (с указанием собственника железнодорожного тупика при его наличии)	0
Удалённость от ближайшего аэропорта (название, км)	Толмачево, 80 км
Близлежащие объекты (жилая застройка, промышленные и сельскохозяйственные предприятия с указанием их специализации)	Жилая застройка, (расстояние менее 1 км)

## Основные характеристики земельного участка/площадки:

Кадастровый номер (при наличии)	-
Форма собственности (федеральная, областная, муниципальная, частная)	Государственная
Категория земель (с/х назначения, земли поселения и т. д.)	Земли населенных пунктов
Возможный вид использования (в соответствии с ГП или СТП)	Строительство промышленных предприятий
Предложения по использованию участка, площадки, объекта	Производство фармацевтических изделий. Целлюлозно-бумажное производство бумаги, картона, обоев, бумажных изделий хозяйственно-бытового и санитарно-гигиенического назначения). Производство пищевых продуктов: производство растительных и животных масел и жиров; переработка фруктов и овощей; производство продуктов мукомольно-крупяной промышленности, крахмалов и крахмалопродуктов (глубокая переработка зерна с использованием инновационных технологий); производство макаронных и кондитерских изделий и др.; Производство непищевых субпродуктов. Производство изделий из выделанной кожи. Производство строительных материалов, керамических изделий. Возможны другие виды промышленного производства, способные достижению социального и экономического эффекта на территории р.п. Мошково и Мошковского района; и отвечающие требованиям действующих санитарных правил и норм
Наличие на участке (площадке) объектов (зданий, сооружений и пр., их состояние, площадь, потенциально возможное использование и прочие характеристики)	Отсутствуют
Глубина залегания грунтовых вод (м)	Нет данных

## Обеспеченность земельного участка/площадки инженерной и транспортной инфраструктурой:

Вид инфраструктуры	Предварительные технические условия (максимальные объёмы ресурсов, виды и т. д.)
Водоснабжение	Имеется возможность использования в качестве источника водоснабжения запасы подземных вод.
Канализация сточных вод	Хозфекальная канализация
Электроснабжение	ЛЭП 10 кВ, ЛЭП 35 кВ
Теплоснабжение	Автономное
Газоснабжение	Отсутствует. На перспективу возможно подключение к ГРС
Подъездные пути, их характеристика (примыкание к участку, расстояние до автомобильной дороги федерального/регионального/местного значения)	Земельный участок примыкает к автодороге федерального значения Р-255 «Сибирь»

## Контактная информация:

Собственник земельного участка/площадки
---

Наименование, юридический адрес	Администрация рабочего поселка Мошково Мошковского района Новосибирской области, р.п. Мошково, ул. Пионерская, 7
Контактное лицо, Ф.И.О. и должность руководителя, телефон, факс, e-mail	Главный эксперт Гореликова Галина Викторовна Телефон/факс: 8 (383 48) 21-914 e-mail: gsgt@mail.ru



Анкета инвестиционной площадки № 3 по типу «браунфилд»

## География земельного участка/площадки:

Место расположения ( <i>адрес</i> )	р.п. Мошково
Численность населенного пункта ( <i>человек</i> )	9682
Площадь ( <i>га</i> ) и размеры ( <i>км</i> )	12,5 га
Удалённость от ближайшей грузовой железнодорожной станции ( <i>название, км</i> ) (с указанием собственника железнодорожного тупика при его наличии)	0
Удалённость от ближайшего аэропорта ( <i>название, км</i> )	Толмачево, 80 км
Близлежащие объекты (жилая застройка, промышленные и сельскохозяйственные предприятия с указанием их специализации)	Жилая застройка, (расстояние менее 1 км)

## Основные характеристики земельного участка/площадки:

Кадастровый номер ( <i>при наличии</i> )	-
Форма собственности (федеральная, областная, муниципальная, частная)	Государственная
Категория земель (с/х назначения, земли поселения и т. д.)	Земли населенных пунктов

Возможный вид использования (в соответствии с ГП или СТП)	Для производственных целей
Предложения по использованию участка, площадки, объекта	Производство и (или) переработка сырья и тп.
Наличие на участке (площадке) объектов (зданий, сооружений и пр., их состояние, площадь, потенциально возможное использование и прочие характеристики)	Отсутствуют
Глубина залегания грунтовых вод (м)	Нет данных

Обеспеченность земельного участка/площадки инженерной и транспортной инфраструктурой:

Вид инфраструктуры	Предварительные технические условия (максимальные объёмы ресурсов, виды и т. д.)
Водоснабжение	Имеется возможность использования в качестве источника водоснабжения запасы подземных вод.
Канализация сточных вод	Хозфекальная канализация
Электроснабжение	ЛЭП 10 кВ, ЛЭП 35 кВ
Теплоснабжение	Автономное
Газоснабжение	Отсутствует. На перспективу возможно подключение к ГРС
Подъездные пути, их характеристика (примыкание к участку, расстояние до автомобильной дороги федерального/регионального/ местного значения)	Земельный участок расположен в непосредственной близости от автодороги федерального значения Р-255 «Сибирь»

Контактная информация:

<i>Собственник земельного участка/площадки</i>	
Наименование, юридический адрес	Администрация рабочего поселка Мошково Мошковского района Новосибирской области, р.п. Мошково, ул. Пионерская, 7
Контактное лицо, Ф.И.О. и должность руководителя, телефон, факс, e-mail	Главный эксперт Гореликова Галина Викторовна Телефон/факс: 8 (383 48) 21-914 e-mail: gsgt@mail.ru



Планируется добыча торфа месторождения «Речка» в р.п. Мошково.



**1.2.6. Жилищный фонд**

Общая площадь жилищного фонда рабочего поселка Мошково составила на начало 2021 г. 254,9 тыс. кв. м.

Средняя обеспеченность населения общей площадью жилищного фонда составляет 27,0 кв. м на человека.

Структура жилищного фонда имеет следующий вид:

69,0 % - индивидуальные жилые дома с приквартирными земельными участками;

11,9 % - малоэтажные многоквартирные жилые дома;

19,1 % - многоквартирные жилые дома средней этажности.

В течение 2011-2020 гг. введено в эксплуатацию 29,2 тыс. кв. м жилищного фонда, в том числе:

26,0 тыс. кв. м - в индивидуальных жилых домах;

3,2 тыс. кв. м - в многоквартирных жилых домах.

Общая площадь  
жилищного фонда,  
кв.М

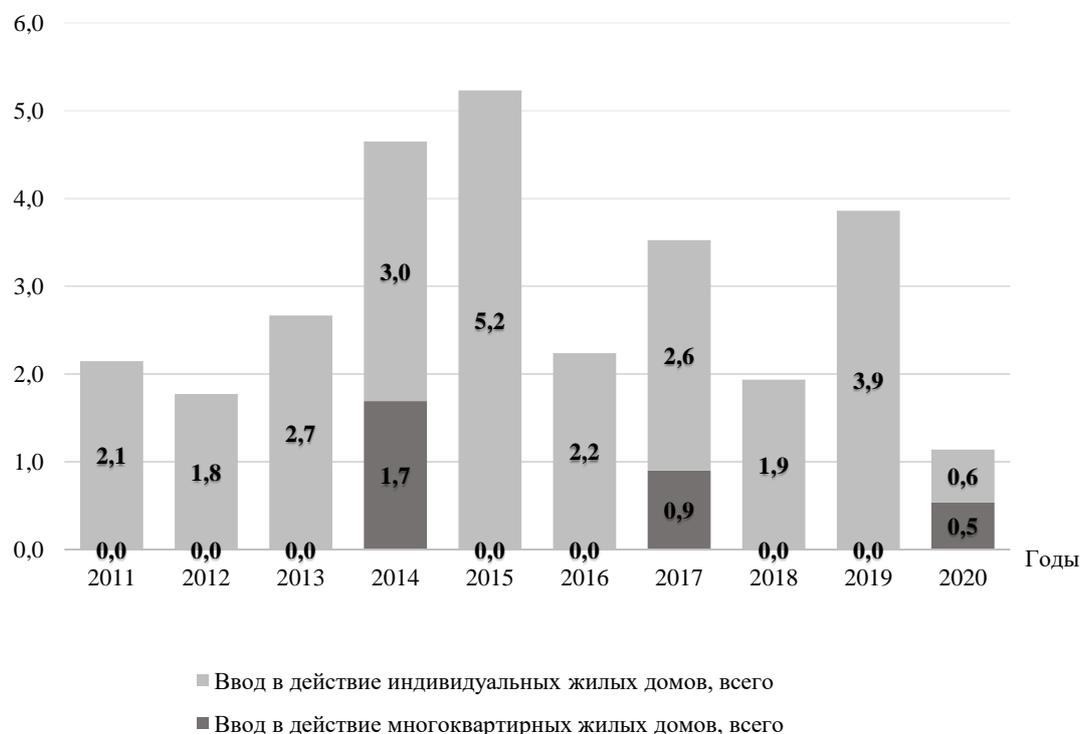


Рисунок 1.2.7-1 Динамика ввода жилья

Среднегодовой объем ввода жилья составил 2,9 тыс. кв. м.

**1.2.7. Социальная инфраструктура**

Образование

В системе образования городского округа функционируют 7 образовательных учреждений, из них:

2 – основные общеобразовательные школы;

1 – Мошковский центр образования;

1- Мошковская специальная (коррекционная) общеобразовательная школа-интернат;

3 детских дошкольных учреждений.

Работает сеть дополнительного образования - ГОУ ДОД Мошковский дом детского творчества, РМОУ ДОД Мошковская ДЮСШ.

Для обеспечения равных возможностей обучения для детей из малых сел организован бесплатный подвоз учащихся из п. Порос и п. Новослободка.

Общая мощность дошкольных образовательных учреждений составляет 856 мест, при этом фактическая нагрузка учащимися составляет 1473 ученика.

Численность воспитанников дошкольных образовательных учреждений составляет 571 воспитанник, при фактической мощности – 565 мест.

Таблица 1.2.7-1

## Сведения о дошкольных образовательных учреждениях

Наименование учреждения	Адрес	Проектная мощность, мест	Фактическое количество детей, посещающих ДОУ, чел.	Год ввода в эксплуатацию	Износ, %
МКОУ СОШ "Мошковский ЦО", структурное подразделение – детский сад	р.п. Мошково, ул. Западная, 19	120	110	1981	100,0
МК ДОУ Мошковский детский сад № 3 "Улыбка" комбинированного вида	р.п. Мошково, ул. Пушкина, 2б ул. Линейная, 27	190	215	1989	70
МКДОУ "Мошковский детский сад №2 "Рябинка"	р.п. Мошково, ул. Кирова, 3	140	246	1978	60
	р.п. Мошково, ул. Кирова, 3а	55		1966	70
МКОУ Мошковская СОШ № 2, структурное подразделение – детский сад	р.п. Мошково, ул. Пионерская, 13	60	0	2021	0

Таблица 1.2.7-2

## Сведения о средних общеобразовательных школах

Наименование учреждения	Адрес	Обучаются в первую смену, чел.	Число учащихся в 2020/21 учебном году, чел.	Год ввода в эксплуатацию	Износ, %
МБОУ Мошковская СОШ №1	р.п. Мошково, пер. Школьный, 4/1	276	693	1941	100
МКОУ Мошковская СОШ № 2	р.п. Мошково, ул. Пионерская, 13	302	502	1962	62
МКОУ СОШ "Мошковский ЦО"	р.п. Мошково, ул. Западная, 2а	278	278	1985	100
МКОУ «Мошковская общеобразовательная школа-интернат для детей с ограниченными возможностями здоровья» Мошковского района (МКОУ Мошковская ОШИ)	р.п. Мошково, ул. Учительская, 1	145	145	2014	-

Таблица 1.2.7-3

## Сведения об учреждениях дополнительного образования детей

Наименование	Адрес	Вместимость	Число учащихся	Год ввода в	Износ,
--------------	-------	-------------	----------------	-------------	--------

учреждения	объекта, мест	чел.	эксплуатацию	%	
МБОУ ДО «Мошковский ДДТ»	р.п. Мошково, ул. Гагарина, 3	50	47	1980	100
МАОУ ДО «Мошковская ДЮСШ»	р.п. Мошково, ул. Народная, 7	15	45	1981	100

## Здравоохранение

Медицинское обслуживание населения осуществляет государственное бюджетное учреждение здравоохранения новосибирской области «Мошковская центральная больница» (ГБУЗ НСО «Мошковская ЦРБ»). В данную больницу обращаются жители со всего района. Только в некоторых сельсоветах имеются свои больницы и поликлиники, однако весь спектр обследования можно пройти только в районной больнице.

Таблица 1.2.7-4

## Сведения об объектах здравоохранения

Наименование учреждения	Адрес	Технико-экономические параметры (мощность, пропускная способность и.т.п.)	Год ввода в эксплуатацию	Износ, %
Здание инфекционного отделения	р.п. Мошково, ул. М. Горького, 23	36 коек: 15 взрослых 21 детских	1978	80
Здание поликлиники	р.п. Мошково, ул. М. Горького, 23	450 посещений в смену. Хирургия: 50 коек Гинекология: 10 коек Травматология: 10 коек Реанимация: 7 коек Для беременных и рожениц: 20 Патологии беременности: 10	1984	30
Здание ДЭС и станции скорой помощи	р.п. Мошково, ул. М. Горького, 23	-	2008	-
Старое здание скорой помощи	р.п. Мошково, ул. М. Горького, 23	-	1959	-
Здание хирургии и роддома (Терапевтическое отделение, детское отделение, физиотерапевтическое отделение, администрация ГБУЗ НСО «Мошковская ЦРБ», стоматологическое отделение	р.п. Мошково, ул. М. Горького, 23	Терапевтическое: 45 коек Педиатрическое: 38 коек Стоматология: 74 посещения в смену	1978	70

## Социальное обеспечение населения

Реализация мер социальной поддержки населения муниципального образования направлена на поддержание стабильного уровня социальной безопасности, улучшение положения семей с детьми, создание благоприятных условий для комплексного развития и жизнедеятельности детей, попавших в трудную жизненную ситуацию. Администрация р.п. Мошково оказывает адресную социальную помощь.

На территории МО находится пожарное депо, рассчитанное на 3 машины.

На территории городского поселения рп Мошково ведут работу следующие учреждения:

Таблица 1.2.7-5

## Сведения об объектах социального обеспечения

Наименование учреждения	Адрес
Государственные:	
Администрация Мошковского района	р.п. Мошково, ул. Советская, 9
Совет депутатов Мошковского района	р.п. Мошково, ул. Советская, 9
Администрация муниципального образования рп. Мошково	р.п. Мошково, ул. Пионерская, 7
Совет депутатов муниципального образования рп. Мошково	р.п. Мошково, ул. Пионерская, 7
Отдел МВД России по Мошковскому району	р.п. Мошково, ул. Народная, 2
Прокуратура Мошковского района	р.п. Мошкова, ул. Народная, 2
ГИБДД Мошковского района	р.п. Мошково, ул. Строительная, 20
Мошковский районный суд	р.п. Мошково, ул. Советская, 10
Мировые судьи Мошковского района	р.п. Мошково, ул. Советская, 7Б
Отдел судебных приставов по Мошковскому району	р.п. Мошково, ул. Советская, 7Б
Участковый пункт полиции	р.п. Мошкова, ул. Вокзальная, 107
Болотинский межрайонный следственный отдел	р.п. Мошкова, ул. Народная, 25
3 регистрационное отделение Межрайонного отдела технического надзора и регистрации автотранспортных средств ГИБДД	р.п. Мошково, ул. Строительная, 20
Государственная инспекция по надзору за техническим состоянием самоходных машин и других видов техники по Новосибирской области	р.п. Мошково, ул. Вокзальная, 137а
Центр занятости населения Мошковского района	р.п. Мошково, ул. Советская, 8а
Центр бухгалтерского, материально-технического и информационного обеспечения учреждений Мошковского района	р.п. Мошково, ул. Гагарина, 3
Центр бухгалтерского, материально-технического и информационного обеспечения учреждений Мошковского района	р.п. Мошково, ул. Гагарина, 3а
Территориальный орган федеральной службы государственной статистики по Новосибирской области	р.п. Мошкова, ул. Народная, 25
Отделение надзорной деятельности и профилактической работы по Мошковскому району	р.п. Мошкова, ул. Народная, 52
Ревизионная комиссия Мошковского района	р.п. Мошково, ул. Кирова, 5/1
Управление Федерального казначейства по Новосибирской области	р.п. Мошкова, ул. Народная, 3/1
Управление финансов и налоговой политики Мошковского района	р.п. Мошково, ул. Советская, 9
Управление ветеринарии Мошковского района	р.п. Мошково, ул. Коммунистическая, 6
БТИ Новосибирской области	р.п. Мошково, ул. Советская, 13
Пенсионный Фонд России, рп. Мошково	р.п. Мошкова, ул. Народная, 3/1
ЗАГС Мошковского района	р.п. Мошково, ул. Пушкина, 30а
Многофункциональный центр предоставления государственных и муниципальных услуг	р.п. Мошково, ул. Советская, 19
Государственное казенное учреждение новосибирской области «Центр социальной поддержки населения Мошковского района»	р.п. Мошково, ул. Пушкина, 7а
Муниципальное бюджетное учреждение Мошковского района Новосибирской области «Комплексный центр социального обслуживания населения»	р.п. Мошково, ул. Пушкина, 7а
Негосударственные:	
Бюро ритуальных услуг	р.п. Мошково, ул. Лесная, 1а
Храм в честь святого Алексия человека Божия	р.п. Мошково, ул. Горького, 14
СберБанк	р.п. Мошково, ул. Советская, 21
Банк Левобережный	р.п. Мошково, ул. Советская, 19
Почта Банк	р.п. Мошково, ул. Советская, 3
Совкомбанк	р.п. Мошкова, ул. Вокзальная, 93а
Росгосстрах, страховая компания	р.п. Мошково, ул. Горького, 4Б
Страховое агенство	р.п. Мошкова, ул. Вокзальная, 22/1

Мошковская управляющая компания	р.п. Мошково, ул. Пушкина, 6а
СибРтуть, компания по сбору, транспортировке и обезвреживанию ртутьсодержащих ламп и приборов	р.п. Мошкова, ул. Вокзальная, 10

#### Физическая культура и спорт

На территории городского поселения рп Мошково действуют следующие объекты физической культуры и спорта: 2 футбольных поля, 1 хоккейная коробка, 5 спортивных залов при учебных заведениях, 1 бассейн (при школе № 1), лыжная база, стрелковый тир, детская спортивная школа.

Общая площадь:

открытых плоскостных сооружений составляет 9537,0 кв. м,

спортивных залов - 2802,4 кв. м,

плавательного бассейна - 200 кв. м зеркала воды.

Ведется строительство стадиона.

Таблица 1.2.7-6

#### Сведения об объектах физической культуры и спорта

Наименование учреждения	Адрес	Технико-экономические параметры (мощность, пропускная способность и.т.п.)	Год ввода в эксплуатацию	Износ, %
МАОУ ДО Мошковского района "Мошковская детско-юношеская спортивная школа"	р.п. Мошково, ул. Советская, д 9	1185 учащихся	1965	60

#### Культура и искусство

Важнейшим направлением социально-экономического развития, в долгосрочной перспективе, должна быть всемерная поддержка культуры и формирование новой индустрии отдыха и досуга, отвечающей стандартам и требованиям научно-технического прогресса.

В целом этот сегмент социальной сферы пока не отвечает требованиям времени. С учётом его важности как необходимого компонента комфортной и достойной жизни жителей, развитие культуры должно быть приравнено к приоритетам других национальных проектов.

Развитие культуры следует рассматривать как одно из важнейших направлений повышения качества жизни населения.

В сфере культуры и искусства действуют следующие учреждения: Мошковский дом культуры; дом культуры «Западный»; библиотеки; Мошковский дом детского творчества; музыкальная школа; Мошковский краеведческий музей.

Здания ДК «Западный» и Мошковский ДК являются ветхими.

Таблица 1.2.7-7

#### Сведения об объектах культуры

Наименование учреждения	Адрес	Технико-экономические параметры (мощность, пропускная способность и.т.п.)	Год ввода в эксплуатацию	Износ, %
Мошковский Городский дом культуры	р.п. Мошково, ул. Советская, д 12	200 мест	1965	100
МКУК Дом культуры «Западный»	р.п. Мошково, ул. Западная, д 16	50 мест	нет данных	100

МКУК ДК «Западный»				
МКУК «Мошковская районная централизованная библиотечная система»:				
Мошковская центральная библиотека	р.п. Мошково, ул. Пушкина, д 9	22,1 тыс. экз.	1950	80
Мошковская центральная детская библиотека	р.п. Мошково, ул. Пушкина, д 9	8,3 тыс. экз.	1950	80
Западная детская библиотека	р.п. Мошково, ул. Западная, д 2	4,0 тыс. экз.	нет данных	нет данных
МБОУ ДО «Мошковский Дом детского творчества» Мошковского района	р.п. Мошково, ул. Гагарина, д 3а	30 мест	1980	60
МКУК Мошковского района Мошковский краеведческий музей	р.п. Мошково, ул. Советская, д 16	3,9 тыс. ед. хранения	1953	80
МБУ ДО "ДШИ" Мошковского района	р.п. Мошково, ул. Советская, д 16	260 учащихся	1953	80

#### Предприятия торговли и общественного питания

Предприятия торговли и общественного питания в городском округе р.п. Мошково представлены розничными магазинами смешанной торговли (Фасоль, Магнит, Пятерочка, Мария-Ра и др.), учреждениями общественного питания (кафе, столовая и тп.). Также на территории работают магазины непродовольственных товаров (магазины одежды и обуви, техники и тд.).

Анализ современного уровня обслуживания населения показал, что социальная инфраструктура муниципального образования по ряду показателей не соответствует нормативным требованиям. Существует потребность в учреждениях образования, культуры, физкультурно-спортивных сооружениях.

#### 1.2.8. Транспортная инфраструктура

Важными показателями, характеризующими ценность территории, являются транспортная доступность и уровень транспортного обслуживания населения. Транспортная доступность территории определяется в первую очередь доступностью областного центра. Городское поселение рп Мошково имеет достаточно хорошие и удобные связи с областным центром г. Новосибирском, населёнными пунктами Мошковского района, другими районами страны, в связи с прохождением через район «Транссибирской» железнодорожной магистрали Москва-Владивосток, федеральной трассы Р-255 «Сибирь» (М-53 «Байкал»), межмуниципальных дорог в северные и южные крупные населённые пункты района с твёрдым покрытием.

Через областной центр, находящийся в 60 км, жители района могут пользоваться воздушным транспортом местных и международных линий, а также речным транспортом по р. Оби (возможно использование пристаней в Дубровино и Ташаре).

#### Автомобильный транспорт

Городское поселение рп Мошково находится на федеральной трассе Р-255 «Сибирь» (М-53 «Байкал»).

Автомобильные дороги, подходящие к райцентру, асфальтированы или укреплены щебнем. По параметрам IV категории выполнена дорога в северном направлении на Дубровино-Белоярку, длиной около 41 км, с ответвлением на Ташару, Красногорск, Кузнецовку, Новомошковский, с проезжей частью 6,0-7,0 м на земляном полотне 8-12 м. Интенсивность движения до 500 автомобилей в сутки.

В южном направлении укреплены дороги на Кайлы, с продолжением на Ёлтышево – Тогуцин, с ответвлениями на Новослободку, Томилово, Гладень, а также на Сарапулку. Сохранились грунтовые дороги на Новослободку, Верх-Балту, Порос.

По дорогам межмуниципального значения организованы районные автобусные маршруты из райцентра в крупные населённые пункты района, а также в областной центр г. Новосибирск по федеральной трассе.

Перевозки осуществляются от автовокзала, расположенного по ул. Вокзальной в приспособленном здании. Транзитом через территорию муниципального образования проходят междугородние маршруты по федеральной автодороге из г. Новосибирска в Юргу, Кемерово, Томск.

Недостатком сети внешнего транспорта является пропуск части транзитного, особенно грузового транспорта, с местных дорог южного направления по узким жилым улицам р.п. Мошково, а также отсутствие путепроводов через железнодорожную «Транссибирскую» магистраль, с интенсивным движением поездов, что вызывает задержки автотранспорта на переездах.

Таблица 1.2.8.-1

Перечень автомобильных дорог общего пользования размещенных и (или) проходящих в границах муниципального образования р.п. Мошково

№ п/п	Идентификационный номер	Наименование автомобильной дороги	Учетный номер (код)	Категория
Автомобильные дороги федерального значения <sup>3</sup>				
1	00 ОП ФЗ Р-255-(АН6, СНГ)	«Сибирь» Новосибирск - Кемерово - Красноярск - Иркутск	Р-255	II
Автомобильные дороги регионального и межмуниципального значения <sup>4</sup>				
2	50 ОП МЗ 50Н-1901	2 км а/д «Н-1910» - Новый Порос	Н-1901	IV
3	50 ОП МЗ 50Н-1902	Мошково - Сарапулка	Н-1902	IV
4	50 ОП МЗ 50Н-1903	Мошково - Кайлы	Н-1903	IV
5	50 ОП МЗ 50Н-1906	Подъезд к р.п. Мошково	Н-1906	IV
6	50 ОП МЗ 50Н-1910	61 км а/д «Р-255» - Мошково - Белоярка	Н-1910	IV
7	50 ОП МЗ 50Н-1919	6 км а/д «Н-1903» - Верх-Балта	Н-1919	V

Таблица 1.2.8.-2

Перечень автомобильных дорог общего пользования местного значения, размещенных в границах муниципального образования р.п. Мошково

№ п/п	Наименование автомобильной дороги	Характеристика автомобильной дороги
1	Автомобильная дорога местного значения	Подъезд к поселку Новослободка от автомобильной дороги Н-1903 «Мошково - Кайлы»
2	Автомобильная дорога местного значения	Транспортное сообщение между населенными пунктами поселок Порос и село Верх-Балта
3	Автомобильная дорога местного значения	Транспортное сообщение между населенными пунктами поселок Порос и село Новоалександровка
4	Автомобильная дорога местного значения	Транспортное сообщение между населенными пунктами рабочий поселок Мошково и село Новомошковское

<sup>3</sup> Перечень автомобильных дорог федерального значения (утвержден постановлением Правительства Российской Федерации от 17.11.2010 № 928 «О перечне автомобильных дорог общего пользования федерального значения» (редакция от 21.01.2021)

<sup>4</sup> Перечень автомобильных дорог общего пользования регионального и межмуниципального значения, относящихся к государственной собственности Новосибирской области (утвержден постановлением администрации Новосибирской области от 18.02.2010 № 65-па «Об утверждении перечня автомобильных дорог общего пользования регионального и межмуниципального значения, относящихся к государственной собственности Новосибирской области» (с изменениями от 23.11.2021)

### Железнодорожный транспорт

По территории городского поселения рабочего поселка Мошково Мошковского района Новосибирской области проходит двухпутный электрифицированный участок Ояш – Сокур (перегоны Ояш (искл.) – Мошково, Мошково – Сокур (искл.)) Западно-Сибирской железной дороги – филиала ОАО «РЖД».

На территории муниципального образования расположены железнодорожная промежуточная станция Мошково и железнодорожные остановочные пункты Порос и 3388 км.

### Воздушный транспорт

Ближайший аэропорт в г. Новосибирске – внутрироссийский и международные терминалы.

### Улично-дорожная сеть

Основными улицами посёлка являются ул. Вокзальная, вдоль железной дороги, и поперечная ул. Народная, выходящая на местную дорогу в сторону Ташары, Белоярки, а так же на ответвление на Новомошковский – Горный. Благоустроены дублирующие улицы Коммунистическая, Октябрьская.

Ширина этих улиц от 30 до 40 метров с проезжей частью до 7 м.

В южной части посёлка относительно благоустроены дороги на Кайлы, Сарапулку и соединяющая их ул. Линейная. В центре посёлка обслуживают административные и культурно-бытовые объекты участки ул. Пионерской и Советской. Всего протяжённость основных улиц с покрытием в застроенной части посёлка составляет около 12 км, площадью около 36,7 га, асфальтовое покрытие – 8,12 га.

Всего протяжённость улиц застроенной части в границах посёлка около 47,9 км, площадь 112,5 га, из них с асфальтовым покрытием 24,7 км или 51,5 %. Площадь асфальто-бетонного покрытия составляет 16,73 га.

В жилой зоне:

улиц с асфальтобетонным покрытием 22,04 км, 0,78 га покрытия;

улиц со щебёночным покрытием 18,43 км;

улиц без укрепления – 1,06 км;

В не жилой зоне:

поселковых дорог с укреплением

а) асфальтобетоном – 1,2 км, площадью 12,4 га;

б) Частично укреплённые и сельскохозяйственные дороги (гравий, щебень) 2,1 км.

Местных дорог

а) асфальтобетоном – 1,51 км, площадью 0,98 га покрытия;

б) Частично укреплённые и сельскохозяйственные дороги (гравий, щебень) 1,57 км.

Нет ни одной улицы, имеющей выполненный профиль с благоустройством, соответствующим своему назначению (с тротуарами, озеленением, освещением).

Интенсивность движения транспорта по улицам посёлка невелика (за исключением ул. Народной и Вокзальной). Транспортная связь северной и южной зон застройки через железную дорогу осуществляется, как уже указывалось выше, по 2-м охраняемым переездам, западнее и восточнее станции. Два неохраняемых переезда имеются через подъездные пути к западным предприятиям по ул. Вокзальной и федеральной трассе.

Основные пешеходные потоки наблюдаются в центре посёлка по участкам ул. Народной, ул. Пионерской, ул. Вокзальной, ул. Советской. Главная площадь организована у здания районной администрации на пересечении ул. Советской и Пионерской. (0,5 га). Пешеходная связь северной и южной части застройки посёлка через железнодорожную магистраль осуществляется по пешеходному мосту у вокзала, а также у переездов непосредственно через пути.

Из-за небольших расстояний передвижений (2,5 – 3 км), в посёлке не получил развития общественный транспорт. Имеется кольцевой маршрут связывающий вокзал и центр посёлка, а также маршрут связывающий р.п. Мошково и «военный городок» (ул. Западная)

Перевозки пассажиров внутри посёлка осуществляет МУП «Мошковское АТП».

Маршруты следующие:

Вокзал – вокзал (кольцевой)



Путь следования: Вокзал – ул. Народная – ул. Пионерская – ул. Советская – ул. Кирова – ул. М. Горького – ул. Вокзальная - Вокзал

На всём протяжении маршрута дорога имеет асфальтированное покрытие.

Мошково – «Военный городок» (ул. Западная)

Путь следования: Автовокзал – ул. Вокзальная – федеральная трасса М-53 – ул. Западная

На всём протяжении маршрута дорога имеет асфальтированное покрытие.

В посёлке растёт количество индивидуального транспорта.

В настоящее время в посёлке общее количество

грузовых автомобилей – 414 ед.

автобусов - 62 ед.

мотоциклов – 226 ед.

легковых - 3823 ед.

Индивидуальный транспорт хранится, в основном, на участках усадеб, а для малоэтажной квартирной застройки - в боксовых капитальных гаражах и в металлических гаражах непосредственно у домов.

Организованных автостоянок, даже в центре посёлка, практически нет. Машины стоят на проезжих частях улиц, обочинах и пустырях.

По трассе федеральной автодороги имеются 3 автозаправочные станции.

Таблица 1.2.8-3

Перечень автомобильных дорог общего пользования, городского поселения, относящихся к собственности рабочего поселка Мошково Мошковского района Новосибирской области

№ п/п	Идентификационный номер	Наименование автомобильной дороги	Учетный номер (код)	Категория
Автомобильные дороги местного значения				
1	50-238-551 ОП МП 01	ул. Болдырева	01	не установлена
2	50-238-551 ОП МП 02	ул. Березовая	02	не установлена
3	50-238-551 ОП МП 03	ул. Большевикская	03	не установлена
4	50-238-551 ОП МП 04	ул. Восточная	04	не установлена
5	50-238-551 ОП МП 05	ул. Вокзальная	05	не установлена
6	50-238-551 ОП МП 06	ул. Вокзальная	06	не установлена
7	50-238-551 ОП МП 07	ул. Гагарина	07	не установлена
8	50-238-551 ОП МП 08	ул. Горная	08	не установлена
9	50-238-551 ОП МП 09	ул. Дачная	09	не установлена
10	50-238-551 ОП МП 10	ул. Депутатская	10	не установлена
11	50-238-551 ОП МП 11	ул. Дорожная	11	не установлена
12	50-238-551 ОП МП 12	ул. Дубровинская	12	не установлена
13	50-238-551 ОП МП 13	ул. Есенина	13	не установлена
14	50-238-551 ОП МП 14	ул. Железнодорожная	14	не установлена
15	50-238-551 ОП МП 15	ул. Заводская	15	не установлена
16	50-238-551 ОП МП 16	ул. Заводская	16	не установлена
17	50-238-551 ОП МП 17	ул. Зеленая	17	не установлена
18	50-238-551 ОП МП 18	ул. Западная	18	не установлена
19	50-238-551 ОП МП 19	ул. Калинина	19	не установлена
20	50-238-551 ОП МП 20	ул. Калинина	20	не установлена
21	50-238-551 ОП МП 21	ул. Кирова	21	не установлена
22	50-238-551 ОП МП 22	ул. Кирова	22	не установлена
23	50-238-551 ОП МП 23	ул. Кобелева	23	не установлена
24	50-238-551 ОП МП 24	ул. Колхозная	24	не установлена

25	50-238-551 ОП МП 25	ул. Коммунистическая	25	не установлена
26	50-238-551 ОП МП 26	ул. Комсомольская	26	не установлена
27	50-238-551 ОП МП 27	ул. Кирпичная	27	не установлена
28	50-238-551 ОП МП 28	ул. Ленина	28	не установлена
29	50-238-551 ОП МП 29	ул. Лесная	29	не установлена
30	50-238-551 ОП МП 30	ул. Линейная	30	не установлена
31	50-238-551 ОП МП 31	ул. Логовская	31	не установлена
32	50-238-551 ОП МП 32	ул. М.Горького	32	не установлена
33	50-238-551 ОП МП 33	ул. Механизаторская	33	не установлена
34	50-238-551 ОП МП 34	ул. Мира	34	не установлена
35	50-238-551 ОП МП 35	ул. Мичурина	35	не установлена
36	50-238-551 ОП МП 36	ул. Молодежная	36	не установлена
37	50-238-551 ОП МП 37	ул. Набережная	37	не установлена
38	50-238-551 ОП МП 38	ул. Новая	38	не установлена
39	50-238-551 ОП МП 39	ул. Октябрьская	39	не установлена
40	50-238-551 ОП МП 40	ул. Октябрьская	40	не установлена
41	50-238-551 ОП МП 41	ул. Промышленная	41	не установлена
42	50-238-551 ОП МП 42	ул. Первомайская	42	не установлена
43	50-238-551 ОП МП 43	ул. Пионерская	43	не установлена
44	50-238-551 ОП МП 44	ул. Путевая	44	не установлена
45	50-238-551 ОП МП 45	ул. Пушкина	45	не установлена
46	50-238-551 ОП МП 46	ул. Рабочая	46	не установлена
47	50-238-551 ОП МП 47	ул. Северная	47	не установлена
48	50-238-551 ОП МП 48	ул. Сенная	48	не установлена
49	50-238-551 ОП МП 49	ул. Сенная	49	не установлена
50	50-238-551 ОП МП 50	ул. Советская	50	не установлена
51	50-238-551 ОП МП 51	ул. Советская	51	не установлена
52	50-238-551 ОП МП 52	ул. Строительная	52	не установлена
53	50-238-551 ОП МП 53	ул. Трудовая	53	не установлена
54	50-238-551 ОП МП 54	ул. Трудовая	54	не установлена
55	50-238-551 ОП МП 55	ул. Учительская	55	не установлена
56	50-238-551 ОП МП 56	пер. Школьный	56	не установлена
57	50-238-551 ОП МП 57	ул. имени Н.И. Шнырева	57	не установлена
58	50-238-551 ОП МП 58	ул. Южная	58	не установлена
59	50-238-551 ОП МП 59	ул. Юбилейная	59	не установлена
60	50-238-551 ОП МП 60	ул. 40 лет Победы	60	не установлена
61	50-238-551 ОП МП 61	ул. 520 военная база	61	не установлена
62	50-238-551 ОП МП 62	ул. Покрышкина	62	не установлена
63	50-238-551 ОП МП 63	ул. А.И. Покрышкина	63	не установлена
64	50-238-551 ОП МП 64	ул. Войсковая	64	не установлена
65	50-238-551 ОП МП 65	ул. Горной до ул. Учительская	65	не установлена
66	50-238-551 ОП МП 66	ул. Пушкина до ул. М. Горького	66	не установлена
67	50-238-551 ОП МП 67	ул. Октябрьская до ул. Калинина	67	не установлена
68	50-238-551 ОП МП 68	ул. Октябрьская до ул. Калинина	68	не установлена
69	50-238-551 ОП МП 69	ул. Колхозной до ул. Набережной	69	не установлена

Таблица 1.2.8-4

Перечень автомобильных дорог общего пользования, городского поселения, относящихся к собственности поселка Новослободка Мошковского района Новосибирской области

№ п/п	Идентификационный номер	Наименование автомобильной дороги	Учетный номер (код)	Категория
70	50-238-551 ОП МП 70	ул. Луговая	70	не установлена
71	50-238-551 ОП МП 71	ул. Солнечная	71	не установлена

Таблица 1.2.8-5

Перечень автомобильных дорог общего пользования, городского поселения, относящихся к собственности поселка Порос Мошковского района Новосибирской области

№ п/п	Идентификационный номер	Наименование автомобильной дороги	Учетный номер (код)	Категория
72	50-238-551 ОП МП 72	ул. Сибирская	72	не установлена
73	50-238-551 ОП МП 73	ул. Садовая	73	не установлена

### 1.2.9. Инженерная инфраструктура

Предоставление жилищно-коммунальных услуг населению рабочего поселка Мошково осуществляют следующие организации:

- МУП «Теплосервис» городского поселения рабочего поселка Мошково;
- ООО «МУК»;
- МУП «Коммунальные сети» городского поселения рабочего поселка Мошково;
- ТСЖ ТСН «Западное»;
- МАУ «Услуги благоустройства».

#### Водоснабжение

В настоящее время источником водоснабжения МО р.п. Мошково являются подземные воды среднеплейстоценового - голоценового аллювиального горизонта долины р. Обь из артезианских скважин.

В долине р. Обь водоносными являются породы нижней части аллювиального разреза поймы. Они представлены песками от мелкозернистых до средне- и крупнозернистых с галькой и гравием. Глубина залегания напорного горизонта – 75-290 м, мощность горизонта – 4-14 м, статический уровень 14-40 м.

Воды пресные с минерализацией 0,6-0,9 г/л, наблюдается повышенное содержание железа до 4 мг/л, марганца до 0,2 мг/л.

По химическому составу воды гидрокарбонатные магниевые-кальциевые или натриевые, преимущественно умеренно жёсткие.

Всего для целей водоснабжения в р.п. Мошково эксплуатируется 24 скважины, глубиной от 100 до 290 м, производительностью каждой скважины от 5 до 25 куб.м/час. Общая производительность водозабора составляет 4,89 тыс.куб.м/сут или 203,3 куб.м/час. Утвержденные запасы воды по категориям А+В составляют 9,1 тыс куб.м/сут.

В том числе на балансе МУП «Теплосервис» городского поселения рабочего поселка Мошково - 9 скважин, из них 4 рабочих общей производительностью 72,0 куб.м/ч = 1728 куб.м/сут; ФГУП «114 РМЗ» - 10 скважин производительностью 90,5 куб.м/ч = 2172 куб.м/сут; МВШ Интернат – 3 скважины производительностью 19,5 куб.м/ч = 468 куб.м/сут; ДРСУ – 2 скважины производительностью 21,3 куб.м/ч = 511,2 куб.м/сут.

По химическому составу вода, поступающая из скважин при Мошковской средней школе № 1 соответствует нормам СанПиН 2.1.4.1074-01.

Вода из скважин при школе-интернате, при ДРСУ, состоящих на балансе МУП «Теплосервис» городского поселения рабочего поселка Мошково по химическому составу не соответствует нормам СанПиН 2.1.4.1074-01.

Существующая схема подачи воды следующая: вода из скважин насосами I-го подъема марки ЭЦВ-6-10-185 подается в водонапорную башню, а затем в разводящую сеть посёлка. Водонапорная башня, ёмкостью бака 350 куб.м.

При школе-интернате имеется водонапорная башня ёмкостью 350 куб.м и так же при Мошковской средней школе № 1 имеется водонапорная башня.

Все скважины рабочие, резервных нет.

Для технических нужд котельных вода забирается из пруда и по техническому водоводу поступает на котельную № 1, 2 и № 3.

Жители индивидуальной застройки р.п. Мошково и жители д. Новослободка, п. Порос пользуются водой из водоразборных колонок и из шахтных колодцев частного владения.

Сети в МО р.п. Мошково как кольцевые, так и тупиковые.

Водоснабжение промпредприятий: ряд промпредприятий имеет свои подземные водозаборные сооружения, обеспечивающие производственные нужды, а часть промпредприятий получают воду централизованно из поселкового водопровода.

Система водоснабжения смешанного типа: хозяйственно-питьевой, объединённый с противопожарным.

Подъем воды осуществляется погружными насосами ЭЦВ, далее насосы подают по водопроводам в резервуар-накопитель 1000куб.м и затем насосом подается на химико-бактериологические исследования воды (проводит ЦГСЭН), затем всем потребителям.

Станция обезжелезивания введена в эксплуатацию в 2010 году, находится в хоз. ведении у МУП «Теплосервис» городского поселения рабочего поселка Мошково, находится на территории ЗУ 54:18:050501:756 и 54:18:050501:757.

Износ водопроводных сетей составляет 80 %

## Данные по скважинам МО р. п. Мошково

п./п.	Местоположение (населённый пункт, объект, адрес)	Ведомственная принадлежность	Глубина скважины, м	Тип насоса	Производительность скважины, куб.м/ч.	Примечание
1	12932 (11) 1,5 км восточнее Мошково	МО р. п. Мошково	170/110	ЭЦ В 6-6,5- 225	-	В резерве
2	10-941 (1) 3 км восточнее Мошково	МО р. п. Мошково	100/111	ЭЦ В 6-6,5- 225	-	подлежит ликвидации
3	10-954 (7) 3,9 км восточнее Мошково	МО р. п. Мошково	100/111	ЭЦ В 6-6,5- 225	-	ремонт
4	НВ-268 (9) 3 км восточнее Мошково	МО р. п. Мошково	170	ЭЦ В 6-6,5- 225	12,0	ремонт
5	792\3 (2) 3 км восточнее Мошково	МО р. п. Мошково	101/115	ЭЦ В 6-6,5- 225	20,0	рабочая
6	792\4 (3) 3 км восточнее Мошково	МО р. п. Мошково	105/110	-	-	ремонт
7	792\5 (4) 3 км восточнее Мошково	МО р. п. Мошково	105/115	ЭЦ В 6-6,5- 225	25,0	рабочая
8	792\6 (5) 3 км восточнее Мошково	МО р. п. Мошково	101/115	-	-	ремонт
9	10-736 (8) 3 км восточнее Мошково	МО р. п. Мошково	106/115	ЭЦ В 6-6,5- 225	15,0	рабочая
10	№57 Мошково, ул. Западная, 114 РМЗ	МО р. п. Мошково	190	ЭЦ В 6-6,5- 225	10,0	рабочая
11	№56 Мошково, ул. Западная, 114 РМЗ	ФГУП «114 РЗ» МО р. п. Мошково	200	ЭЦ В 6-10-185	5,0	не рабочая
12	№62 Мошково, ул. Западная, 114 РМЗ	МО р. п. Мошково	190	ЭЦ В 6-6,5- 225	14,0	рабочая
13	№66 Мошково, ул. Западная, 114 РМЗ	МО р. п. Мошково	205	ЭЦ В 6-6,5- 225	7,5	Рабочая
14	№61 Мошково, ул. Западная, 114 РМЗ	МО р. п. Мошково	225	ЭЦ В 6-6,5- 225	12	рабочая
15	№63 Мошково, ул. Западная, 114 РМЗ	ФГУП «114 РЗ» МО	230	ЭЦ В 6-10-185	8,0	рабочая
16	№69 Мошково, ул. Западная, 114 РМЗ	МО р. п. Мошково	230	ЭЦ В 6-6,5- 225	4,0	не рабочая

17	№60 Мошково, ул. Западная, 114 РМЗ	ООО «Альянс Терминал»	225	ЭЦ В 6-10-185	6,0	рабочая
18	№64 Мошково, ул. Западная, 114 РМЗ	ФГУП «114 РЗ»МО р.п.Мошково	220	ЭЦ В 6-10-185	12,0	рабочая
19	№65 Мошково, ул. Западная, 114 РМЗ	ФГУП «114 РЗ» МО р.п.Мошково	220	ЭЦ В 6-10-185	12,0	рабочая
20	Мошково, ул. Учительская	МВШ Интернат	180	ЭЦ В 6-6,5- 180	6,5	рабочая
21	Мошково, ул. Учительская	МВШ Интернат	180	ЭЦ В 6-6,5- 180	6,5	рабочая
22	Мошково, ул. Учительская	МВШ Интернат	180	ЭЦ В 6-6,5- 180	6,5	рабочая
23	Мошково, ДРСУ	Мошкове кий ДРСУ	290	ЭЦ В 6-6,3-90	15,0	рабочая
24	Мошково, ДРСУ	Мошкове кий ДРСУ	290	ЭЦ В 6-6,3-85	6,3	рабочая
25	Мошково, ул. Железнодорожная	МО р. п. Мошково	115	ЭЦ В 6-6,5- 125	5,4	рабочая
26	Мошково, ул. Новая	МО р. п. Мошково	220	ЭЦ В 6-6,5- 125	2,0	рабочая

**Водоотведение**

В настоящее время в р. п. Мошково имеется централизованная система канализования.

Существующая схема канализации следующая: все хоз-бытовые стоки от жилых и административных зданий, а также от ряда промпредприятий по самотечным коллекторам поступают в главный коллектор и затем на сооружения механической очистки. После механической очистки сточные воды поступают на биологическую очистку. Биологическая очистка происходит в аэротенках – 2 шт. Осадок поступает на иловые площадки – 2 шт. Проектная производительность очистных сооружений:

- 0,4 тыс. куб.м/сут в районе переулка Школьного;

- 0,4 тыс. куб.м/сут в районе СПТУ.

После сооружений биологической очистки очищенная вода сбрасывается в пруд-накопитель в районе переулка Школьного, в лог – в районе СПТУ.

Очистные сооружения в районе переулка Школьного находятся в аварийном состоянии.

Схема канализования ул. Западной следующая: все хоз. – бытовые стоки от жилых и административных зданий по самотечным коллекторам поступают в главный коллектор, а затем в КНС (2 шт.) откуда по напорному коллектору в ГНС и далее на очистные сооружения. Очистные сооружения по ул. Западной включают в себя сооружения механической очистки предназначены для удаления песка и взвешенных частиц и состоят из приёмной камеры, песколовок (2штуки), отстойников -2 штуки, иловые площадки – 2 штуки. После механической очистки стоки поступают на сооружения биологической очистки – аэротенк - трехсекционный, после на сооружения доочистки- песчано-гравийный фильтр, а затем очищенная вода сбрасывается в пруд-накопитель. Проектная производительность очистных сооружений составляет 900 куб.м/сут.

Охват населения централизованной системой канализации: капитальная застройка-100 %, индивидуальная-45 %.

Протяжённость сетей составляет 6,81 км.

В населённых пунктах п. Новослободка и п. Порос централизованная система канализации отсутствует. Канализование жилой застройки осуществляется в надворные уборные.

Таблица 1.2.9-2

**Характеристика оборудования канализационных насосных станций**

N п/п	Наименование	Марка насоса	Подача, куб. м/ч	Напор, м	КПД, %
1	КНС-1	СМ-100-65-200	50	12,5	66
2	КНС-1	СМ-100-65-200	50	12,5	66
3	КНС-2	К290/18	65	15	69
4	КНС-2	СМ-125-100-250	100	15	60
5	КНС-3	ФГ-144/10,5	75	12	65
6	КНС-3	ФГ-144/10,5	75	12	65

Таблица 1.2.9-3

**Характеристика оборудования очистных сооружений**

N п/п	Место расположения	Наименование сооружений	Характеристика оборудования	
			Производительность, куб. м/ч	КПД, %
1	ул. Западная	Очистные сооружения полной биологической очистки	46,5	65

## Теплоснабжение

Система теплоснабжения р.п. Мошково включает в себя 7 основных котельных.

В эксплуатации МУП «Коммунальные сети» городского поселения рабочего поселка Мошково находится газовая котельная «Западная», введенная в эксплуатацию в 2016 году. Установочная мощность котельной 10,097 Гкал/ч, присоединенная нагрузка к котельной, включая нагрузку на горячее водоснабжение, составляет 8,68 Гкал/ч. В качестве основного топлива на котельной используется природный газ.

МУП «Теплосервис» городского поселения рабочего поселка Мошково, эксплуатирует 6 котельных, использующих в качестве основного топлива каменный уголь. Установленная тепловая мощность котельных, находящихся в эксплуатации МУП «Теплосервис» городского поселения рабочего поселка Мошково, составляет 23,86 Гкал/ч., присоединенная нагрузка – 14,1 Гкал/ч., средний уровень использования установленной мощности составляет 59%. Услуги централизованного горячего водоснабжения не оказываются. Система теплоснабжения от всех котельных одноконтурная с зависимым подключением потребителей.

Протяженность сетей 12,87 км. Из-за низкого уровня загрузки оборудования и значительного износа имеют место высокие удельные показатели расхода ресурсов на выработку тепловой энергии. Удельный расход топлива составил в 2019 году 262,7 т.у.т./Гкал, расход электроэнергии – 67,8 кВт\*ч/Гкал.

Еще одна относительно крупная угольная котельная находится в ведении Муниципального казенного образовательного учреждения «Мошковская специальная (коррекционная) школа-интернат для детей-сирот и детей, оставшихся без попечения родителей, с ограниченными возможностями здоровья». Присоединенная нагрузка котельной составляет 3,2 Гкал/ч.

Котельная «Западная» и тепловые сети, эксплуатируемые МУП «Коммунальные сети» городского поселения рабочего поселка Мошково, находятся в собственности муниципального образования р.п. Мошково и переданы в хозяйственное ведение МУП «Коммунальные сети» городского поселения рабочего поселка Мошково.

Котельные и тепловые сети, эксплуатируемые МУП «Теплосервис» городского поселения рабочего поселка Мошково, находятся в собственности муниципального образования р.п. Мошково и переданы МУП «Теплосервис» городского поселения рабочего поселка Мошково в хозяйственное ведение.

Таблица 1.2.9-4

## Перечень котельных МУП «Теплосервис» городского поселения рабочего поселка Мошково

Наименование объекта	Адрес	Установленная мощность, Гкал/час	Подключенная нагрузка, Гкал/час	Протяженность сетей, км	Удельный расход топлива, кг УТт/Г к ал 2020год	Удельный расход электроэнергии, кВт/Г кал 2020год
Котельная №1	р.п.Мошково, ул.Пионерская, 7/2	5,16	2,83	2,99	336,86	82,28
Котельная №2	р.п.Мошково, ул. Пионерская. 7/2	4,8	2,93	1,72		
Котельная №3	р.п.Мошково, ул.Вокзальная. 23/7	8,5	4,41	3,75		
Котельная №4	р.п.Мошково, пр.Школьный, 4/1	2,4	0,93	0,83		
Котельная №5	р.п.Мошково, ул.7км, 1/1	1,8	0,61	0,38		
Котельная №6	р.п.Мошково, ул.Строительная, 20/3	1,2	0,27	0,81		
ИТОГО:		23,86	11,98	10,48	336,86	82,28



Таблица 1.2.9-5

## Перечень котельных МУП «Коммунальные сети» городского поселения рабочего поселка Мошково

№	Котельная	Присоединенная нагрузка, Гкал/ч
1	Блочно-модульная газовая котельная «Западная», ул. Западная д. 16/1	8,93

Каждая котельная имеет собственную тепловую сеть. Подача тепла от котельных предусмотрена по тепломагистралям  $2d = 500 \div 150$  мм.

Теплоснабжение жилой застройки поселка осуществляется по закрытой двухтрубной схеме теплоснабжения.

Большинство котельных работают по температурному графику  $95-70$  °С. Основным видом топлива на котельных является уголь, резервное топливо - отсутствует.

Отопление частного сектора – печное и частично газовое.

Часть промышленных предприятий обеспечиваются теплом от собственных производственных котельных.

В поселке имеется еще ряд небольших ведомственных котельных, которые являются источниками тепла малых промпредприятий и объектов соцкультбыта.

Централизованные сети теплоснабжения предусматриваются для отопления мало- и средне-этажной застройки и объектов соцкультбыта.

Основными проблемами в сфере теплоснабжения являются:

- отсутствует центральное теплоснабжение в частном секторе посёлка;
- низкий коэффициент полезного действия котельных, что приводит к неэффективной работе котельных, перерасходу электроэнергии, топлива;
- мощность энергооборудования в котельных не приведена в соответствие с мощностью котельного оборудования, что увеличивает расход электроэнергии в 1,5-2 раза (МУП «Теплосервис» гп р.п.Мошково);
- большие потери в тепловых сетях, сети забиты, частично отсутствует тепловая изоляция на тепловых сетях;
- в р.п.Мошково (кроме микрорайона ул. Западная) отсутствует услуга «Горячее водоснабжение»;
- нарушена гидравлическая регулировка тепловых сетей;
- отсутствует резервное электроснабжение котельных.

Таблица 1.2.9-6

## Характеристика существующих котельных

№ п/п	Месторасположение	Количество котлов	Марка котлов	Кол-во потребляемого топлива, т/сут	Год ввода в эксплуатацию
1.	р.п. Мошково Котельная №1	6 шт.	Самодельные тип «Э» с механической топкой «Братск»	14,90	1995
2.	р.п. Мошково Котельная №2	2 шт., 1 шт.	КВ-1,86 с ТШП-2,0	15,50	2016, 2006 2007
3.	р.п. Мошково Котельная №3	1 шт., 2 шт.	ДКВР-6,5/13, КЕ-10/14с	24,20	1988 1993
4.	р.п. Мошково Котельная №4	4 шт.	«Энергия»	6,80	1994, 1995, 1995, 1995
5.	р.п. Мошково Котельная №5	3 шт.	«Энергия»	0,70	1977 1974 1973
6.	р.п. Мошково Котельная №6	2 шт.	Самодельные тип «Э» с ручной подачей топлива		2006 2007
7.	р.п. Мошково ФГУП «114 РМЗ» МО	3 шт.	ДКВР-10\13	18,00	1980, 2002, 2001
8.	р.п. Мошково Котельная Школы-интерната	2 шт.	ЭКВ-1,6	11,30	1999
9.	р.п. Мошково Котельная Мошковской ЦРБ	1 шт.	КВ-300	0,30	1974
10.	р.п. Мошково Котельная отдела культуры	1 шт.	НР-18	0,20	1987

Таблица 1.2.9-7

№ п/п	Котельная	Наименование котлов	Кол-во котлов	Год ввода в эксплуатацию	Установленная мощность, Гкал/ч	Присоединенная нагрузка, Гкал/ч
1	Блочно-модульная газовая котельная «Западная»	LAVART 4000M	3	2016	10,097	8,93

Основным топливом блочно – модульной газовой котельной «Западная», - является природный газ, его теплотворная способность составляет  $7900 \text{ ккал/м}^3$ , удельный вес  $0,68 \text{ кг/м}^3$ , резервное топливо - дизельное.

### Электроснабжение

Рассматриваемая территория находится в зоне действия следующих центров питания:

- ПС 110 кВ Плановая с трансформаторами 110/10 кВ мощностью  $2 \times 10 \text{ МВА}$ ;
- ПС 110 кВ Порос, ПС 110 кВ Мошково, входящих в зону эксплуатационной ответственности ОАО «РЖД».

Электроснабжение потребителей р.п. Мошково осуществляется с шин 10 кВ ПС 110 кВ Плановая и через РП-10 кВ Центральная, южная часть посёлка запитана непосредственно с шин 10 кВ тяговой ПС 110 кВ Мошково.

Суммарная протяжённость питающих линий 10 кВ (по трассе) составляет 124 км, в том числе кабельных 19,9 км.

Воздушные линии электропередачи выполнены, в основном, проводами марки А и АС сечением 35 и 50 мм<sup>2</sup> на деревянных опорах с ж/б приставками и ж/б опорах. Состояние трансформаторных подстанций 10/0,4 кВ (ЗТП и КТПН) удовлетворительное.

Суммарная установленная мощность трансформаторов в ТП-10/0,4 кВ — 45655 кВА, средняя загрузка трансформаторов в часы собственного максимума нагрузок ТП - 50 %.

Таблица 1.2.9-8

Информация о наличии свободной для технологического присоединения потребителей трансформаторной мощности по центрам питания филиала «Приобские электрические сети» АО «РЭС»

№ п/п	Наименование центра	Класс напряжения, кВт	Кол-во и мощность существующих трансформаторов, МВа	Объем свободной мощности, МВт	Необходимые мероприятия по реконструкции
1	Плановая	110/10	2x10	1,13	-
2	Порос	110/10	2x10	0,0	замена существующих силовых трансформаторов на трансформаторы мощностью $2 \times 16 \text{ МВА}$ (2023 г)
	Мошково	110/10	2x15	0,0	замена существующих силовых трансформаторов на трансформаторы мощностью $2 \times 25 \text{ МВА}$ (2023 г)

Рассматриваемую территорию пересекают линии электропередачи:

- ВЛ 110 кВ Кошево - Порос с отпайками (В-1 Кошево - Порос);
- ВЛ 110 кВ Ояш - Сокур с отпайками (В-2 Ояш - Сокур).

### Связь

В 1987 г. была установлена АТС типа «Дон» ёмкостью 1000 номеров, плотность составила 10.5 %. В настоящее время телефонизация р.п. Мошково осуществляется от двух АТС. Характеристики АТС приведены в Таблице

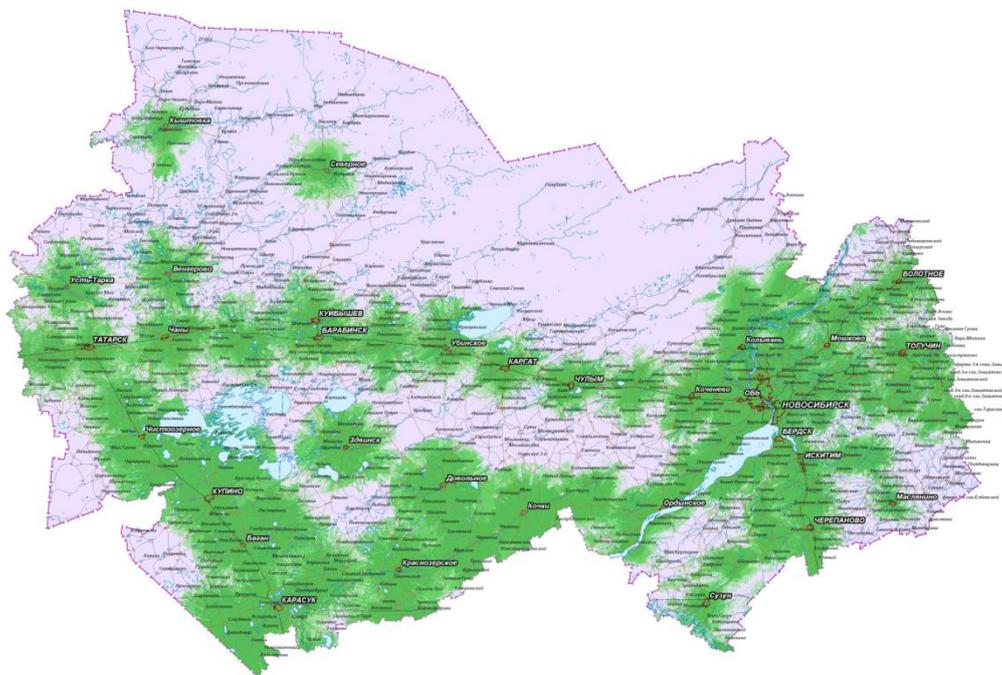
Таблица 1.2.9-9

Наименование и тип АТС	Адрес	Монтируемая ёмкость	Количество абонентов
Центральная станция Si 2000 v.4	Ул. Советская, 18	2592	2507
АТС-Западная Si 2000 / (RASM)	Ул. Западная, 2а	480	480
Итого		3072	2987

Проводное радиовещание отсутствует. В 1995 году Установлен УКВ передатчик.

Через спутниковую антенну, установленную в р.п. Мошково, осуществляется прием основных каналов (1 канал, НТВ, Россия, Культура и т.д.).

В р.п. Мошково осуществляется прием основных операторов сотовой связи (МТС,



Билайн, Мегафон).

Рисунок 1.2.9-1. Карта зоны покрытия сотовой связью

В 2009 году завершена прокладка оптоволоконного кабеля от г. Новосибирска до здания УВД р.п. Мошково. Выполнены работы по установке «Народного таксофона», т.е. граждане, не имеющие средств, могут вызвать оперативные службы через таксофон бесплатно.

Три школы оснащены бесплатным Интернетом, где осуществляется руководство школьным образованием через областной методкабинет, а также бесплатный выход школьников к учебным программам.

### 1.3. Объекты историко-культурного и археологического наследия

По данным ГАУ НСО «Научно производственный центр по сохранению историко-культурного наследия Новосибирской области» на территории МО р.п. Мошково не выявлено объектов историко-культурного и археологического наследия.

#### 2. Утверждённые документы территориального планирования Новосибирской области и развитие территории городского поселения рабочий посёлок Мошково

##### 2.1. Перечень объектов федерального значения, утвержденных в установленном порядке

Действующими схемами территориального планирования Российской Федерации в областях здравоохранения, высшего профессионального образования, обороны страны и безопасности государства, энергетики размещение объектов федерального значения на территории рабочего поселка Мошково не запланировано.

Схемой территориального планирования Российской Федерации в области федерального транспорта (железнодорожного, воздушного, морского, внутреннего водного транспорта) и автомобильных дорог федерального значения (утверждена распоряжением Правительства Российской Федерации от 19.03.2013 № 384-р), а также Программой организации скоростного и высокоскоростного сообщения в Российской Федерации до 2036 года (утверждена протоколом заседания Правления ОАО «РЖД» от 24.05.2021 № 25) предусмотрена:

- организация скоростного движения на участке Новосибирск – Кемерово;
- организация скоростного движения пассажирских поездов по маршруту Новосибирск – Томск.

Схемой территориального планирования Российской Федерации в области федерального транспорта (в части трубопроводного транспорта) (утверждена распоряжением Правительства Российской Федерации от 22.12.2018 № 2915-р) предусмотрено:

- строительство системы подвижной радиосвязи на участке узел связи «Сокур» - необслуживаемый регенерационный пункт «Болотное» (Магистральный нефтепровод «Омск - Иркутск»);
- реконструкция для организации электроснабжения по 2й категории пунктов контроля и управления на участке 626-928 км (Магистральный нефтепровод «Омск - Иркутск»).

##### 2.2. Перечень объектов регионального значения, утвержденных в установленном порядке

Схемой территориального планирования Новосибирской агломерации на территории р.п. Мошково предусмотрена реализация мероприятий, представленных в таблице ниже.

Таблица 2.2-1

#### Перечень планируемых для размещения объектов регионального значения

№ п/п	Наименование объекта	Характеристика объекта	Местоположение планируемого объекта	Зоны с особыми условиями использования территории
Объекты капитального строительства в области развития транспорта				
1	Транспортно-пересадочный узел Мошково	Пригородный железнодорожный вокзал. Автостанция	р.п. Мошково	Санитарно-защитная зона ТППУ определяется расчетом. СЗЗ автовокзала – 300 м (п. 7.1.12 новой редакции СанПиН 2.2.1/2.1.1.1200-03), автостанции – по

				расчету
<b>Объекты капитального строительства в области предупреждения чрезвычайных ситуаций</b>				
2	Организация поверхностного стока (I-я очередь, расчетный срок)	1. Строительство коллекторов ливневой канализации. 2. Строительство очистных сооружений ливневой канализации	р.п. Мошково	Санитарно-защитная зона ЛОСЛК открытого типа – 100 м, закрытого типа – 50 м – СанПиН 2.2.1/2.1.1.1200-03
3	Мероприятия по борьбе с подтоплением (I-я очередь, расчетный срок)	Строительство дренажных систем. Тип дренажа - лучевой	р.п. Мошково	
<b>Объекты капитального строительства в области здравоохранения</b>				
4	ГБУЗ НСО «Мошковская центральная районная больница»	Строительство	р.п. Мошково, ул. Горького, 23	
<b>Объекты капитального строительства в области социального обеспечения</b>				
5	Специальная (коррекционная) школа-интернат для детей-сирот и детей, оставшихся без попечения родителей	Реконструкция	Р.п. Мошково	
<b>Объекты капитального строительства в области физической культуры и спорта</b>				
6	Стадион	Строительство	Р.п. Мошково	
7	Крытая ледовая арена	Строительство	Р.п. Мошково	
8	Спортивный комплекс с бассейном	Строительство	Р.п. Мошково	
<b>Объекты капитального строительства в области теплоснабжения</b>				
9	Котельные (I-я очередь)	Перевод котельных на природный газ	Р.п. Мошково	
10	Модульная котельная (I-я очередь)		Р.п. Мошково, ул. Западная	СЗЗ – по расчету
<b>Объекты капитального строительства в области газоснабжения</b>				
11	Газопроводы высокого давления от ГРС Мошково на ГРП (расчетный срок)	Р-0,6 МПа	Р.п. Мошково, п. Верх-Балта, с. Новомошковское, п. Горный, промышленные предприятия	Санитарный разрыв – в зависимости от диаметра газопровода
<b>Объекты капитального строительства в области водоснабжения</b>				
12	Водопроводные очистные сооружения (I-я очередь)		Р.п. Мошково	Зоны санитарной охраны определяются специализированным проектом
13	Водозабор на базе Старопоросского участка МПВ (расчетный срок)	Производительность 5,9 тыс. м <sup>3</sup> /сут.	8,0 км на северо-запад от р.п. Мошково	
<b>Объекты капитального строительства в области водоотведения бытовых стоков</b>				
14	Очистные сооружения канализации (строительство, I-я очередь)		Р.п. Мошково	СЗЗ - в зависимости от производительности
15	КНС, канализационные коллектора (I-я очередь, расчетный срок)	Реконструкция и строительство	Р.п. Мошково	СЗЗ - в зависимости от производительности КНС
<b>Объекты капитального строительства в области обработки, утилизации, обезвреживания, размещения твердых коммунальных отходов</b>				
16	Мусоросортировочный комплекс в комплексе с полигоном ТБО (I-я очередь)	Ориентировочная мощность 43,5 тыс. тонн в год	Р.п. Мошково	СЗЗ – 1000 м (п. 7.1.2 СанПиН 2.2.1/2.1.1.1200-03

По данным Министерства здравоохранения Новосибирской области, строительство 3 очереди ГБУЗ НСО «Мошковская ЦРБ» запланировано на 2023-2024 гг.

Проектируемое здание будет включать:

- приемно-диагностическое отделение;
- терапевтическое отделение (25 коек);
- педиатрическое отделение (20 коек);
- хирургическое отделение (40 коек);
- акушерское отделение (30 коек);
- пищеблок;
- морг.

### 2.3. Перечень объектов местного значения, утвержденных в установленном порядке

Стратегией социально-экономического развития Мошковского района Новосибирского района до 2030 года предусмотрена реализация следующих мероприятий на территории р.п. Мошково:

- строительство модульного игрового зала в 2025 г.;
- строительство детского сада на 150 мест в 2025 г.;
- строительство районного дома культуры в 2029 г.;
- строительство районной библиотеки в 2030 г.;
- строительство ледового стадиона в 2030 г..

## 3. Обоснование выбранного варианта размещения объектов местного значения городского поселения рабочий поселок Мошково

### 3.1. Демографический прогноз

Для расчета численности населения использован метод демографического прогноза, основанный на применении математических функций, с учетом сложившихся социально-экономических условий и гипотезы демографического и экономического развития муниципального образования.

Рассмотрено два возможных сценария, которые описывают нижнюю и верхнюю планки интервала демографического развития: инерционный (минимальный) и мобилизационный (базовый). Далее будут рассмотрены предпосылки для реализации каждого из сценариев.

Для **инерционного сценария** характерно сохранение естественной и миграционной убыли населения, медленное включение р.п. Мошково в реализацию дополнительных мер демографической политики, сохранение существующих темпов строительства жилья и объектов обслуживания населения, относительно невысокий уровень использования экономического потенциала территории.

В случае реализации инерционного сценария численность населения р.п. Мошково ориентировочно составит 8500 чел. к 2032 г., 7800 чел. - к 2042 г.

Комплекс мероприятий, направленных на устойчивое и сбалансированное развитие р.п. Мошково, составляет основу **мобилизационного сценария**. Сценарий предполагает активизацию демографической политики, направленной на увеличение суммарного коэффициента рождаемости, снижение смертности, повышение средней ожидаемой продолжительности жизни населения. Прогноз учитывает инвестиционные проекты, мероприятия целевых программ, способные оказать влияние на ход демографических процессов, повысить привлекательность муниципального образования для притока граждан с целью постоянного проживания.

В случае реализации мобилизационного сценария численность населения р.п. Мошково ориентировочно составит 9500 чел. к 2032 г., 10000 чел. – к 2042 г. (таблица 3.1-1).

Таблица 3.1-1

Сценарии демографического прогноза

Сценарии	Численность населения, чел.		
	2021 г.	2032 г.	2042 г.
Инерционный (минимальный) сценарий	9436	8500	7800
Мобилизационный (базовый) сценарий	9436	9500	10000

Считаем целесообразным производить расчеты основных параметров развития муниципального образования в соответствии с мобилизационным (базовым) сценарием, согласно которому число жителей сохранится на существующем уровне.

Таблица 3.1-2

Прогноз численность населения муниципального образования в разрезе населенных пунктов

Населенный пункт	Численность населения		
	2021 г.	2032 г.	2042 г.
р.п. Мошково	9391	9420	9900
п. Новослободка	11	30	50
п. Порос	34	50	50
Муниципальное образование всего	9436	9500	10000

Основанием для прогноза изменения возрастной структуры населения р.п. Мошково в течение расчетного срока являлся прогноз изменения демографических показателей на территории Российской Федерации до 2035 г.<sup>5</sup>, разработанный Федеральной службой государственной статистики, а также особенности существующей возрастной структуры. Основопологающим принят средний вариант изменения демографических показателей.

Предполагаемое изменение возрастной структуры населения р.п. Мошково представлено таблице 3.1-3.

Таблица 3.1-3

Предполагаемое изменение возрастной структуры населения р.п. Мошково

Возрастная структура населения (на начало года)	Годы		
	2021 г.	2032 г.	2042 г.
Для населения моложе трудоспособного возраста, %	22,1	20,7	19,3
Доля населения трудоспособного возраста, %	52,4	53,1	54,3
Доля населения старше трудоспособного возраста, %	25,5	25,9	26,4

В соответствии с полученными величинами численности населения и показателями возрастной структуры определены объемы строительства жилья и учреждений обслуживания, система инженерных и транспортных коммуникаций и др.

### 3.2. Планировочная организация и зонирование территории (внесены изменения)

Планировочная организация территории

В генеральном плане решается общая стратегия развития МО р.п. Мошково на период до 2041 года. В основу планировочного решения положены следующие принципы:

Функциональное зонирование территории, определение параметров и направлений развития всех функциональных зон;

Развитие всех функциональных зон;

Структурная организация территории;

Организация транспортной сети, обеспечивающей удобные и кратчайшие связи всех зон между собой и внешними автодорогами;

Создание системы общественных центров;

Создание системы культурно-бытового обслуживания на уровне современных требований;

Создание системы озеленения и зон отдыха;

Оптимального решения инженерного обеспечения территорий и охраны окружающей среды;

Проектом предусматривается развитие существующей жилой застройки в северо-восточном направлении.

Размещение новых предприятий в посёлке предполагается в северо-восточной части территории.

Планировочная структура селитебной территории р.п. Мошково

Основу селитебной территории составляет застройка самого районного центра р.п. Мошково. Площади застройки п. Новослободка и п. Пороса в общем балансе незначительны.

<sup>5</sup> Демографический прогноз до 2035 года. Федеральная служба государственной статистики // Режим доступа: <https://www.gks.ru/folder/12781>. – Загл. с экрана.



Проектно-планировочная структура основной части посёлка представляет собой два жилых района северный и южный – большая часть с севера от железной дороги и небольшая южная часть территории. Кроме того на расстоянии около 2 км от основной территории посёлка расположен западный посёлок возникший для нескольких военных частей, где проектом предусмотрено первоочередное, расчётное и перспективное строительство жилых и культурно-бытовых зданий.

Одной из основ планировочной структуры является улично-дорожная сеть. Наряду с железной дорогой улицы делят жилую территорию посёлка на микрорайоны и кварталы, а также такие элементы территории как, участки общественного центра, учебных заведений, территории учреждений здравоохранения, специализированных центров – спортивного, отдыха, зелёных насаждений.

В проекте заложен ряд мероприятий по развитию и реконструкции улично-дорожной сети: увеличение пропускной способности главных поселковых улиц, улучшение транспортной связи периферийных районов между собой и центром посёлка. Запроектировано развитие поселкового общественного транспорта.

Проектное решение улично-дорожной сети развивает и дополняет существующую сеть улиц и дорог. Проектом предусмотрен главный въезд в посёлок, который будет отнесён на запад на 2 км, с трассы Р-255 (М-53) на ул. Вокзальную. С восточной стороны главный въезд осуществляется с двухуровневой развязки на пересечении трассы Р-255 (М-53) и проектируемой поселковой грузовой дороги.

По проекту сохраняются все основные поселковые улицы, проходящие во взаимно-перпендикулярных направлениях – Вокзальная, Пионерская, Трудовая, Октябрьская и Горького, Народная, Рабочая, Колхозная. Далее с ростом населения основные и второстепенные улицы получают своё развитие на территории перспективной застройки и образуют единую и непрерывную улично-дорожную сеть.

Большинство существующих улиц предусмотрено реконструировать. Новое строительство улиц и дорог предусматривается также в промзоне.

Застройка жилых кварталов в существующей части в основном сохраняется усадебной. При этом максимально сохраняются жилые и общественные здания пригодные к эксплуатации.

#### Функциональное зонирование территории муниципального образования

Проектом внесения изменений генерального плана на территории городского поселения р.п. Мошково выделяются следующие функциональные зоны:

- зона застройки индивидуальными жилыми домами;
- зона застройки малоэтажными жилыми домами (до 4 этажей, включая мансардный);
- зона застройки среднеэтажными жилыми домами (от 5 до 8 этажей, включая мансардный);
- многофункциональная общественно-деловая зона;
- зона специализированной общественной застройки;
- производственная зона;
- зона инженерной инфраструктуры;
- зона транспортной инфраструктуры;
- зона сельскохозяйственного использования;
- зона садоводческих, огороднических или дачных некоммерческих объединений граждан;
- производственная зона сельскохозяйственных предприятий;
- иные зоны сельскохозяйственного назначения;
- зона рекреационного назначения;
- зона озелененных территорий общего пользования;
- зона лесов;
- зона кладбищ;
- зона озелененных территорий специального назначения;
- зона режимных территорий.

Таблица №3.2-1

#### Баланс территории по функциональному зонированию

Наименование зоны	Площадь, га
Территория городского поселения, в том числе:	6772,9
зона застройки индивидуальными жилыми домами	570,2
зона застройки малоэтажными жилыми домами (до 4 этажей, включая мансардный)	24,6
зона застройки среднеэтажными жилыми домами (от 5 до 8 этажей, включая мансардный)	15,5
многофункциональная общественно-деловая зона	25,8
зона специализированной общественной застройки	44,9

производственная зона	161,1
зона инженерной инфраструктуры	36,5
зона транспортной инфраструктуры	488,3
зона сельскохозяйственного использования	418,2
зона садоводческих, огороднических или дачных некоммерческих объединений граждан	127,5
производственная зона сельскохозяйственных предприятий	2751,0
иные зоны сельскохозяйственного назначения	740,9
зона рекреационного назначения	590,8
зона озелененных территорий общего пользования	52,7
зона лесов	164,9
зона кладбищ	17,8
зона озелененных территорий специального назначения	78,3
зона режимных территорий	463,9

### 3.3. Зоны с особыми условиями использования территории

На территории МО р.п. Мошково установлены следующие зоны с особыми условиями использования территории: санитарно-защитные зоны производственных и коммунальных объектов, придорожные полосы автомобильных дорог, охранные и санитарно-защитные зоны сетей электроснабжения и газоснабжения, охранные зоны источников водоснабжения, водоохраные зоны.

Охранные и санитарно-защитные зоны объектов инженерной и транспортной инфраструктуры

Автомобильный транспорт

Ширина придорожных полос установлена в соответствии с Федеральным законом от 8 ноября 2007 г. № 257-ФЗ "Об автомобильных дорогах и о дорожной деятельности в Российской Федерации и о внесении изменений в отдельные законодательные акты Российской Федерации" и составляет:

для ФТ М-53 «Байкал» учитывая планируемую реконструкцию, строительство – 100 м;

для дорог III-IV категории - 50 м;

для дороги V категории – 25 м.

Для автомобильных дорог общего пользования в границах населённого пункта в соответствии с СП 42.13330.2011 «СНиП 2.07.01-89\* «Градостроительство. Планировка и застройка городских и сельских поселений»» установлены санитарные разрывы до жилой застройки:

для дорог III категории - 100 м.

Железнодорожный транспорт

Санитарно-защитная зона железной дороги установлена в соответствии со СП 42.13330.2011 «СНиП 2.07.01-89\* «Градостроительство. Планировка и застройка городских и сельских поселений»» и составляет 100 м до жилой застройки.

Трубопроводный транспорт

Охранная зона магистрального газопровода установлена в соответствии с *Правилами охраны магистральных трубопроводов Госгортехнадзора России, серия 08, выпуск 14* и составляет 25 м от оси трубопровода в каждую сторону. Земельные участки, входящие в охранные зоны трубопроводов, не изымаются у землепользователей и используются ими для производства сельскохозяйственных и иных работ с обязательным соблюдением требований указанных *Правил*.

Санитарная зона магистрального газопровода (диаметром 1020 мм) и магистрального нефтепровода (диаметром 720 мм), определены в соответствии со *СНиП 2.05.06-85\* Магистральные трубопроводы (табл.4) и СанПиН 2.2.1/2.1.1.1200-03*. Результаты представлены в *таблицах 3.3-1, 3.3-2*

Таблица 3.3-1

Санитарные разрывы от магистральных газопроводов

Здания, сооружения	Минимальные расстояния от оси газопровода d 1000-1200 мм, м
до городов, посёлков, дачных посёлков	300
железные дороги общей сети (на перегонах) и автодороги I-III категорий, параллельно которым прокладывается трубопровод; 50 м – до железных дорог общей сети (на перегонах) и автодорог I-III категорий;	225
отдельно стоящие нежилые и подсобные строения; устья бурящихся и эксплуатируемых нефтяных, газовых и артезианских скважин; гаражи и открытые стоянки для автомобилей индивидуальных владельцев на 20 автомобилей и менее; канализационные сооружения; железные дороги промышленных предприятий; автомобильные дороги IV, V, III-п и IV-п категорий, параллельно которым прокладывается трубопровод	175

Таблица 3.3-2

## Санитарные разрывы от магистральных нефтепроводов

Здания, сооружения	Минимальные расстояния от оси нефтепровода d 500-1000, м
до городов, посёлков, дачных посёлков	150
железные дороги общей сети (на перегонах) и автодороги I-III категорий, параллельно которым прокладывается трубопровод; 50 м – до железных дорог общей сети (на перегонах) и автодорог I-III категорий;	75
отдельно стоящие нежилые и подсобные строения; устья бурящихся и эксплуатируемых нефтяных, газовых и артезианских скважин; гаражи и открытые стоянки для автомобилей индивидуальных владельцев на 20 автомобилей и менее; канализационные сооружения; железные дороги промышленных предприятий; автомобильные дороги IV, V, III-п и IV-п категорий, параллельно которым прокладывается трубопровод	30

## Электрические сети, линии связи

Охранные зоны для линий электроснабжения установлены в соответствии с Постановлением Правительства РФ от 24.02.2009 г. № 160 "О порядке установления охранных зон объектов электросетевого хозяйства и особых условий использования земельных участков, расположенных в границах таких зон" и составляют для ВЛ 110 кВ - 20 м, ВЛ 10 кВ – 10 м в обе стороны (5 м – для линий с самонесущими или изолированными проводами, размещенных в границах населенных пунктов), ВЛ 0,4 кВ – 2 м.

Охранные зоны линий и сооружений связи устанавливаются для обеспечения сохранности действующих кабельных, радиорелейных и воздушных линий связи и линий радиодиффузии, а так же сооружений связи Российской Федерации. Размеры охранных зон с особыми условиями использования устанавливаются согласно «Правил охраны линий и сооружений связи Российской Федерации» утвержденных постановлением правительства РФ от 09.06.95 № 578 и составляют на трассах кабельных и воздушных линий радиодиффузии не менее 2 м (3 м).

## Водоохранные зоны, охранные зоны источников водоснабжения

К объектам, для которых устанавливаются охранные зоны относятся: реки и водоёмы, скважины питьевого водоснабжения (30 м – 50 м – первый пояс санитарной охраны), водонапорные башни (30 м), водозабор (30 м- 1 пояс, 100 м – 2 пояс санитарной охраны) и водоочистные сооружения (100 м).

Режимы содержания водоохранных зон и прибрежных защитных полос и их величина установлены Водным кодексом РФ.

Зоны охраны объектов историко-культурного и археологического наследия

Согласно данным представленным ГАУ НСО «Научно производственный центр по сохранению историко-культурного наследия Новосибирской области» на территории МО р.п. Мошково объектов культурного наследия не выявлено.

Зоны негативного воздействия объектов капитального строительства

Таблица 3.3-3

Классификация предприятий и учреждений по классу санитарной опасности.

№ пп	Наименование предприятия	Класс по СанПин	СЗЗ, м
1	ООО «Евромет-Н»	V	50
2	ОАО «Виро»	V	50
3	ИП Кадало	V	50
4	Хлебокомбинат	V	50
5	ЗАО «Мошковский райтоп»	V	50
6	МУП «Мошковское АТП»	IV	100
7	Ветсанутиль	IV	100
8	Швейная фабрика	V	50
9	Транспортное предприятие обслуживания, СТО	IV	100
10	Элеватор	V	50
11	ООО «Корвет-строй-блок»	IV	100
12	ООО «Новосибирскавтодор» филиал Мошковское ДРСУ	IV	100
13	Пищевой комплекс	V	50
14	ИП «Новокривошеково»	V	50
15	ООО «РосЛЕП», ООО «Альянстерминал»	IV	100
16	Очистные сооружения канализации	III	400
17	Полигон ТБО	I	1000
18	Склады и базы	IV	100
19	Кладбище	III	300
20	АЗС	IV	100

#### 3.4. Развитие жилищного строительства

Реализация жилищной программы, намеченной генеральным планом, предусматривает сочетание нового жилищного строительства с реконструктивными мероприятиями.

В генеральном плане приняты следующие показатели обеспеченности населения общей площадью жилищного фонда:

- 28,5 кв. м на человека на начало 2032 г.;
- 30,0 кв. м на человека на начало 2042 г.

С учетом рекомендуемых показателей обеспеченности населения общей площадью жилого фонда и прогнозом изменения демографических показателей получены значения объемов строительства жилья на перспективу. Общая площадь жилищного фонда ориентировочно составит 270,8 тыс. кв. м к 2032 г., 297,0 тыс. кв. м к 2042 г.

Убыль жилищного фонда определена в размере 23,0 тыс. кв. м.

Объем нового жилищного строительства составит около 65,1 тыс. кв. м. Планируемый среднегодовой объем ввода жилья – 3,3 тыс. кв. м.

#### 3.5. Развитие и размещение объектов социальной инфраструктуры

Анализ современного уровня обслуживания населения показал, что социальная инфраструктура муниципального образования по ряду показателей не соответствует нормативным требованиям и возрастной структуре населения. Фактическое состояние ряда объектов не соответствует современным требованиям.

Расчет потребности в учреждениях и предприятиях обслуживания на проектное население произведен на основании следующих документов:

Расчет потребности в учреждениях и предприятиях обслуживания на проектное население произведен на основании следующих документов:

- СП 42.13330.2016 «Градостроительство. Планировка и застройка городских и сельских поселений»;
- Региональных нормативов градостроительного проектирования Новосибирской области;

- Местных нормативов градостроительного проектирования рабочего поселка Мошково Мошковского района Новосибирской области;
- Методических рекомендаций субъектам Российской Федерации и органам местного самоуправления по развитию сети организаций культуры и обеспеченности населения услугами организаций культуры;
- Нормативов минимальной обеспеченности населения площадью торговых объектов для Новосибирской области.

Расчет учреждений и предприятий обслуживания населения представлен в таблице 3.5-1.

Таблица 3.5-1

## Расчет мощности объектов обслуживания местного значения

№ п/п	Наименование объекта	Уровень обеспеченности, место	Требуется по норме на расчетный срок	Существующая норма обеспеченности	Новое строительство	
					2021-2032 гг.	2033-2042 гг.
1	Объекты образования и науки					
1.1	Дошкольная образовательная организация	70% охват от общего числа детей в возрасте от 1 до 7 лет; 35 мест на 1 тыс. человек	350 мест	565 мест	0	150 мест
1.2	Общеобразовательная организация	100% охват от общего числа детей в возрасте от 7 до 16 лет начальным и основным общим образованием, 90% охват общего числа детей в возрасте от 16 до 18 лет средним общим образованием; 100 учащихся на 1 тыс. человек	1000 мест	856 мест	1200 мест	0
1.3	Организация дополнительного образования	80% охват от общего числа детей в возрасте от 5 до 18 лет	800 мест	65	300 мест	435 мест
2	Объекты культуры и искусства					
2.1	Объект культурно-досугового (клубного) типа (дом культуры)	1 сетевая единица на 10 тыс. чел.; 70 посадочных мест на 1 тыс. чел.	1 (751 мест)	1 (200 мест) 1 (50 мест)	1 (501 мест)	0
2.2	Объект культурно-досугового (клубного) типа (передвижной многофункциональный культурный центр)	1 транспорт. ед.	1 единица	0	1 единица	0
2.3	Объект культурно-просветительного назначения (общедоступные библиотеки)	1 сетевая единица на 5 тыс. чел.	2 объекта	1 объект	1 объект	0
2.4	Объект культурно-просветительного	1 объект на городское	1 объект	1 объект	0	0

	назначения (музеи)	поселение				
2.5	Зрелищная организация (театры)	1 сетевая единица на 100 тыс. чел.	0,1 объекта	0	0	0
2.6	Зрелищная организация (концертный зал) <sup>6</sup>	1 сетевая единица независимо от количества населения	1 объект	1 <sup>7</sup> объект	0	0
2.7	Парк культуры и отдыха	1 – на городское поселение с населением свыше 30 тыс. чел.	0	0	1 объект	0
2.8	Зрелищная организация (кинотеатры и кинозалы)	1 сетевая единица независимо от количества населения	1 объект	0	1 объект	0
3	Объекты физической культуры и массового спорта					
3.1	Спортивное сооружение (спортивные залы общего пользования)	70 кв. м площади пола на 1 тыс. человек	700 кв. м.	2802 кв. м.	0	0
3.2	Спортивное сооружение (плоскостные спортивные сооружения)	1950 кв. м на 1 тыс. человек	19500 кв. м	9500 кв. м	10000 кв. м	0
3.3	Спортивное сооружение (бассейны общего пользования)	20-25 кв. м зеркала воды на 1 тыс. человек	250 кв. м зеркала воды	200 кв. м зеркала воды	212 кв. м зеркала воды	0
4	Объекты здравоохранения					
4.1	Лечебно-профилактическая медицинская организация (кроме санаторно-курортной), оказывающая медицинскую помощь в стационарных условиях, ее структурное подразделение	134,7 коек на 10 тыс. человек	134,7 коек	226 коек	0	0
4.2	Лечебно-профилактическая медицинская организация, оказывающая медицинскую помощь в амбулаторных условиях и (или) в условиях дневного стационара	181,5 посещение в смену на 10 тыс. человек	181,5 посещений в смену	524 посещения в смену	0	0
4.3	Медицинская организация,	1 автомобиль на 10 тыс. человек	1 автомобиль	> 1 автомобиля	0	0

<sup>6</sup> Из расчета обеспеченности всего муниципального района. В качестве сетевой единицы концертного зала могут учитываться площадки, отвечающие акустическим стандартам, которые входят в состав иных организаций культуры (филармоний, культурно-досуговых учреждений, специализированных учебных заведений)

<sup>7</sup> На базе Мошковского дома культуры

	оказывающая скорую медицинскую помощь, ее структурное подразделение					
4.3	Аптечная организация	до 50 тыс. человек – 1 объект на 10 тыс. человек	1 объект	> 5 объектов	0	0
5	Объекты социального обслуживания					
5.1	Комплексные, полустационарные и нестационарные организации социального обслуживания	Для расчета оптимального охвата граждан, признанных нуждающимися в социальном обслуживании, социальным обслуживанием по формам социального обслуживания и местности их предоставления (городская или сельская), необходимо использовать данные субъекта Российской Федерации	-	> 2 объектов	-	-
6	Объекты отдыха и туризма					
6.1	Гостиницы и аналогичные коллективные средства размещения	6 мест на 1 тыс. чел	60 мест	> 60 мест	0	0
7	Прочие объекты обслуживания					
7.1	Объекты торговли, общественного питания (рыночные комплексы)	40 кв. м торговой площади на 1 тыс. чел.	1640 <sup>8</sup> кв. м торговой площади	-	0	1640 кв. м торговой площади
7.2	Объекты торговли, общественного питания (магазины, торговые центры, торговые комплексы)	280 кв. м торговой площади на 1 тыс. чел.	2800 кв. м торговой площади	> 2800 кв. м торговой площади	0	50 кв. м торговой площади
7.3	Объекты торговли, общественного питания (предприятия общественного питания)	40 мест на 1 тыс. чел.	400 мест	> 400 мест	0	0
7.4	Непроизводственные объекты коммунально-бытового обслуживания и предоставления персональных услуг	9 рабочих мест на 1 тыс. чел.	90 рабочих мест	-	90 рабочих мест	0

<sup>8</sup> Исходя из численности населения Мошковского района в целом (41000 человек)

	(предприятия бытового обслуживания)					
7.5	Непроизводственные объекты коммунально-бытового обслуживания и предоставления персональных услуг (химчистки)	11,4 кг вещей в смену на 1 тыс. человек	114 кг вещей в смену	1 объект	1 объект (50 кг вещей в смену)	0
7.6	Непроизводственные объекты коммунально-бытового обслуживания и предоставления персональных услуг (прачечные)	110 кг вещей в смену на 1 тыс. чел, в том числе 20 кг вещей в смену прачечные самообслуживания	1000 кг вещей в смену	1 объект	500 кг вещей в смену	0
7.7	Непроизводственные объекты коммунально-бытового обслуживания и предоставления персональных услуг (бани)	5 мест на 1 тыс. человек	50 мест	0	50 мест	0

Проектом генерального плана рекомендуется:

**снос** следующих объектов местного значения в течение 2021-2032 гг. в связи с высоким износом:

- МКОУ СОШ «Мошковский центр образования» Мошковского района, структурное подразделение – детский сад по ул. Западной, 19;
- МБОУ «Мошковская средняя общеобразовательная школа № 1» (Школьный переулок, 4);
- МКОУ СОШ «Мошковский центр образования» Мошковского района по ул. Западной, 2 а;
- МБОУ ДО «Мошковский ДДТ» по ул. Гагарина, 3;
- МАОУ ДО «Мошковская ДЮСШ» по ул. Народной, 7;
- Мошковский Городской дом культуры по ул. Советской, 12;
- МКУК ДК «Западный» по ул. Западной, 16.

**строительство** следующих объектов местного значения:

- 3-я очередь больницы (лечебный корпус и вспомогательное здание);
- детского сада на 150 мест в 2025 г.;
- здания для размещения МКОУ СОШ «Мошковский центр образования» Мошковского района, структурное подразделение – детский сад по, ул. Западной, 19 (2021-2032 гг.);
- здания для размещения МБОУ «Мошковская средняя общеобразовательная школа № 1», Школьный переулок, 4 (2021-2032 гг.);
- здания для размещения МКОУ СОШ «Мошковский центр образования» Мошковского района по ул. Западной, 2 а (2021-2032 гг.);
- здания для размещения МБОУ ДО «Мошковский ДДТ» по ул. Гагарина, 3 (2021-2032 гг.);
- здания для размещения МАОУ ДО «Мошковская ДЮСШ» по ул. Народной, 7 (2021-2032 гг.);
- здания для размещения Мошковского городского дома культуры по ул. Советской, 12 (2021-2031 гг.);
- здания для размещения МКУК ДК «Западный» по ул. Западной, 16 (2021-2032 гг.);
- библиотеки (2021-2032 гг.);
- парка отдыха (2021-2032 гг.);
- модульного игрового зала в 2025 г.;
- музея (2021-2032 гг.);
- школы искусств (2021-2032 гг.);
- кинотеатра (2033-2042 гг.);



- стадиона МАОУ ДОД «Мошковская ДЮСШ» на 400 мест с искусственным покрытием площадью 895 кв. м (2022 г.);
- плоскостных спортивных сооружений на территории р.п. Мошково, п. Новослободка, п. Порос (2021-2032 гг.);
- ледового стадиона в р.п. Мошково в 2030 г.;
- спорткомплекса с бассейном (2021-2032 гг.);
- розничного рынка (2033-2042 гг.);
- магазин смешанных товаров, мощностью не менее 25 кв. м торговой площади в п. Новослободка, п. Порос;
- предприятия бытового обслуживания, общей вместимостью не менее 90 рабочих мест (2021-2032 гг.);
- химчистки, общей мощностью не менее 50 кг белья в смену (2021-2032 гг.);
- прачечные общей мощностью не менее 500 кг белья в смену (2021-2032 гг.);
- бани, общей мощностью не менее 50 мест (2021-2032 гг.).

### 3.6. Развитие и размещение объектов транспортной инфраструктуры

#### Железнодорожный транспорт

В железнодорожном транспорте значительных изменений не предусматривается.

Проектом предлагается строительство автомобильного путепровода через железнодорожную магистраль, с восточной стороны станции, по сложившемуся направлению в Кайлы с пропуском дороги по периферии жилой застройки, главным образом для пропуска транзитного транспорта по направлению север (Белоярка, Ташара, Дубровино) - юг (Кайлы, на Тогучин и Горный через Сарапулку). Путепровод предполагается на 370 метров восточнее существующего переезда, с большей длиной путепровода из-за разветвления железнодорожных путей, до 200-250 м. Существующие переезды через железнодорожные пути сохраняются для осуществления местных сообщений между двумя частями посёлка.

#### Воздушный транспорт

Развитие воздушного транспорта не предусмотрено

#### Автомобильный транспорт

В проекте предусматривается развитие автодорожной сети и рост автоперевозок в районе:

1. Согласно муниципальной программе комплексного развития транспортной инфраструктуры р.п. Мошково Мошковского района Новосибирской области на 2019-2029 годы<sup>9</sup> - в 2020- 2029 годах запланировано увеличение доли автомобильных дорог общего пользования местного значения, соответствующих нормативным допустимым требованиям к транспортно-эксплуатационным показателям на 50 %:

- повышение категории местных дорог до III категории;
- строительство транспортной развязки по восточной границе жилой зоны поселка.

К расчетному сроку предусматривается реконструкция следующих объектов транспортной инфраструктуры:

1. Автомобильные дороги федерального значения - Р-255 «Сибирь»;
2. Автомобильные дороги местного значения – подъезд к поселку Новослободка от автомобильной дороги Н-1903 «Мошково - Кайлы»;
3. Автомобильные дороги местного значения – транспортное сообщение между населенными пунктами поселок Порос и село Верх-Балта;
4. Автомобильные дороги местного значения – транспортное сообщение между населенными пунктами поселок Порос и село Новоалександровка;
5. Автомобильные дороги местного значения – транспортное сообщение между населенными пунктами рабочий поселок Мошково и село Новомошковское.

---

<sup>9</sup> Утверждена постановлением администрации рабочего поселка Мошково Мошковского района Новосибирской области от 26.04.2019 № 12-нп «Об утверждении муниципальной программы «Комплексное развитие транспортной инфраструктуры рабочего поселка Мошково Мошковского района Новосибирской области на 2019-2029 годы»

Таблица 3.6-1

Развитие автомобильных дорог общего пользования размещенных и (или) проходящих в границах муниципального образования р.п. Мошково

№ п/п	Учетный номер (код)	Наименование автомобильной дороги	Категория	Планируемые мероприятия
Автомобильные дороги федерального значения				
1	Р-255	«Сибирь» Новосибирск - Кемерово - Красноярск - Иркутск	II	Капитальный ремонт (на участке км 41+823 - км 60+000)
Автомобильные дороги регионального и межмуниципального значения				
2	Н-1901	2 км а/д «Н-1910» - Новый Порос	IV	-
3	Н-1902	Мошково - Сарапулка	IV	-
4	Н-1903	Мошково - Кайлы	IV	-
5	Н-1906	Подъезд к р.п. Мошково	IV	-
6	Н-1910	61 км а/д «Р-255» - Мошково - Белоярка	IV	-
7	Н-1919	6 км а/д «Н-1903» - Верх-Балта	V	-

Таблица 3.6-2

Развитие автомобильных дорог общего пользования местного значения, размещенных в границах муниципального образования р.п. Мошково

№ п/п	Наименование автомобильной дороги	Характеристика автомобильной дороги	Планируемые мероприятия
1	Автомобильная дорога местного значения	Подъезд к поселку Новослободка от автомобильной дороги Н-1903 «Мошково - Кайлы»	Реконструкция
2	Автомобильная дорога местного значения	Транспортное сообщение между населенными пунктами поселок Порос и село Верх-Балта	Реконструкция
3	Автомобильная дорога местного значения	Транспортное сообщение между населенными пунктами поселок Порос и село Новоалександровка	Реконструкция
4	Автомобильная дорога местного значения	Транспортное сообщение между населенными пунктами рабочий поселок Мошково и село Новомошковское	Реконструкция

#### Улично-дорожная сеть р.п. Мошково

В основу проектного решения улично-дорожной сети положены следующие принципы:

- максимально сохранение сложившейся структуры улиц и дорог, существующей застройки.
- учёт прежних проектных разработок с обеспечением наиболее удобных связей жилых зон с центром, местами труда, внешними дорогами с учётом сложившегося положения и новых тенденций в строительстве.

- пропуск транзитного и грузового транспорта вне или на периферии жилой застройки.

Реконструкция существующих улиц, особенно в центре посёлка, с расширением их в линиях застройки, по мере возможностей, проезжих частей, с озеленением и тротуарами для пешеходов, уменьшением влияния шума и загазованности на застройку.

В проекте предусматривается развитие автодорожной сети и рост автоперевозок в районе:

1. Согласно муниципальной программе комплексного развития транспортной инфраструктуры р.п. Мошково Мошковского района Новосибирской области на 2019-2029 годы - в 2019- 2023 годах предусматривается увеличение коэффициента обеспечения населения услугами транспортного комплекса на территории поселения, на 10 %.

- ремонт дорог местного значения.

2. Согласно муниципальной программе комплексного развития системы транспортной инфраструктуры на территории Мошковского района Новосибирской области на 2016 – 2025 годы - в целях повышения качественного уровня дорожной сети местного значения, снижения уровня аварийности, связанной с состоянием дорожного покрытия и доступности к центрам тяготения и территориям перспективной застройки предлагаются следующие мероприятия по развитию автомобильных дорог на 2016 – 2025 гг:

– реконструкция уличного освещения, оснащение дорожными знаками, устройство пешеходных тротуаров.

К расчетному сроку предусматривается:

– ремонт следующих объектов транспортной инфраструктуры - ул. Линейная, ул. Октябрьская, ул. Трудовая, ул. Учительская, ул. Юбилейная, ул. Пионерская, ул. Сенная, ул. Новая, ул. Дачная, ул. Южная, ул. Гагарина, ул. Северная;

– строительство новых автомобильных дорог общего пользования местного значения на территориях промышленных предприятий, нового жилищного строительства.

Таблица 3.6-3

**Развитие автомобильных дорог общего пользования, городского поселения,  
относящихся к собственности рабочего поселка Мошково Мошковского района  
Новосибирской области**

№ п/п	Учетный номер (код)	Наименование автомобильной дороги	Планируемая категория	Планируемые мероприятия
Автомобильные дороги местного значения				
1	01	ул. Болдырева	Улицы и дороги местного значения - улица в жилой застройке	-
2	02	ул. Березовая	Улицы и дороги местного значения - улица в жилой застройке	-
3	03	ул. Большевикская	Улицы и дороги местного значения - улица в жилой застройке	-
4	04	ул. Восточная	Улицы и дороги местного значения - улица в жилой застройке	-
5	05	ул. Вокзальная	Магистральные улицы районного значения	-
6	06	ул. Вокзальная	Улицы и дороги местного значения - улица в жилой застройке	-
7	07	ул. Гагарина	Улицы и дороги местного значения - улица в жилой застройке	Ремонт
8	08	ул. Горная	Улицы и дороги местного значения - улица в жилой застройке	-
9	09	ул. Дачная	Улицы и дороги местного значения - улица в жилой застройке	Ремонт
10	10	ул. Депутатская	Улицы и дороги местного значения - улица в жилой застройке	-
11	11	ул. Дорожная	Улицы и дороги местного значения - улица в жилой застройке	-
12	12	ул. Дубровинская	Улицы и дороги местного значения - улица в жилой застройке	-
13	13	ул. Есенина	Улицы и дороги местного значения - улица в жилой застройке	-
14	14	ул. Железнодорожная	Улицы и дороги местного значения - улица в жилой застройке	-
15	15	ул. Заводская	Улицы и дороги местного значения - улица в жилой застройке	-
16	16	ул. Заводская	Улицы и дороги местного значения - улица в жилой застройке	-
17	17	ул. Зеленая	Улицы и дороги местного значения - улица в жилой застройке	-

18	18	ул. Западная	Улицы и дороги местного значения - улица в жилой застройке	-
19	19	ул. Калинина	Улицы и дороги местного значения - улица в жилой застройке	-
20	20	ул. Калинина	Улицы и дороги местного значения - улица в жилой застройке	-
21	21	ул. Кирова	Улицы и дороги местного значения - улица в жилой застройке	-
22	22	ул. Кирова	Улицы и дороги местного значения - улица в жилой застройке	-
23	23	ул. Кобелева	Улицы и дороги местного значения - улица в жилой застройке	-
24	24	ул. Колхозная	Улицы и дороги местного значения - улица в жилой застройке	-
25	25	ул. Коммунистическая	Улицы и дороги местного значения - улица в жилой застройке	-
26	26	ул. Комсомольская	Улицы и дороги местного значения - улица в жилой застройке	-
27	27	ул. Кирпичная	Улицы и дороги местного значения - улица в жилой застройке	-
28	28	ул. Ленина	Улицы и дороги местного значения - улица в жилой застройке	-
29	29	ул. Лесная	Улицы и дороги местного значения - улица в жилой застройке	-
30	30	ул. Линейная	Улицы и дороги местного значения - улица в жилой застройке	Ремонт
31	31	ул. Логовская	Улицы и дороги местного значения - улица в жилой застройке	-
32	32	ул. М. Горького	Улицы и дороги местного значения - улица в жилой застройке	-
33	33	ул. Механизаторская	Улицы и дороги местного значения - улица в жилой застройке	-
34	34	ул. Мира	Улицы и дороги местного значения - улица в жилой застройке	-
35	35	ул. Мичурина	Улицы и дороги местного значения - улица в жилой застройке	-
36	36	ул. Молодежная	Улицы и дороги местного значения - улица в жилой застройке	-
37	37	ул. Набережная	Улицы и дороги местного значения - улица в жилой застройке	-
38	38	ул. Новая	Улицы и дороги местного значения - улица в жилой застройке	Ремонт
39	39	ул. Октябрьская	Улицы и дороги местного значения - улица в жилой застройке	Ремонт
40	40	ул. Октябрьская	Улицы и дороги местного значения - улица в жилой застройке	-
41	41	ул. Промышленная	Улицы и дороги местного значения - улица в жилой застройке	-
42	42	ул. Первомайская	Улицы и дороги местного значения - улица в жилой застройке	-
43	43	ул. Пионерская	Улицы и дороги местного значения - улица в общественно-деловых и торговых зонах	Ремонт
44	44	ул. Путевая	Улицы и дороги местного значения - улица в жилой застройке	-
45	45	ул. Пушкина	Улицы и дороги местного значения - улица в жилой застройке	-
46	46	ул. Рабочая	Улицы и дороги местного значения - улица в жилой застройке	-
47	47	ул. Северная	Улицы и дороги местного значения -	Ремонт

			улица в жилой застройке	
48	48	ул. Сенная	Улицы и дороги местного значения - улица в жилой застройке	-
49	49	ул. Сенная	Улицы и дороги местного значения - улица в жилой застройке	Ремонт
50	50	ул. Советская	Улицы и дороги местного значения - улица в общественно-деловых и торговых зонах	-
51	51	ул. Советская	Улицы и дороги местного значения - улица в жилой застройке	-
52	52	ул. Строительная	Улицы и дороги местного значения - улица в жилой застройке	-
53	53	ул. Трудовая	Улицы и дороги местного значения - улица в жилой застройке	Ремонт
54	54	ул. Трудовая	Улицы и дороги местного значения - улица в жилой застройке	Ремонт
55	55	ул. Учительская	Улицы и дороги местного значения - улица в жилой застройке	Ремонт
56	56	пер. Школьный	Улицы и дороги местного значения - улица в жилой застройке	-
57	57	ул. имени Н.И. Шнырева	Улицы и дороги местного значения - улица в жилой застройке	-
58	58	ул. Южная	Улицы и дороги местного значения - улица в жилой застройке	Ремонт
59	59	ул. Юбилейная	Улицы и дороги местного значения - улица в жилой застройке	Ремонт
60	60	ул. 40 лет Победы	Улицы и дороги местного значения - улица в жилой застройке	-
61	61	ул. 520 военная база	Улицы и дороги местного значения - улица в жилой застройке	-
62	62	ул. Покрышкина	Улицы и дороги местного значения - улица в жилой застройке	-
63	63	ул. А.И. Покрышкина	Улицы и дороги местного значения - улица в жилой застройке	-
64	64	ул. Войсковая	Улицы и дороги местного значения - улица в жилой застройке	-
65	65	ул. Горной до ул. Учительская	Улицы и дороги местного значения - улица в жилой застройке	-
66	66	ул. Пушкина до ул. М. Горького	Улицы и дороги местного значения - улица в жилой застройке	-
67	67	ул. Октябрьская до ул. Калинина	Улицы и дороги местного значения - улица в жилой застройке	-
68	68	ул. Октябрьская до ул. Калинина	Улицы и дороги местного значения - улица в жилой застройке	-
69	69	ул. Колхозной до ул. Набережной	Улицы и дороги местного значения - улица в жилой застройке	-

Таблица 3.6-4

Развитие автомобильных дорог общего пользования, городского поселения,  
относящихся к собственности поселка Новослободка Мошковского района  
Новосибирской области

№ п/п	Учетный номер (код)	Наименование автомобильной дороги	Планируемая категория	Планируемые мероприятия
70	70	ул. Луговая	Улицы и дороги местного значения - улица в жилой застройке	-
71	71	ул. Солнечная	Улицы и дороги местного значения - улица в жилой застройке	-

Таблица 3.6-5

Развитие автомобильных дорог общего пользования, городского поселения, относящихся к собственности поселка Порос Мошковского района Новосибирской области

№ п/п	Учетный номер (код)	Наименование автомобильной дороги	Планируемая категория	Планируемые мероприятия
72	72	ул. Сибирская	Улицы и дороги местного значения - улица в жилой застройке	-
73	73	ул. Садовая	Улицы и дороги местного значения - улица в жилой застройке	-

Таблица 3.6-6

Строительство автомобильных дорог общего пользования в границах городского поселения р. п. Мошково

№ п/п	Местоположение автомобильной дороги общего пользования местного значения	Планируемая категория	Планируемые мероприятия
1	Северо-восточная часть р.п. Мошково, территории производственных зон	Улицы и дороги местного значения - улицы в производственных зонах	Строительство
2	Западная часть р.п. Мошково, территории зон застройки индивидуальными жилыми домами	Улицы и дороги местного значения - улицы в жилой застройке	Строительство
3	Центральная часть р.п. Мошково, территории зон застройки индивидуальными жилыми домами	Улицы и дороги местного значения - улицы в жилой застройке	Строительство
4	Южная часть р.п. Мошково, территории зон застройки индивидуальными жилыми домами	Улицы и дороги местного значения - улицы в жилой застройке	Строительство

Ул. Народная и ул. Рабочая классифицируются как главные поселковые улицы в поперечном направлении. Ул. Вокзальная также сохраняется как главная поселковая улица с выходом на востоке на новую трассу «восточной» обходной дороги, которая в свою очередь будет выходить на дорогу на Ташару, а на юге - на дорогу на Сарапулку – Тогучин, с путепроводом через железную дорогу.

По планировочным соображениям сохраняются многие сложившиеся основные жилые улицы с твёрдым покрытием, и вводятся новые в намечаемых районах застройки.

Таким образом, на расчётный срок в селитебной зоне улицы и дороги будут занимать 26 % территории, плотность улично-дорожной сети составит 9,2 км/км<sup>2</sup>.

Из-за малой величины посёлка и соответственно транспорта, интенсивность движения по поселковым улицам и дорогам ожидается небольшой, поэтому движение на перекрестках в основном будет саморегулируемым, только в центре предусмотрено введение светофоров на основных перекрёстках, а также на массовых пешеходных путях.

Как указывалось, ранее, предполагается построить путепровод через «Транссибирскую» железнодорожную магистраль, для обеспечения бесперебойной и безопасной транспортной связи северной и южной частей посёлка, а также между межмуниципальными дорогами по обе стороны железной дороги. Как дублирующий и аварийный сохраняются существующие западный переход через железную дорогу, восточный переезд сохраняется только на первую очередь и ликвидируется после строительства путепровода.

Пересечения улиц и дорог с малыми речками и водотоками будет осуществляться по дамбам, с водопропускными отверстиями.

Пешеходная связь северной и южной частей застройки через железную дорогу будет осуществляться по существующему мосту у железнодорожного вокзала, по тротуарам транспортных путепроводов и по сохраняемым переездам. Переходы через федеральную трассу будут осуществляться с использованием транспортных путепроводов, а также по надземным пешеходным переходам, строительство которых необходимо по основным перспективным пешеходным направлениям.

Основные пешеходные потоки, как раньше, будут осуществляться по участкам улиц Вокзальной, Народной, Советской, Пионерской в центре посёлка, в связи с размещением по ним объектов управления и обслуживания. По улице Советской сохраняется пешеходный бульвар.

В жилых и общественно-деловых районах, в местах размещения домов для престарелых и инвалидов, учреждений здравоохранения и других учреждений массового посещения населения следует предусматривать пешеходные пути с возможностью подъезда механических инвалидных колясок, в соответствии со СНиП 35-01-2001 «Доступность зданий и сооружений для маломобильных групп населения»

Рекомендуется предусматривать специальные стояночные места на парковке автотранспорта, у всех основных входов в жилые дома и объекты культурно-бытового обслуживания и общественного назначения следует устраивать пандусы (уклон 8-10 % с поручнями).

Плотность маршрутной сети в границах проектирования составит 1,53 км/км<sup>2</sup>.

В посёлке ожидается рост парка как легковых, так и грузовых автомашин.

Таблица 4.6-1

№ п/п	Транспортные средства	I - ая очередь		Расчётный срок	
		на 1 тыс. чел.	всего на 12,9 тыс.чел	на 1 тыс. чел.	всего на 13,5 тыс.чел
1	Легковые индивидуальные	370	4773	400	5400
	в т.ч. ведомственные	7	90	7	95
	в т.ч. такси	4	52	4	54
2	Грузовые	40	515	50	675
3	Прицепы и полуприцепы	10	130	10	135
4	Автобусы		80		100
5	Специальные				
6	Мотоциклы, мотороллеры, мопеды	30	387	50	675
	Общее количество автомашин в городе		5885		6985

Грузовые и ведомственные автомобили будут храниться на территориях предприятий и ведомств, а легковые индивидуальные и мотосредства на территориях усадеб, а для квартирных домов в боксовых гаражах размещаемых вблизи участков застройки. Проектом также предусмотрены места для размещения открытых парковок для временного и постоянного хранения автомобилей как для территорий многоэтажной, так и для территорий усадебной застройки, у крупных общественных зданий и в промзонах. Результаты расчёта парковок приведены в таблице 4.6-2

Таблица 4.6-2

№ п/п	Наименование зоны	в т.ч. открытых автостоянок			площадь необходимых земельных участков, га	
		норма (% от парка легковых автомоб.)	принято в проекте, маш/мест		I - очередь	расч. срок
			I - очередь	расч. срок		
1	Жилые районы	25%	1110	1350	2,78	3,38
	в т.ч. усадебная застройка	5%	222	270	0,56	0,68
	в т.ч. многоэтажная застройка	20%	888	1080	2,22	2,70
2	Промышленные и коммунально-складские зоны	25%	1110	1350	2,78	3,38
3	Общегородские и специализированные центры	5%	222	270	0,56	0,68
4	Зоны массового кратковременного отдыха	15%	666	810	1,67	2,03
	ВСЕГО в р.п. Мошково:				7,77	9,45

При дальнейшем проектировании размещение гаражей и стоянок уточняется.

Для технического обслуживания автомобилей потребуются станции и посты обслуживания, из расчёта 1 пост на 200 машин, т.е на расчётный срок потребуется около 35 постов. Автозаправочных потребуется при норме 1 колонка на 1000-1200 легковых машин, на 300 грузовых, автобусов и ведомственных машин, на расчётный срок до 10 колонок, что обеспечивается, существующими АЗС.

### 3.7. Развитие и размещение объектов инженерной инфраструктуры

#### 3.7.1. Водоснабжение и водоотведение

##### Водоснабжение

Раздел выполнен в соответствии с требованиями «СП 31.13330.2012 Свод правил. Водоснабжение. Наружные сети и сооружения. Актуализированная редакция. СНиП 2.04.02-84\*. С изменениями № 1» (утв. Приказом Мин региона России от 29.12.2011 № 635/14) (ред. от 30.12.2015), «СП 8.13130.2020. Свод правил. Системы противопожарной защиты. Источники наружного противопожарного водоснабжения. Требования пожарной безопасности» (Утвержден и введен в действие Приказом Министерства Российской Федерации по делам гражданской обороны, чрезвычайным ситуациям и ликвидации последствий стихийных бедствий от 30 марта 2020 г. N 225), СанПиН 2.1.4.1074-01. Питьевая вода и водоснабжение населенных мест. Питьевая вода. Гигиенические требования к качеству воды централизованных систем питьевого водоснабжения. Контроль качества. Гигиенические требования к обеспечению безопасности систем горячего водоснабжения. Санитарно - эпидемиологические правила и нормативы

Прогнозируется подключение к системе водоснабжения потребителей в районах, не охваченных централизованным водоснабжением, и объектов перспективной застройки.

Для обеспечения комфортной среды проживания населения на проектируемой территории проектом предусматривается централизованная система водоснабжения - комплекс инженерных сооружений и сетей:

- реконструкция сетей водопровода;
- диагностика и замена оборудования в скважинах.

В качестве организационно-административных мероприятий предлагается проведение следующих мероприятий:

- разработка проектов оптимизации систем водоснабжения населенных пунктов;
- разработка проектов зон санитарной охраны для источников питьевого водоснабжения;
- инвентаризация всех водопользователей населенных пунктов;
- организация и развитие сети мониторинга технического состояния существующих сетей водоснабжения, а также гидромониторинга поверхностных водных объектов;
- установление границ водоохраных зон, прибрежных защитных и береговых полос, а также зон санитарной охраны источников питьевого водоснабжения с последующим соблюдением установленных в них режимов;
- осуществление водохозяйственных мероприятий и мероприятий по охране водных объектов в соответствии с Водным кодексом Российской Федерации от 03.06.2006 № 74-ФЗ, принятым Государственной Думой 12.04.2006, одобренным Советом Федерации 26.05.2006.

##### Система и схема водоснабжения

Система принята поселковая объединенная хозяйственно-питьевая и противопожарная низкого давления по СП 31.13330.2012 Водоснабжение. Наружные сети и сооружения.

Схема подачи – централизованная, насосная.

Сети водопровода кольцевые. Пожарные гидранты устанавливаются на кольцевой сети через 100 м друг от друга. Расстановка гидрантов определяется условиями пожаротушения любого здания, обслуживаемого сетью, не менее чем от 2-х гидрантов. Располагаются гидранты вдоль автомобильных дорог на расстоянии 2,5 м от края проезжей части на основной сети водопровода. Сборные водоводы и подающие водоводы прокладываются в 2 нитки.

##### Свободные напоры

Минимальный свободный напор в сети водопровода в соответствии со СП 31.13330.2012 п. 5.11, должен быть не менее: при одноэтажной застройке – 10 метров, на каждый следующий этаж добавляется 4 метра.

Максимальный свободный напор в сети объединенного водопровода не должен превышать 60 метров. При превышении напора в сети больше допустимого необходима установка регуляторов давления.



Рекомендуется ввести автоматизированную систему дистанционного контроля напоров, которая позволит проконтролировать колебания напоров, снизить аварийность и тем самым сократить потери. Необходимый напор создается передвижными пожарными насосами.

Централизованная система водоснабжения населённых пунктов должна обеспечивать хозяйственно-питьевое водопотребление в жилых и общественных зданиях, нужды коммунально-бытовых предприятий, нужды местной промышленности, нужды пожаротушения.

Нормы водопотребления для населения приняты согласно СП 31.13330.2012 «Водоснабжение. Наружные сети и сооружения. Актуализированная редакция. СНиП 2.04.02-84\*».

Нормами водопотребления учтены расходы воды на хозяйственно - питьевые нужды в жилых и общественных зданиях, полив территорий и на противопожарные нужды. Водоснабжение планируемой территории возможно от существующих и вновь выстроенных магистральных сетей и сооружений водопровода.

Расход воды приходится на:

- нужды населения;
- полив территории и зеленых насаждений общего пользования;
- нужды промышленности.

Норма водопотребления принята 250,00 л/сут на человека.

Расчетный расход воды в сутки наибольшего водопотребления определен при коэффициенте суточной неравномерности  $K_{сут.мах}=1,2$ .

Расход воды на противопожарные нужды и расчетное количество одновременных пожаров принимается в соответствии со СП 31.13330.2012 п. 5 табл. 1 и табл. 2.

Расход воды на внутреннее пожаротушение принят по диктующему зданию: спорткомплекс с бассейном.

Расчетный расход воды на внутреннее пожаротушение принят из расчета одновременного действия двух струй по 2,5 л/с каждая, дренчерной установки и составит  $2 \times 2,5 + 5 = 10$  л/с. Время действия дренчерной установки составит 1 час, пожарных кранов – 3 часа. Общий секундный расход воды на пожаротушение составит  $10 + 30 = 40$  л/с.

Норма расхода воды на полив принимается 60 л/сут на человека.

#### Промышленность

Расходы воды на технологические и хозяйственно-питьевые цели основных предприятий определены на основе фактических данных, представленных предприятиями, в которых отражено существующее водопотребление, однако четкие перспективы развития не представлены. Исходя из того, что развитие и реконструкция существующих предприятий должны вестись с учётом внедрения водосберегающих мероприятий, принимаем, что увеличения водопотребления на существующих предприятиях не произойдёт.

Для дальнейшей актуализации учета расхода воды на нужды производства необходимо учитывать количество и категорию работающего персонала по условиям производства в соответствии с СП 31.13330.2010 СНиП 2.04.02-84\* в наибольшую смену.

#### Водопроводные сети

На проектируемой водопроводной сети устанавливаются водопроводные колодцы и камеры со стальной арматурой для выпуска воздуха, для выделения ремонтных участков, для сброса воды при опорожнении трубопроводов.

Магистральные водопроводные сети прокладываются подземно в траншее ниже глубины промерзания грунтов.

В качестве материала труб водопроводной сети рекомендуется применять трубы из полиэтилена. Свойства данного материала, его невысокая стоимость и простота монтажа позволяют говорить о данном материале, как об оптимальном технико-экономическом решении при строительстве и реконструкции инженерных сетей.

Проектируемая система хозяйственно – питьевого водоснабжения предназначена для подачи воды питьевого качества к санитарно – техническим приборам жилых и общественных зданий, полива зеленых насаждений, проездов и противопожарные нужды.

Для циркуляции воды и повышения давления в трубах используются водяные насосы, для подъема воды на верхние этажи многоэтажных домов.

Для обеспечения подачи расчетных расходов воды необходимо осуществить строительство кольцевой сети водопровода, с установкой на сети пожарных гидрантов.

Расстановка пожарных гидрантов на сети должна обеспечить пожаротушение любого здания не менее чем от двух гидрантов.

Трассировка магистральных сетей и диаметр трубопроводов должны быть уточнены на последующих стадиях проектирования после проведения гидравлического расчета.

Нагрузка на водопроводные сети приведена в таблице.

Таблица 3.7.1-1

## Укрупненные расходы водопотребления

№ п/п	Наименование	Единица измерения	2021 г.	2032 г.	2042 г.
1	Численность населения	чел.	9436	9500	10000
2	Норма водопотребления	л/сут	250	250	250
3	Расход воды	куб.м/сут	2348	2355	2475
4	Коэффициент неравномерности	-	1,20	1,20	1,20
5	Максимальный суточный расход	куб.м/сут	2817	2826	2970
6	Норма расхода воды на полив	л/сут*чел	60	60	60
7	Расход воды на полив территории	куб.м/сут	563	565	594
8	Расход воды на пожар	куб.м./сут	432	432	432
9	Неучтенные расходы, %	куб.м./сут	282	283	297
	ИТОГО	куб.м./сут	4094	4106	4293

Произвести реконструкцию систем водоснабжения с учетом необходимого строительства новых сетей водопровода. Осуществить мероприятия по подготовке к реконструкции станции обезжелезивания воды, с учетом увеличения объемов очищаемой воды на 50%.

По улице Западная и в Залинейной части выполнить бурение новых водозаборных скважин в случае отсутствия возможности реанимирования имеющихся и отсутствия возможности обеспечения проектных мощностей. В п. Новослободка и п. Порос отсутствует централизованное водоснабжение. В этой связи, необходимо приступить к поэтапной подготовке комплекса мероприятий для бурения скважин в целях обеспечения населения водоснабжением.

Осуществить реализацию мероприятий по обустройству пожарных водоемов в поселках Порос и Новослободка.

Схемой территориального планирования Новосибирской агломерации на территории р.п. Мошково предусмотрена реализация мероприятий:

№ п/п	Наименование объекта	Характеристика объекта	Местоположение планируемого объекта	Зоны с особыми условиями использования территории
1	Водопроводные очистные сооружения (I-я очередь)		р.п. Мошково	Зоны санитарной охраны определяются специализированным проектом
2	Водозабор на базе Старопоросского участка МПВ (расчетный срок)	Производительность 5,9 тыс. куб.м.сут.	8,0 км на северо-запад от р.п. Мошково	

## Водоотведение

Раздел выполнен в соответствии с требованиями СП 32.13330.2018 «Свод правил. Канализация. Наружные сети и сооружения. Актуализированная редакция СНиП 2.04.03-85 (с изменением № 1)», СанПиН 2.2.1/2.1.1.1200-03 «Санитарно - эпидемиологические правила и нормативы. Проектирование, строительство, реконструкция и эксплуатация предприятий, планировка и застройка населенных мест. Санитарно - защитные зоны и санитарная классификация предприятий, сооружений и иных объектов».

Сети самотечной канализации выполняются из гофрированных полиэтиленовых безнапорных труб по ГОСТ Р 54475–2011.

Сети напорной канализации выполняются из напорных полиэтиленовых труб по ГОСТ 18599– 2001.

При производстве работ руководствоваться требованиями и нормами «СП 32.13330.2018. Свод правил. Канализация. Наружные сети и сооружения. Актуализированная редакция СНиП 2.04.03-85» (утв. Приказом Минрегиона России от 29.12.2011 № 635/11) (ред. от 30.12.2015).

При проектировании систем канализации города, в том числе их отдельных структурных элементов, расчетное удельное среднесуточное водоотведение бытовых сточных вод следует принимать равным удельному среднесуточному водопотреблению (п. 5.1.1 «СП 32.13330.2018 Канализация. Наружные сети и сооружения. Актуализированная редакция СНиП 2.04.03-85») без учета расхода воды на полив территорий и зеленых насаждений.

Санитарно – защитные зоны канализационных насосных станций до границ жилой застройки принимаются по табл. 7.1.2 «СанПиН 2.2.1/2.1.1.1200-03. Санитарно–защитные зоны и санитарная классификация предприятий, сооружений и иных объектов» в зависимости от их производительности.

Санитарно – защитная зона городских очистных сооружений канализации до границ жилой застройки принимается по табл. 7.1.2 «СанПиН 2.2.1/2.1.1.1200-03. Санитарно–защитные зоны и санитарная классификация предприятий, сооружений и иных объектов» и составляет 300 м.

Нагрузка на сети водоотведения приведена в таблице 3.7.1-2.

Таблица 3.7.1-2

## Количество стоков

№ п/п	Наименование	Единица измерения	2021 г.	2032 г.	2042 г.
1	Численность населения	чел.	9436	9500	10000
2	Норма водопотребления	л/сут	250	250	250
3	Расход воды	куб.м/сут	2348	2355	2475
4	Коэффициент неравномерности	-	1,20	1,20	1,20
5	Максимальный суточный расход	куб.м/сут	2817	2826	2970
6	Неучтенные расходы, %	куб.м./сут	282	283	297
	ИТОГО	куб.м./сут	3099	3109	3267

Схемой территориального планирования Новосибирской агломерации на территории р.п. Мошково предусмотрена реализация мероприятий:

№ п/п	Наименование объекта	Характеристика объекта	Местоположение планируемого объекта	Зоны с особыми условиями использования территории
1	Очистные сооружения канализации (строительство, I-я очередь)		р.п. Мошково	СЗЗ - в зависимости от производительности
2	КНС, канализационные коллектора (I-я очередь, расчетный срок)	Реконструкция и строительство	р.п. Мошково	СЗЗ - в зависимости от производительности КНС

## 3.7.2. Теплоснабжение

Раздел выполнен в соответствии с требованиями СП 124.13330.2012. «Свод правил. Тепловые сети. Актуализированная редакция СНиП 41–02–2003», СП 50.13330.2012. «Свод правил. Тепловая защита зданий. Актуализированная редакция СНиП 23-02-2003», СП 89.13330.2016. «Свод правил. Котельные установки. Актуализированная редакция СНиП II-35-76».

## Тепловые нагрузки

Расчет тепловых нагрузок по вновь проектируемой жилой застройке и социально–культурно–бытовому обслуживанию выполнен в соответствии с СП 124.13330.2012. «Свод правил. Тепловые сети. Актуализированная редакция СНиП 41-02-2003» (утв. Приказом Минрегиона России от 30.06.2012 № 280), «СП 50.13330.2012. Свод правил. Тепловая защита зданий. Актуализированная редакция СНиП 23-02-2003»

(утвержден Приказом Минрегиона России от 30.06.2012 № 265), а также с учетом требований энергетической эффективности зданий, строений, сооружений, утвержденных приказом Минстроя России от 17.11.2017 № 1550/пр «Об утверждении Требований энергетической эффективности зданий, строений, сооружений» (Зарегистрировано в Минюсте России 23.03.2018 № 50492).

Централизованные сети теплоснабжения предусматриваются для отопления мало- и средне-этажной застройки и объектов соцкультбыта.

Для теплоснабжения усадебной застройки предлагается использование малометражных источников тепла - газовых отопительных водогрейных секционных котлов.

В населенных пунктах, не имеющих централизованной теплосети и сети ГВС, основным вариантом для теплоснабжения жилой застройки, предприятий промышленности и объектов соцкультбыта предлагается использование малометражных источников тепла - газовых отопительных водогрейных секционных котлов. Котлы предназначены для использования в системах водяного отопления зданий. Топливо - природный газ низкого давления.

Генеральным планом планируется строительство только индивидуальных домов.

Для теплоснабжения МО р.п. Мошково проектом предусматривается:

- реконструкция существующих теплосетей, с целью уменьшения потерь тепла и повышения энергоэффективности использования топлива.

- строительство новых газовых котельных взамен существующих угольных, для улучшения экологической обстановки на территории р.п. Мошково и Мошковского района в целом, а также повышения энергоэффективности.

Общие тепловые нагрузки на жилищно – коммунальную застройку определены по удельным показателям расчетного расхода тепла, отнесенного к 1 кв. м общей площади в различных типах застройки, тепловая нагрузка на объекты социально–культурно–бытового обслуживания подсчитывалась по удельным показателям, принятым на 1 куб. м здания, в зависимости от их назначения.

Окончательное решение о выборе трассировки магистральных сетей, диаметров трубопроводов и местоположение ЦТП должны быть уточнены на последующих стадиях проектирования.

Расходы теплоснабжения см. таблицу 3.7.2-1.

Таблица 3.7.2-1

## Расчет суммарной тепловой нагрузки

Общая площадь здания, кв.м			Максимальные расходы теплоты на жилые и общественные здания, МВт		
2021 г.	2032 г.	2042 г.	2021 г.	2032 г.	2042 г.
78500	78500	78500	12,13	12,13	12,13

В рамках концессионного соглашения предусматривается вывод из эксплуатации источников выработки тепловой энергии работающих на каменном угле в количестве 6-ти штук и строительство новых объектов по выработке тепловой энергии, работающих на природном газе, замена сетей теплоснабжения и водоснабжения.

Проведение реконструкционного строительства центрального теплового пункта горячего водоснабжения и инженерных сетей теплоснабжения и водоснабжения, в том числе горячего.

Данные мероприятия позволят существенно снизить затраты при производстве тепловой энергии и повысить качество предоставляемых услуг населению.

Необходимо продолжить работу по подготовке исходно-разрешительной документации на строительство новых очистных сооружений, что значительно снизит затраты на содержание существующих и улучшит качество сбрасываемых вод.

Проработать возможность реконструкции очистных сооружений на улице Западная с устройством снегоплавильной станции.

Схемой территориального планирования Новосибирской агломерации на территории р.п. Мошково предусмотрена реализация мероприятий:

№ п/п	Наименование объекта	Характеристика объекта	Местоположение планируемого объекта	Зоны с особыми условиями использования территории
1	Водопроводные очистные сооружения (I-я очередь)		р.п. Мошково	Зоны санитарной охраны определяются специализированным

2	Водозабор на базе Старопоросского участка МПВ (расчетный срок)	Производительность 5,9 тыс. куб.м.сут.	8,0 км на северо-запад от р.п. Мошково	проектом
---	--	--	--	----------

### 3.7.3. Газоснабжение

В настоящее время р.п. Мошково природным газом газифицирован.

Газ планируется использовать на нужды отопления, горячего водоснабжения и приготовления пищи населением, для производственно-отопительных котельных (снабжение теплом промышленных предприятий и коммунально-бытового сектора).

Проектом предусматривается дальнейшее развитие газовых сетей. Природным газом намечается обеспечить существующих и новых потребителей.

Расчет часовых расходов газа различных групп потребителей производился в соответствии со «СП 62.13330.2011\*». Свод правил. Газораспределительные системы. Актуализированная редакция СНиП 42-01-2002. С изменением N 1» (утв. Приказом Минрегиона России от 27.12.2010 N 780) (ред. от 03.12.2016) и данных раздела «Теплоснабжение».

Природный газ будет использоваться населением частично малоэтажной и индивидуальной застройки на приготовления пищи, горячей воды и отопления помещений. С этой целью, в каждом доме устанавливаются индивидуальные (поквартирные) газовые теплогенераторы и газовые плиты.

Производство работ и монтаж газопроводов должны выполняться специализированной монтажной организацией в соответствии с требованиями СП62.13330.2011. Свод правил. Газораспределительные системы. (Актуализированная редакция СНиП 42-01-2002), СП 42-101- 2003 Свод правил по проектированию строительству. Общие положения по проектированию и строительству газораспределительных систем из металлических и полиэтиленовых труб, СП 42-103-2003 Свод правил по проектированию и строительству. Проектирование и строительство газопроводов из полиэтиленовых труб и реконструкция изношенных газопроводов.

В проектируемой усадебной застройке предусматривается установка ГРПШ, запитанных от сетей среднего давления. От регуляторных установок газ подается по газопроводам низкого давления потребителям на нужды пищевого приготовления и для автономных бытовых теплогенераторов теплоснабжения и горячей воды.

Предусмотрена закольцовка проектируемого газопровода низкого давления с существующими газопроводами низкого давления.

Диаметры газопроводов среднего и низкого давлений будут рассчитаны на последующих стадиях проектирования.

Технические решения:

Строительство газораспределительных сетей и ГРПШ для газоснабжения новой жилой застройки.

На основании расчётов предлагается следующая схема газоснабжения – отопительные котельные, промышленные потребители и газорегуляторные пункты, предназначенные для газоснабжения жилых домов и мелких коммунально-бытовых потребителей, подключаются к газопроводам высокого давления Р до 6 кгс/см<sup>2</sup>.

Для жилых домов газ низкого давления поступает от ГРПШ.

Проектом предусматривается развитие газовых сетей. Природным газом намечается обеспечить новых потребителей.

Расчет часовых расходов газа различных групп потребителей производился в соответствии со СП 62.13330.2011\* «Газораспределительные системы» и данных раздела «Теплоснабжение».

При определении расходов газа принято:

- обеспеченность жителей централизованным отоплением и горячим водоснабжением в соответствии с разделом «Теплоснабжение»;
- приготовление пищи на предприятиях общественного питания предусматривается на электроэнергию и расход газа для этой цели не учитывался.

Протяженность сетей высокого и низкого давления газоснабжения составляет 68 км. Необходимо дальнейшее развитие газификации поселка так в частности улиц не вошедших в 1-ю и 2-ю очереди строительства, а именно: Дорожная, Гагарина, Юбилейная, Зеленая, Заводская, участок ул. Вокзальная, Механизаторская, Учительская в рамках Указа Президента Российской Федерации и дополнительной специальной надбавки к тарифу за технологическое присоединение, а так же в рамках подпрограммы «Газификация» государственной программы Новосибирской области «Жилищно-коммунальное хозяйство Новосибирской области в 2015-2025 годах».

Исполнителем строительства выступает арендатор сетей газоснабжения ООО «Газпром газораспределение Томск» в рамках специальной надбавки к тарифу и газификация Новосибирской области.

Реализация данных условий позволит в дальнейшем улучшить качество жизни населения и предоставляемых услуг в целом.

Проектируемая нагрузка на сети газоснабжения приведена в таблице 3.7.3-1.

Таблица 3.7.3-1

## Расход газа

Численность, чел.			Расход газа, куб.м/год			Расход газа, куб./час		
2021г.	2032г.	2042г.	2021г.	2032г.	2042г.	2021г.	2032г.	2042г.
9391	9420	6900	12 912 625	15 896 250	16 706 250	6 149	7 570	7 955

№	Наименование мероприятий
1.	Строительство газовой котельной №1 тепловой мощностью 9,6 МВт, взамен угольных котельных №1, №2
2.	Строительство газовой котельной №3 тепловой мощностью 10,8 МВт, взамен угольной котельной №3
3.	Строительство газовой котельной №4 тепловой мощностью 1,5 МВт, взамен угольной котельной №4
4.	Строительство газовой котельной №5 тепловой мощностью 1,0 МВт, взамен угольной котельной №5
5.	Строительство газовой котельной №6 тепловой мощностью 0,5 МВт, взамен угольной котельной №6
6.	Реконструкция тепловых сетей от котельной №1
7.	Реконструкция тепловых сетей от котельной №3
8.	Реконструкция тепловых сетей и сетей горячего водоснабжения от котельной «Западная»

## 3.7.4. Электроснабжение

Генеральным планом предусматривается освоение новых территорий под размещение жилой и общественной застройки и дальнейшее развитие сложившихся жилых микрорайонов.

Основными потребителями электроэнергии являются промышленные и коммунально-складские предприятия, предприятия соцкультбыта, жилая застройка и уличное освещение.

Электрические нагрузки по жилищно-коммунальному сектору определены по удельным показателям электропотребления на 1 человека при приготовлении пищи на природном газе, в соответствии с «Инструкцией по проектированию городских электрических сетей» РД 34.20.185-94, с изменениями и дополнениями за № 213 от 29 июня 1999 г., табл.2.4.3\*.

Удельная расчетная коммунально-бытовая нагрузка на 1 человека составляет в целом по населенному пункту 0,36 кВт на существующее положение, 0,41 кВт на 1 очередь строительства и 0,483 кВт на расчетный срок строительства при обеспеченности жилой площадью по 22,1 кв.м, на существующее положение, 25 кв.м на 1 очередь строительства и 29,5 кв.м на расчетный срок строительства.

Распределение электроэнергии по потребителям проектируемой застройки жилых районов будет осуществляться от существующих трансформаторных подстанций 6/0,4 кВ общего пользования и вновь строящихся трансформаторных подстанций 6/0,4 кВ.

К установке предполагаются трансформаторные подстанции полной заводской готовности мощностью до 2х1000 кВа типа 2БКТП завода «ЭЗОИС» г. Москва, обладающих высокой надежностью.

В основу перспективного развития электрической сети энергосистемы на рассматриваемую перспективу закладывались следующие принципы:

– электрическая сеть должна обладать достаточной гибкостью, позволяющей осуществлять ее поэтапное развитие, обеспечивающее приспособляемость сети к росту потребителей и развитию энергоисточников. Это может быть обеспечено при опережающем развитии электрической сети, с применением новых технологий управляемых систем электропередачи переменного тока, содержащих современные многофункциональные устройства регулирования напряжения (СТК, СК, УШР), а также устройства FACTS;

- схемы выдачи мощности электростанций в нормальных режимах в полной схеме и при отключении любой из линий должны обеспечивать выдачу полной мощности электростанции на любом этапе ее строительства;
  - схема и параметры сети должны обеспечивать надежность электроснабжения потребителей в полной схеме и при отключении одной из ВЛ или трансформатора без ограничения потребителя и с соблюдением нормативных требований к качеству электроэнергии;
  - схема основной электрической сети должна соответствовать требованиям охраны окружающей среды;
  - создание условий для применения новых технических решений и технологий в системах обслуживания, диагностики, защиты передачи информации, связи и учета электроэнергии;
  - оптимальное потокораспределение между линиями различного класса напряжения.
- Итоги подсчета приведены в таблице 3.7.4-1.

Таблица 3.7.4-1

## Подсчет электрических нагрузок

Населенный пункт	Численность, чел.			Электропотребление, кВт		
	2021 г.	2032 г.	2042 г.	2021 г.	2032 г.	2042 г.
р.п. Мошково	9391	9420	9900	2881	2890	3038
п. Новослободка	11	30	50	3	9	15
п. Порос	34	50	50	10	15	15
Муниципальное образование всего	9436	9500	10000	2894	2914	3068

Развитие электросетевого хозяйства заключается в том, что в жилищно-коммунальном секторе рост электрических нагрузок обусловлен, прежде всего, расширением номенклатуры и увеличением количества электробытовых приборов, применяемых в быту при заметном росте единичной мощности отдельных приборов.

Главной целью является повышение эффективности функционирования электроэнергетики и обеспечения бесперебойного снабжения отраслей экономики и населения электрической энергией.

Оптимизация энергозатрат и энергоэффективность являются важнейшими направлениями развития на ближайшие годы. Основной упор делается на энергосберегающие технологии и эффективность энергопотребления.

В этой связи, необходимо совместно с АО «РЭС» Приобские электрические сети продолжить работу в рамках программ по модернизации/реконструкции, новому строительству системы энергоснабжения муниципального образования.

В рамках совместных действий с АО «РЭС» Приобские электрические сети необходимо продолжить работу, направленную на реконструкцию электрических сетей по улицам: Набережная, 40 лет Победы.

Необходима замена старого и устройство нового уличного освещения по улице А.И. Покрышкина, Путевая, Горная, Новая, переулочка от ул. Октябрьская до ул. Калинина, ул. Заводская и пос. Новослободка.

Инвестиционной программой АО «РЭС» 2021-2025 гг., утвержденной приказом МЖКХиЭ НСО № 233 от 09.12.2021 г. в части 2022-2025 гг. предусмотрены мероприятия:

- Монтаж дополнительной ТП-10/0,4кВ, строительство взамен арендованных В Л-0,4 кВ Ф-5, Ф-6 от ТП-10/0,4 кВ № 5М-8, переключение на проектируемую КТПН по ул. Учительской в р.п. Мошково Мошковского района Новосибирской области.

**3.7.5. Связь**

Генеральным планом предусматривается норма телефонной плотности 100%.

Основным направлением развития сетей фиксированной связи является путь модернизации с постепенным переходом от традиционных технологий к формированию широкополосных абонентских сетей доступа.

Сценарием перспективного развития сетей связи предусмотрено:

- увеличение емкости телефонной сети общего пользования района для удовлетворения всех заявок на установку телефонов;
- обеспечение содействия организациям связи, оказывающим универсальные услуги связи, в строительстве сооружений связи и предоставлении помещений, предназначенных для оказания универсальных услуг связи;

- увеличение количества пунктов Internet для населения на основе автоматизированной сети связи района;
- развитие систем кабельного телевидения в населенных пунктах поселений;
- внедрение новейших технологических достижений в области средств связи, включая спутниковую связь и цифровое телерадиовещание;
- модернизация телефонной сети общего пользования (увеличение номерной емкости);
- замена аналогового оборудования на цифровое на цифровых телефонных станциях;
- продвижение новых услуг связи (интернет);
- развитие мультисервисной сети (обеспечение всеми телекоммуникационными услугами населения).

Основной задачей в области телекоммуникации является строительство и развитие опτικο-волоконных сетей многофункционального назначения (связь, телевидение, Интернет, системы управления и оповещения и др.), а также наращивание сети сотовых операторов связи.

С учетом развития территорий необходимо использовать комплексный подход в прокладке линий связи, при котором, в первую очередь, будут соблюдены интересы всех операторов связи.

Для обеспечения нужд населения в телекоммуникационных услугах необходимо привлечение провайдеров сотовой связи в зонах, в настоящее время недостаточно обеспеченных услугами сотовой связи.

Проектными предложениями предусматривается совершенствование связи путем:

- расширения комплекса международных станций и узлов автоматической коммутации, что позволит существенно увеличить объем услуг, предоставляемых по автоматической междугородной и международной телефонной связи при повышении их качества;
- повышения уровня телефонизации в сельской местности путем телефонизации торговых, медицинских учреждений, организаций бытового и культурного обслуживания, лечебно-профилактических учреждений, расположенных в сельской местности;
- увеличения количества таксофонных аппаратов в сельской местности;
- повышения технического уровня систем связи путем замены аналоговых систем передачи на цифровые. Развитие телефонных сетей на базе цифровых АТС позволит повысить качество и возможности сервиса за счет услуг Интернет;
- предоставления широкого спектра дополнительных услуг путем подвижной электросвязи;
- увеличения количества радиотрансляционных узлов на сети радиодиффузии Республики, так как проводное вещание продолжает нести важную информационную нагрузку, особенно в сельской местности.

### 3.8. Сбор и вывоз твердых коммунальных отходов

В настоящий момент очистка поселка на большей части территории заявочная.

Планово-регулярная очистка ведется только на территории благоустроенной жилой застройки, от учреждений культурно-бытового назначения и общественных зданий.

Мусор, жидкие нечистоты и промышленные отходы вывозятся на существующую недостаточно благоустроенную свалку.

Настоящим проектом предусматривается организация системы очистки.

Вывоз мусора и нечистот с территории жилых и общественных зданий будет производиться по графику вне зависимости от заявок домовладельцев.

Предлагается следующая схема санитарной очистки:

1. Очистка поселка от твердых коммунальных отходов (далее ТКО) по планово-регулярной системе. Контейнеры ёмкостью 0,55, 0,6, 0,7 куб. м.

Таблица 3.8-1

Годовое количество ТКО

Наименование	Норма (приказ департамента по тарифам НСО от 20.11.2017 № 342-ЖКХ)	1 очередь	Расчётный срок
Масса отходов	392,95 кг на 1 чел/год	3733025	3929500
Объем отходов	2,38 куб. м на 1 чел/год	26600	28000
Смет с улиц	5 кг с 1 кв. м	0,9	1,5

Площадки под контейнеры должны быть удалены от жилых домов и учреждений на расстояние не менее 20, но не более 100 м. Они должны иметь ровное бетонное покрытие, ограждены зелеными насаждениями.



В неканализованном жилищном фонде, с целью механизации погрузо-разгрузочных работ и улучшения санитарного состояния дворовых территорий, целесообразно сбор отходов производить в металлические сборники различной вместимости, но с перфорированным дном. Использование таких сборников позволяет применять мусоровозные машины с механизированной выгрузкой отходов от контейнеров.

Спецмашинами мусор будет вывозиться на усовершенствованную свалку-полигон.

Уличный смет и строительный мусор будет использоваться на полигоне для создания изолирующего слоя.

#### 2. Очистка неканализованных районов от жидких бытовых отходов.

Жидкие отходы из неканализованных домовладений надо вывозить по мере накопления, но не реже 1 раза в полгода.

Нечистоты должны собираться в водонепроницаемые выгребы и вывозиться спецтранспортом на сливную КНС или в места, согласованные с СЭС.

#### 3. Удаление и обезвреживание промышленных отходов.

При соблюдении санитарно-гигиенических требований охраны окружающей среды по всем показателям вредности, промышленные отходы, зола и шлак котельных, строительный мусор собираются и вывозятся на свалку-полигон, где складироваться совместно с ТБО.

Древесные отходы от лесопереработки рекомендовано использовать в котельных в качестве энергетических добавок к топливу.

#### 4. Уборка поселковых территорий.

Проектом намечаются следующие мероприятия:

- механизированная уборка улиц и удаление уличного смета;
- поливка проезжих частей улиц, зеленых насаждений;
- организация системы водоотводных лотков;
- ремонт и побелка надворных туалетов, саннадворных установок;
- установка урн для мусора;
- озеленение и благоустройство промтерриторий и территорий котельных.

Полигон ТБО городского поселения рабочий поселок Мошково размещен в юго-восточном направлении от р.п. Мошково по дороге на Кайлы, с обеспечением отступа от населенного пункта 1000 м (кадастровый номер земельного участка 54:18:060423:680).

### 3.9. Границы населенных пунктов

В состав городского поселения поселения рабочий поселок Мошково входят сельские населенные пункты: рабочий поселок Мошково (административный центр), поселок Новослободка, поселок Порос.

Согласно сведениям управления федеральной службы государственной регистрации, кадастра и картографии по Новосибирской области, сведения о границах населенных пунктов р.п. Мошково, с. Новослободка, с. Порос не внесены в Единый государственный реестр недвижимости.

Таблица 3.9-1

Площадь территории в границах муниципального образования

Территория	Площадь, га	
	Современное состояние	Проектное решение
Городское поселение р.п. Мошково, в том числе:	6742,97	6772,90
населенный пункт р.п. Мошково	1726,92	1840,68
населенный пункт с. Новослободка	42,26	41,94
населенный пункт с. Порос	20,30	49,52

Генеральным планом устанавливаются границы населенных пунктов и приводится исчерпывающий перечень земельных участков, сведения о которых содержатся в Едином государственном реестре недвижимости, и которые подлежат включению в границы населенных пунктов.

Генеральным планом предусмотрено включение в границы населенных пунктов земель лесного фонда, сведения о которых не внесены в Единый государственный реестр недвижимости, но содержатся в государственном лесном реестре и отнесены к землям лесного фонда.

Генеральным планом предусмотрено исключение земельных участков из границ населенных пунктов.

**Условные обозначения**

Границы единиц административно-территориального деления Российской Федерации

существующие	планируемые	
		Граница муниципального образования
		Граница населенного пункта
		Границы земельных участков по сведениям Единого государственного реестра недвижимости

Земли по категориям

	Земли населенных пунктов
	Земли сельскохозяйственного назначения
	Земли промышленности, энергетики, транспорта, связи, радиовещания, телевидения, информатики, земли для обеспечения космической деятельности, земли обороны, безопасности и земли иного специального назначени
	Земли особо охраняемых территорий и объектов
	Земли лесного фонда

Прочие

	Включаемые, в границы населенных пунктов, земельные участки (по сведениям ЕГРН)
	Исключаемые, из границ населенных пунктов, земельные участки (по сведениям ЕГРН)
	Включаемые, в границы населенных пунктов, лесные участки (по сведениям ГЛР)

Схема 1. Условные обозначения к фрагментам карт планируемых границ населенных пунктов

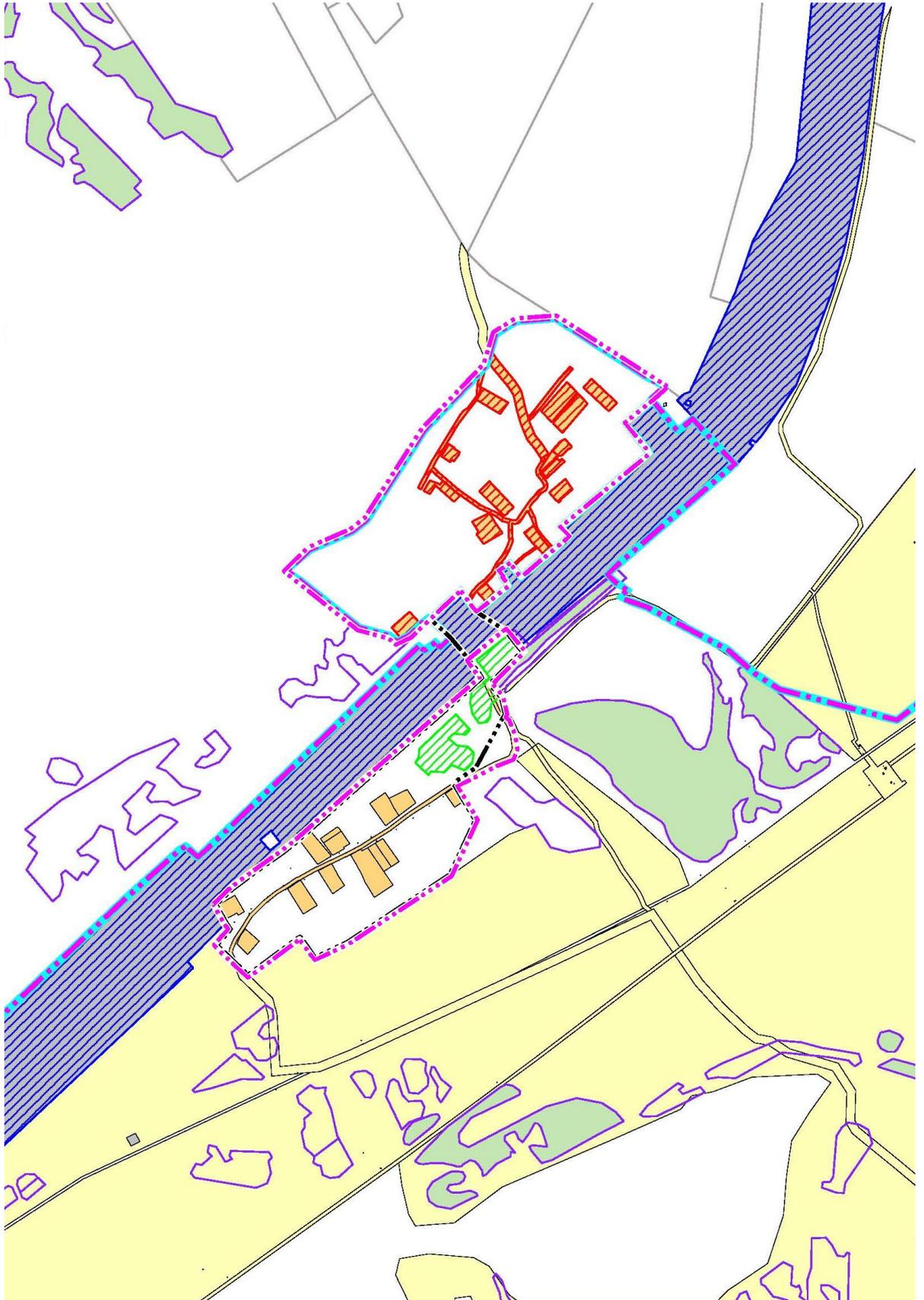


Схема 2. Фрагмент карты планируемых границ с. Порос

## Перечень земельных участков, включаемых в границы населенного пункта с. Порос

№ п/п	Кадастровый номер земельного участка	Вид разрешенного использования	Существующая категория земель	Функциональная зона, к которой планируется отнести земельный участок	Планируемая категория земель
1	54:18:100701:46	для ведения личного подсобного хозяйства	Земли населенных пунктов	Зона застройки индивидуальными жилыми домами	Земли населенных пунктов
2	54:18:100701:34	Эксплуатация индивидуального жилого дома	Земли населенных пунктов	Зона застройки индивидуальными жилыми домами	Земли населенных пунктов
3	54:18:100701:74 (многоконтурный земельный участок)	земельные участки (территории) общего пользования	Земли населенных пунктов	Зона застройки индивидуальными жилыми домами	Земли населенных пунктов
4	54:18:100701:67	для эксплуатации артезианской скважины	Земли населенных пунктов	Зона застройки индивидуальными жилыми домами	Земли населенных пунктов
5	54:18:100701:37	Для ведения личного подсобного хозяйства	Земли населенных пунктов	Зона застройки индивидуальными жилыми домами	Земли населенных пунктов
6	54:18:100701:26	Для ведения личного подсобного хозяйства	Земли населенных пунктов	Зона застройки индивидуальными жилыми домами	Земли населенных пунктов
7	54:18:100701:27	Строительство индивидуального жилого дома	Земли населенных пунктов	Зона застройки индивидуальными жилыми домами	Земли населенных пунктов
8	54:18:100701:8	Для ведения личного подсобного хозяйства	Земли населенных пунктов	Зона застройки индивидуальными жилыми домами	Земли населенных пунктов
9	54:18:100701:21	Для ведения личного подсобного хозяйства	Земли населенных пунктов	Зона застройки индивидуальными жилыми домами	Земли населенных пунктов
10	54:18:100701:19	Ведение личного подсобного хозяйства	Земли населенных пунктов	Зона застройки индивидуальными жилыми домами	Земли населенных пунктов
11	54:18:100701:5	Для ведения личного подсобного хозяйства	Земли населенных пунктов	Зона застройки индивидуальными жилыми домами	Земли населенных пунктов
12	54:18:100701:45	Личное подсобное хозяйство	Земли населенных пунктов	Зона застройки индивидуальными жилыми домами	Земли населенных пунктов
13	54:18:100701:3	-	Земли населенных пунктов	Зона застройки индивидуальными жилыми домами	Земли населенных пунктов
14	54:18:100701:73	земельные участки (территории) общего пользования	Земли населенных пунктов	Зона застройки индивидуальными жилыми домами	Земли населенных пунктов
15	54:18:100701:60	Для ведения личного подсобного хозяйства	Земли населенных пунктов	Зона застройки индивидуальными жилыми домами	Земли населенных пунктов
16	54:18:100701:43	Для строительства индивидуального многоквартирного жилого дома	Земли населенных пунктов	Зона застройки индивидуальными жилыми домами	Земли населенных пунктов
17	54:18:100701:22	Для строительства индивидуального многоквартирного жилого дома	Земли населенных пунктов	Зона застройки индивидуальными жилыми домами	Земли населенных пунктов
18	54:18:100701:42	Для строительства индивидуального деревянного жилого дома	Земли населенных пунктов	Зона застройки индивидуальными жилыми домами	Земли населенных пунктов

Генеральным планом не предусмотрено исключение земельных участков из планируемых границ с. Порос.

Таблица 3.9-3

Перечень и сведения о земельных участках и территориях, предлагаемых к переводу из земель лесного фонда (по сведениям ГЛР) в земли населенного пункта с. Порос

№ п.п.	Номер квартала	Номер выдела	Общая площадь выдела <sup>10</sup> , кв. м.	Включаемая площадь выдела, кв. м.	Оставшаяся площадь выдела, га	Кадастровый номер участка (квартала)	Вид разрешенного использования земельных участков	Категория земель	Права	Обоснование перевода
1	Мошковское лесничество, Мошковский лесохозяйственный участок № 2									
1	475	37	9868	9868	-	Неразграниченная собственность КН 54:18:100702	-	Земли населенных пунктов	-	В соответствии с ч.19 ст.24 Градостроительного кодекса РФ, участок лесного фонда, находящийся в окружении земель населенных пунктов, должен быть включен в границы населенного пункта (исключен из земель лесного фонда)  Участок расположен в квартале существующей жилой застройки
2		1	22300	9659	12641					

<sup>10</sup> Площадь выдела определена графическим методом. Материалы ГЛР в векторном виде предоставлены не были. Таксационное описание отсутствует.

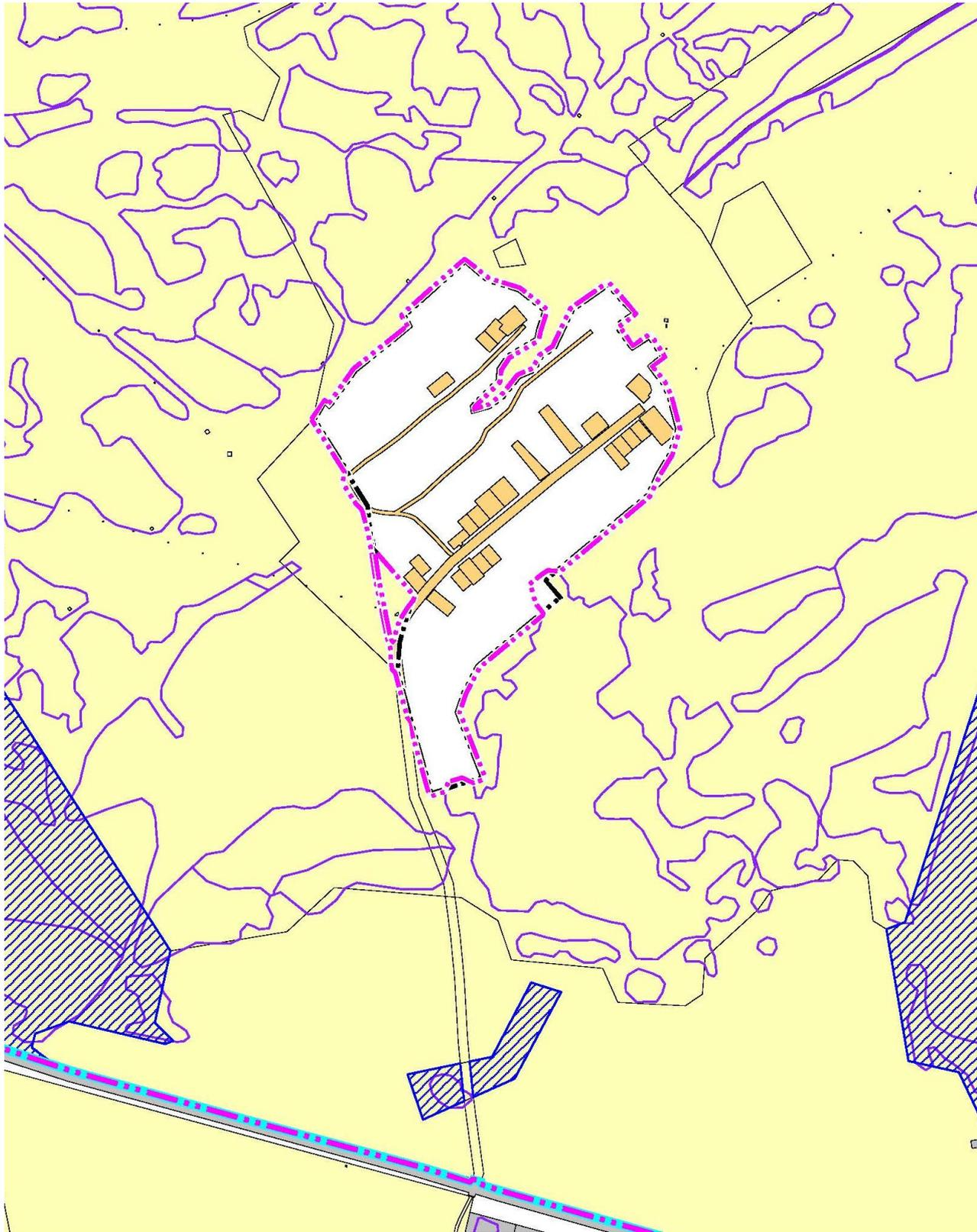


Схема 3. Фрагмент карты планируемых границ с. Новослободка

Земельные участки, подлежащие включению в планируемые границы населенного пункта с. Новослободка отсутствуют, в том числе из земель лесного фонда.

Генеральным планом не предусмотрено исключение земельных участков из планируемых границ с. Новослободка.

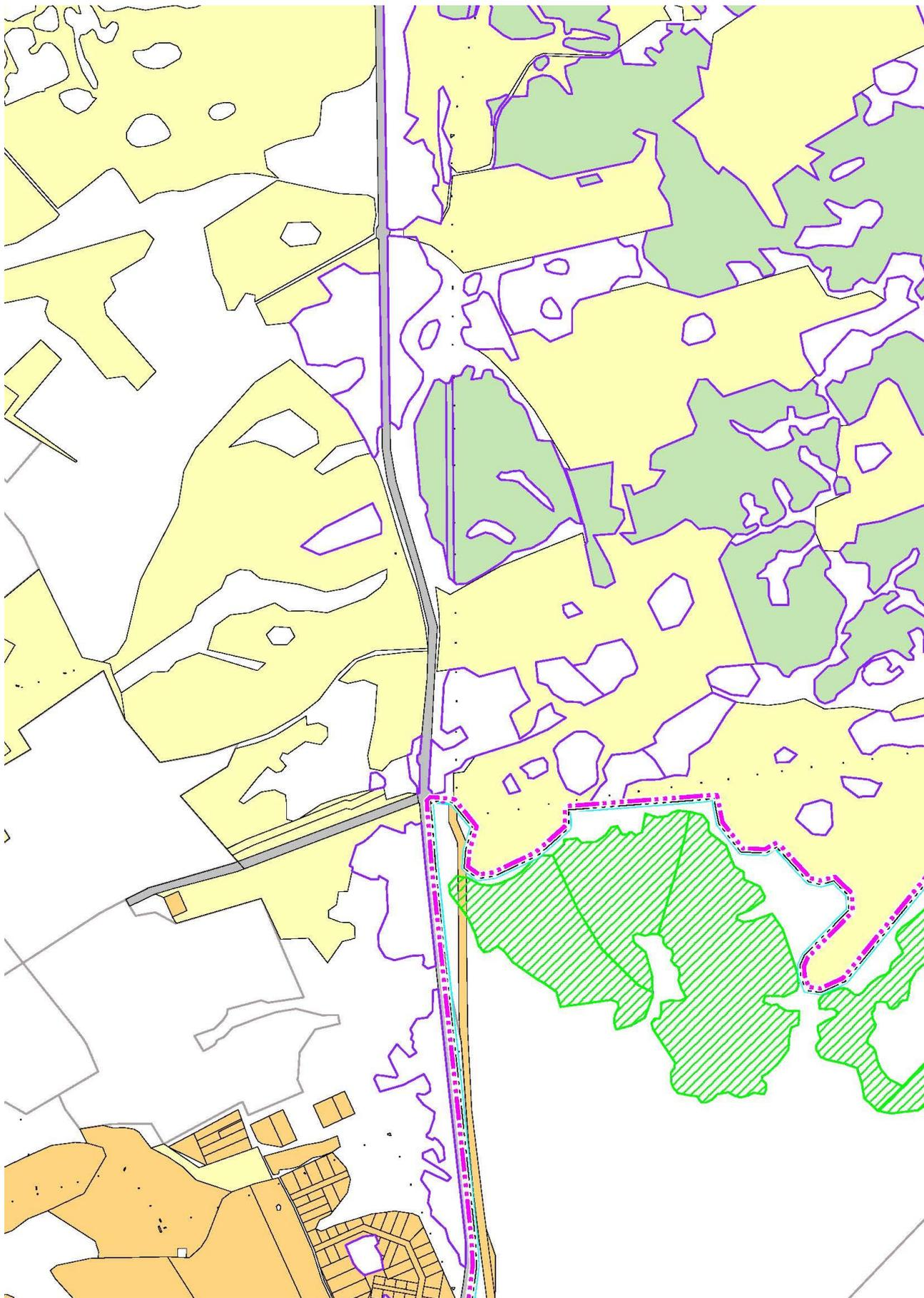


Схема 4. Фрагмент карты планируемых границ р.п. Мошково

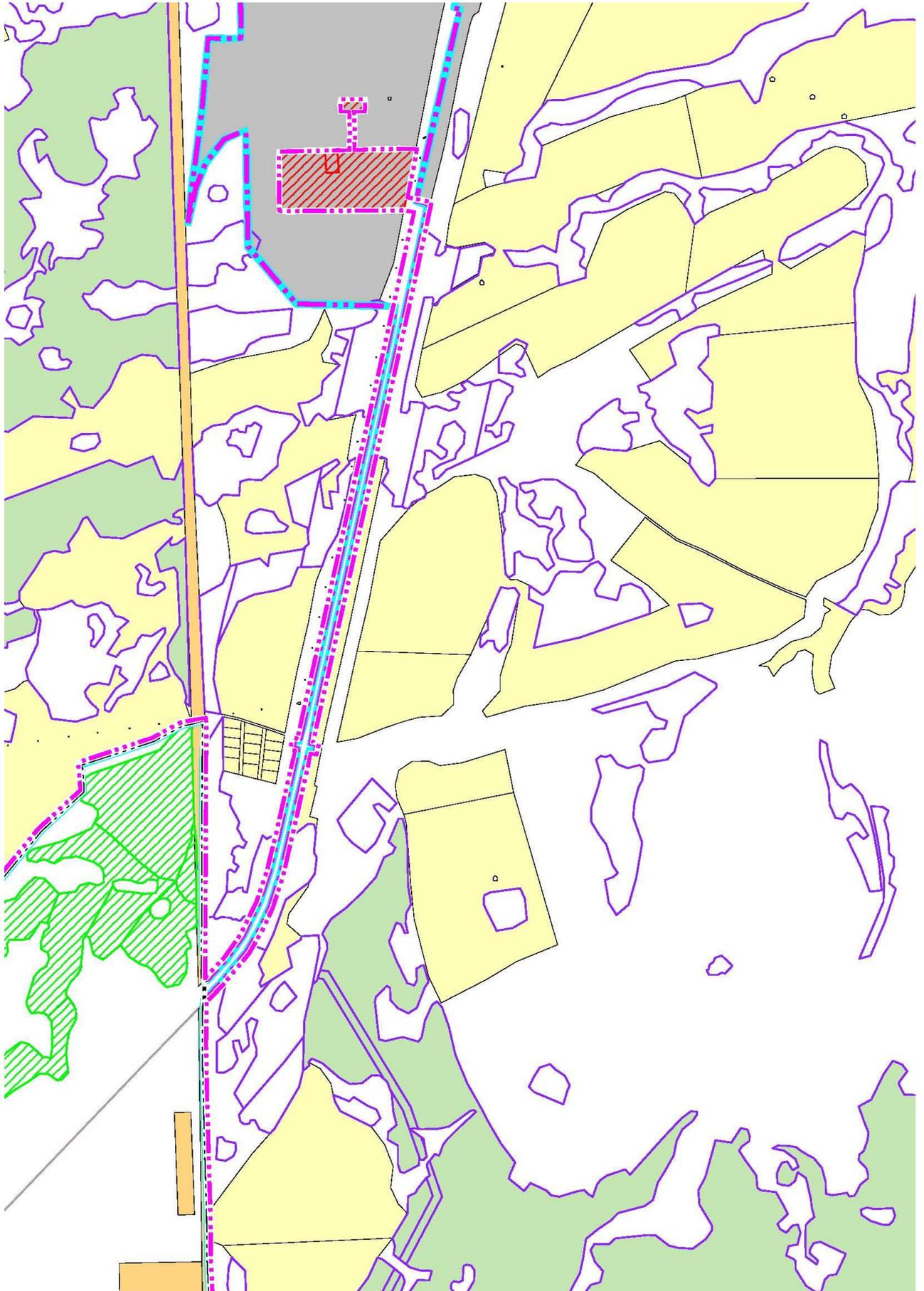


Схема 5. Фрагмент карты планируемых границ р.п. Мошково



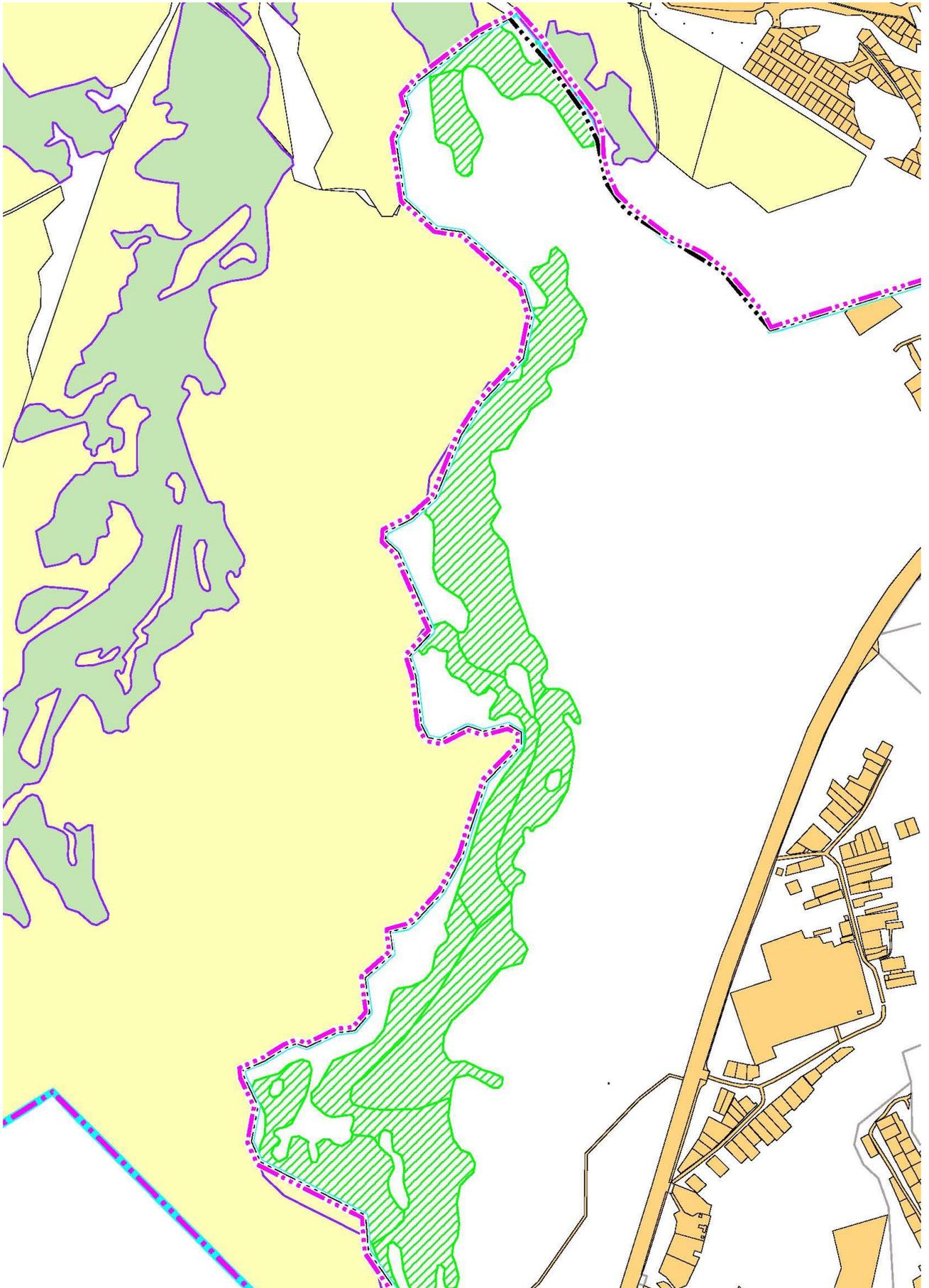


Схема 6. Фрагмент карты планируемых границ р.п. Мошково



Схема 7. Фрагмент карты планируемых границ р.п. Мошково

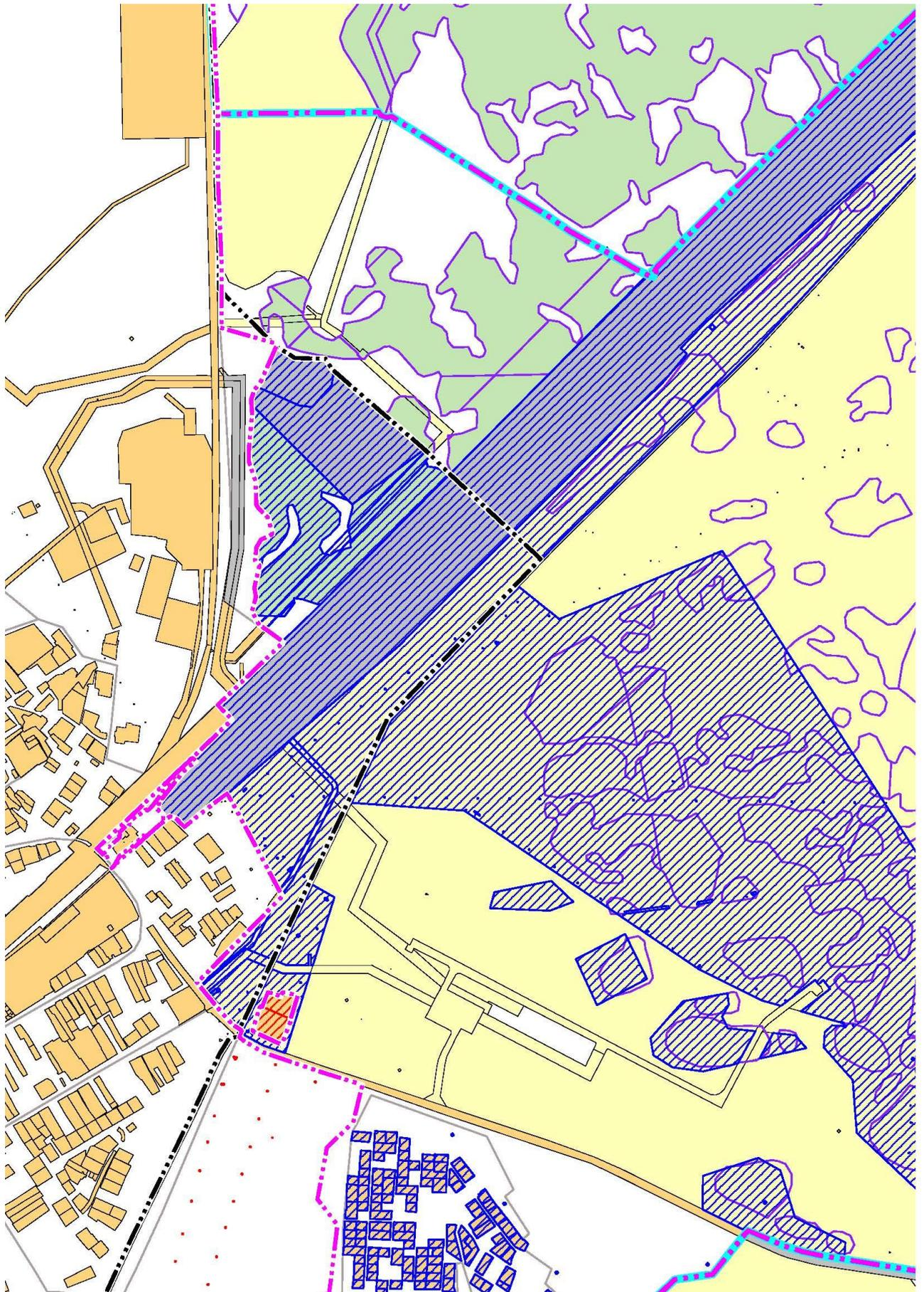


Схема 8. Фрагмент карты планируемых границ р.п. Мошково

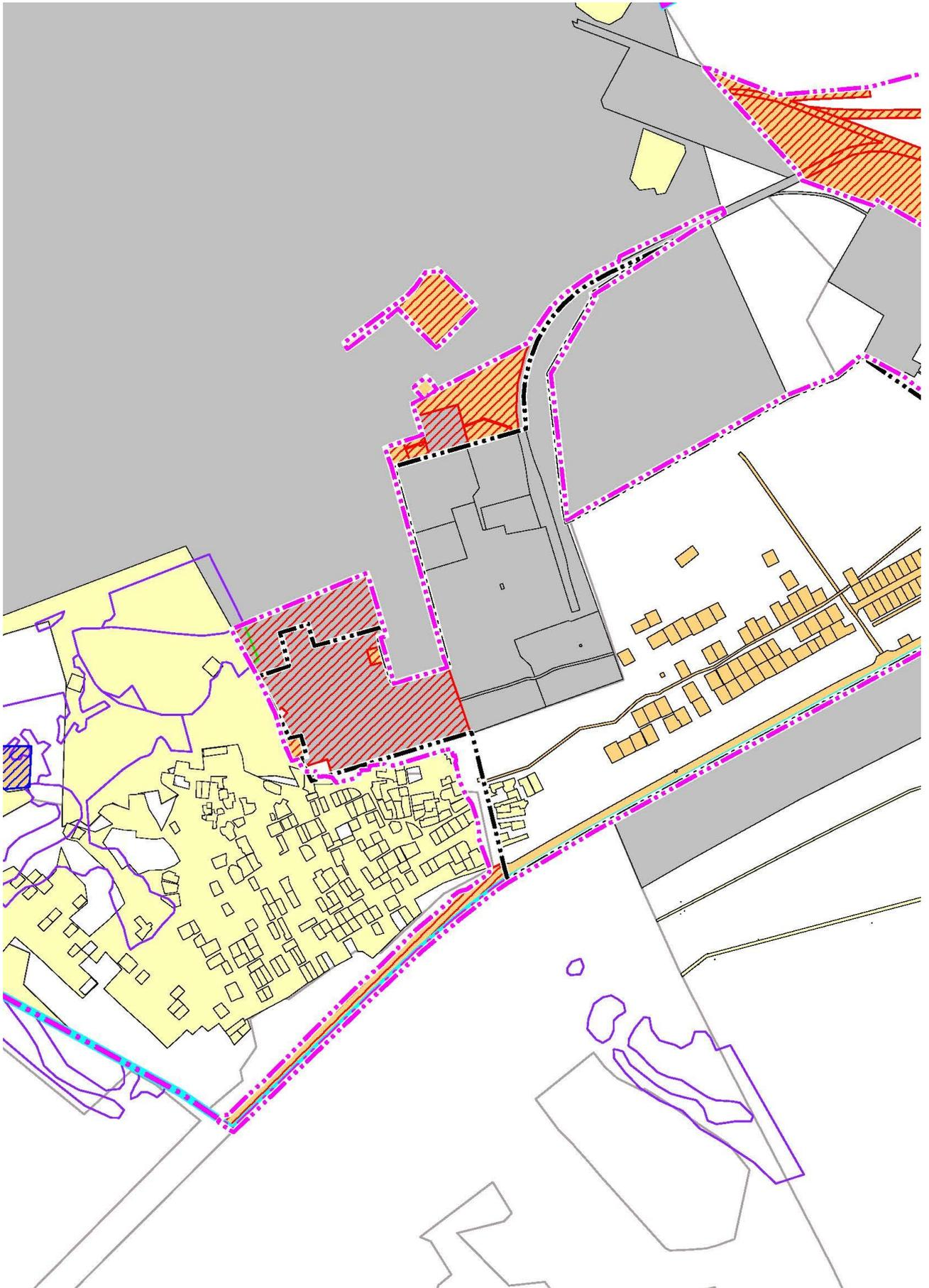


Схема 9. Фрагмент карты планируемых границ р.п. Мошково

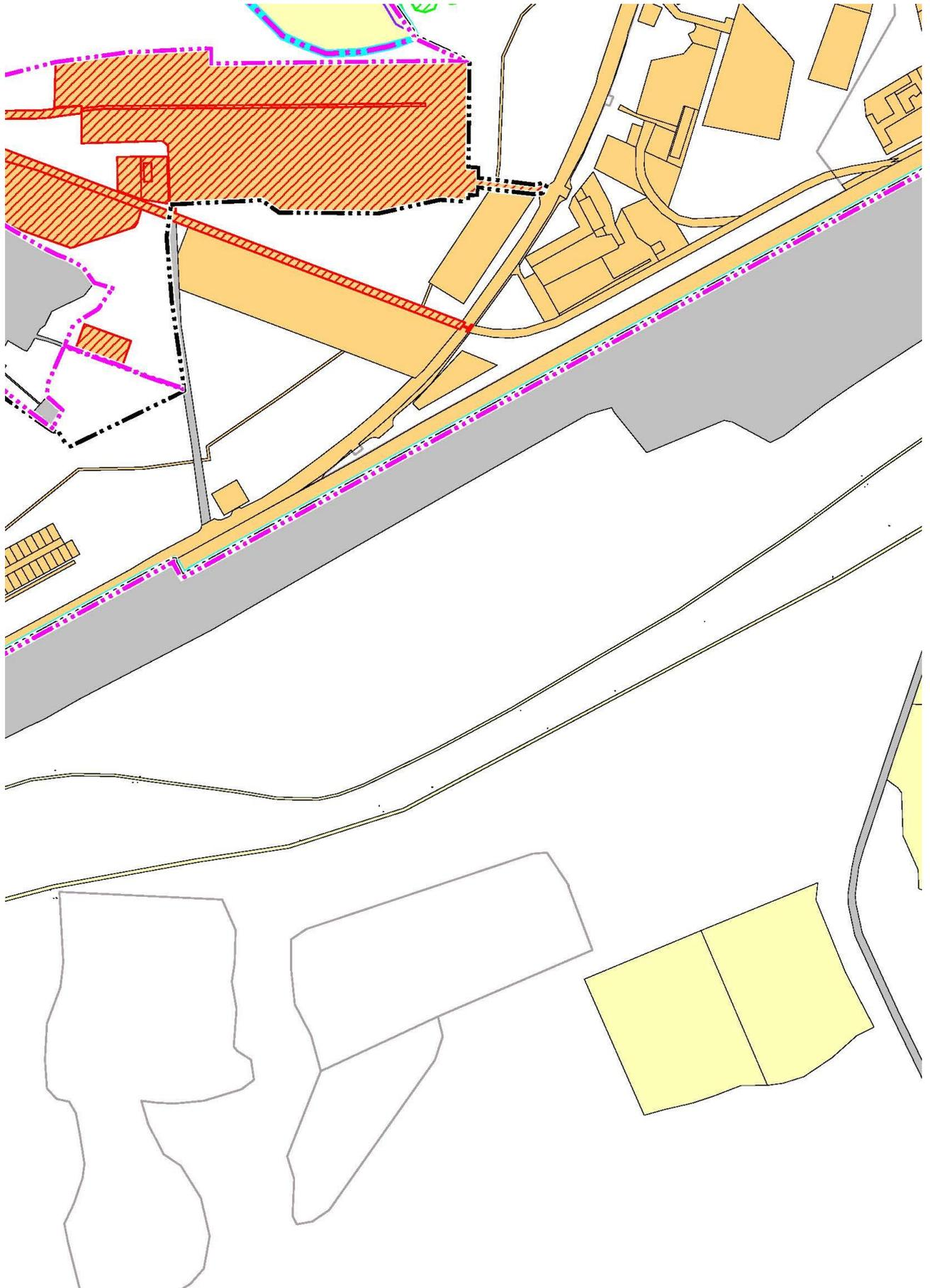
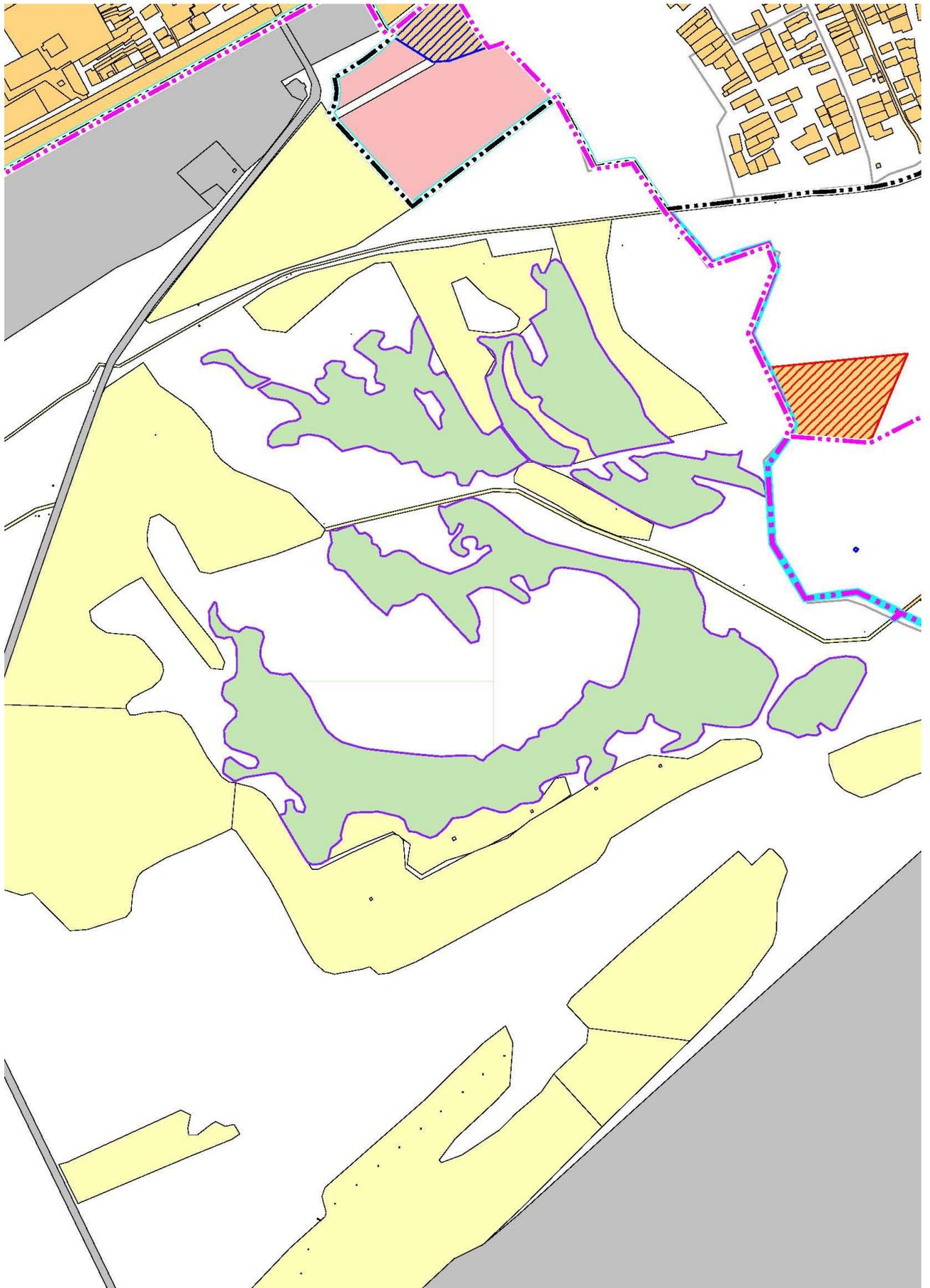


Схема 10. Фрагмент карты планируемых границ р.п. Мошково



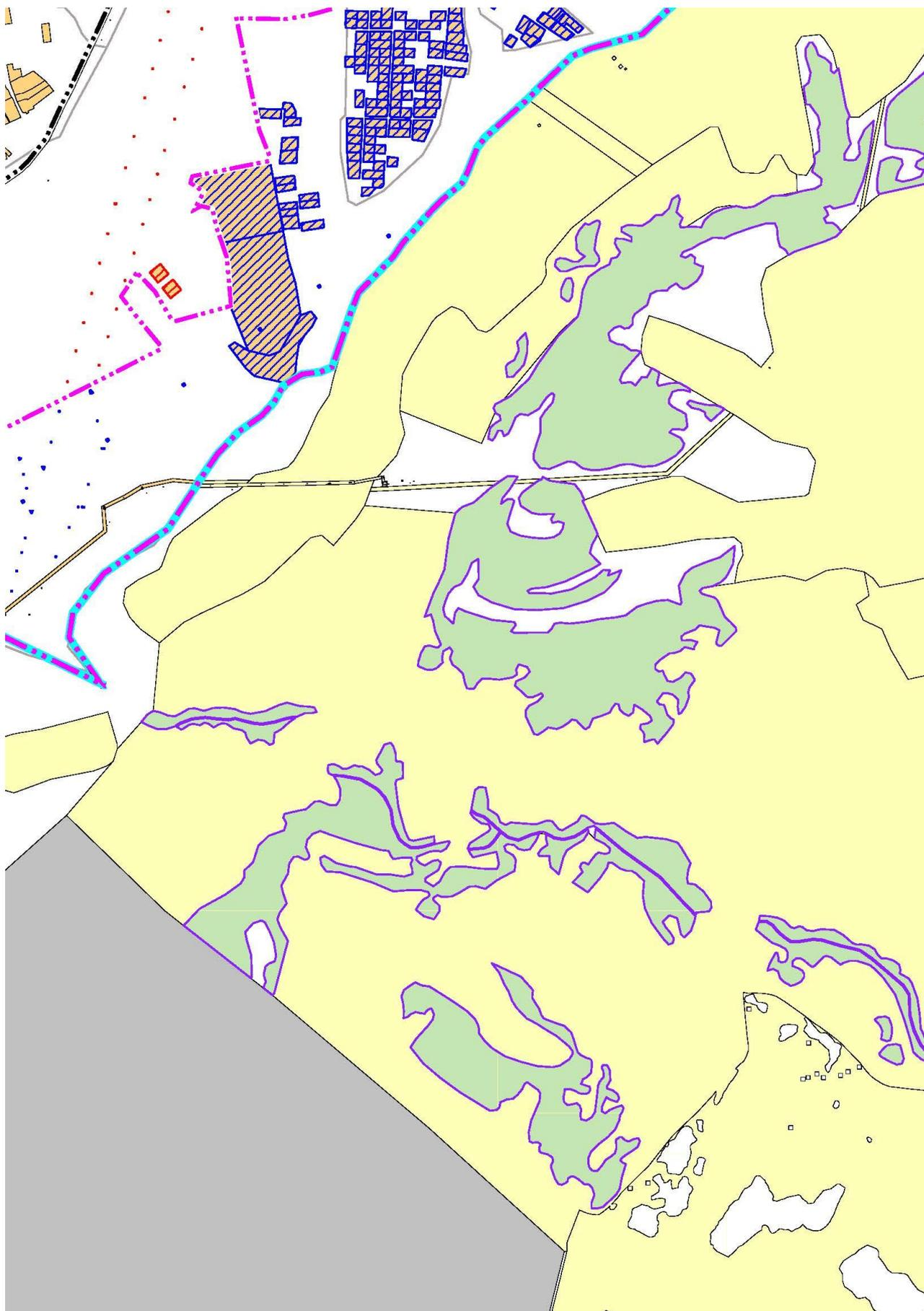


Схема 11. Фрагмент карты планируемых границ р.п. Мошково

Таблица 3.9-4

**Перечень земельных участков, включаемых в границы населенного пункта р.п. Мошково**

№ п/п	Кадастровый номер земельного участка	Вид разрешенного использования	Существующая категория земель	Функциональная зона, к которой планируется отнести земельный участок	Планируемая категория земель
Земельные участки, включенные в границы населенного пункта в существующих границах					
1	54:18:050501:2391	Коммунальное обслуживание	Земли населенных пунктов	Зона застройки среднеэтажными жилыми домами (от 5 до 8 этажей, включая мансардный)	Земли населенных пунктов
2	54:18:050501:2427	Среднеэтажная жилая застройка	Земли промышленности, энергетики, транспорта, связи, радиовещания, телевидения, информатики, земли для обеспечения космической деятельности, земли обороны, безопасности и земли иного специального назначения	Зона застройки среднеэтажными жилыми домами (от 5 до 8 этажей, включая мансардный); Зона застройки малоэтажными жилыми домами (до 4 этажей, включая мансардный); Зона специализированной общественной застройки	Земли населенных пунктов
3	54:18:050501:104	Эксплуатация ЦТП	Земли населенных пунктов	Зона застройки среднеэтажными жилыми домами (от 5 до 8 этажей, включая мансардный)	Земли населенных пунктов
4	54:18:050501:1515	Под строительство и эксплуатацию газовой котельной	Земли населенных пунктов	Зона инженерной инфраструктуры	Земли населенных пунктов
5	54:18:050501:2206 (МКЗУ)	Коммунальное обслуживание	Земли населенных пунктов	Зона инженерной инфраструктуры	Земли населенных пунктов
6	54:18:050501:1839 (МКЗУ)	размещение тепловых сетей	Земли населенных пунктов	Зона инженерной инфраструктуры	Земли населенных пунктов
7	54:18:050501:2336	автомобильный транспорт (7.2)	Земли населенных пунктов	Зона транспортной инфраструктуры	Земли населенных пунктов
8	54:18:050501:767	под строительство блочно-модульной угольной котельной на 10 Мвт	Земли промышленности, энергетики, транспорта, связи, радиовещания, телевидения, информатики, земли для обеспечения космической деятельности, земли обороны, безопасности и земли иного специального назначения	Зона инженерной инфраструктуры	Земли населенных пунктов
9	54:18:050501:2205	Коммунальное обслуживание	Земли населенных пунктов	Зона инженерной инфраструктуры	Земли населенных пунктов
10	54:18:100301:713	Среднеэтажная жилая застройка	Земли населенных пунктов	Зона застройки среднеэтажными жилыми домами (от 5 до 8 этажей,	Земли населенных пунктов



				включая мансардный)	
11	54:18:100301:95 (ЕЗП 54:18:100301:98)	Для размещения и эксплуатации объектов железнодорожного транспорта	Земли населенных пунктов	Зона транспортной инфраструктуры	Земли населенных пунктов
12	54:18:100301:93 (ЕЗП 54:18:100301:98)	Для размещения и эксплуатации объектов железнодорожного транспорта	Земли населенных пунктов	Зона транспортной инфраструктуры	Земли населенных пунктов
13	54:18:100301:94 (ЕЗП 54:18:100301:98)	Для размещения и эксплуатации объектов железнодорожного транспорта	Земли населенных пунктов	Зона транспортной инфраструктуры	Земли населенных пунктов
14	54:18:100301:5	Обеспечение деятельности организации и эксплуатации объектов железнодорожного транспорта	Земли населенных пунктов	Зона транспортной инфраструктуры	Земли населенных пунктов
15	54:18:100301:712	Малоэтажная многоквартирная жилая застройка	Земли населенных пунктов	Зона застройки малоэтажными жилыми домами (до 4 этажей, включая мансардный)	Земли населенных пунктов
16	54:18:100301:714	Малоэтажная многоквартирная жилая застройка	Земли населенных пунктов	Зона застройки малоэтажными жилыми домами (до 4 этажей, включая мансардный)	Земли населенных пунктов
17	54:18:100301:143	Эксплуатация многоквартирного жилого дома	Земли населенных пунктов	Зона застройки малоэтажными жилыми домами (до 4 этажей, включая мансардный)	Земли населенных пунктов
18	54:18:100301:88	Для эксплуатации объектов железнодорожного транспорта в границах полосы отвода железной дороги	Земли населенных пунктов	Зона режимных территорий	Земли населенных пунктов
19	54:18:100301:87	Обеспечение обороны и безопасности (8.0)	Земли населенных пунктов	Зона режимных территорий; Зона транспортной инфраструктуры	Земли населенных пунктов
20	54:18:050501:1910	Для размещения иных объектов промышленности, энергетики, транспорта, связи, радиовещания, телевидения, информатики, обеспечения космической деятельности, обороны, безопасности и иного специального...	Земли промышленности, энергетики, транспорта, связи, радиовещания, телевидения, информатики, земли для обеспечения космической деятельности, земли обороны, безопасности и земли иного специального назначения	Зона инженерной инфраструктуры	Земли населенных пунктов
21	54:18:050501:2204	Малоэтажная многоквартирная жилая застройка, коммунальное обслуживание	Земли промышленности, энергетики, транспорта, связи, радиовещания, телевидения,	Зона застройки малоэтажными жилыми домами (до 4 этажей, включая мансардный)	Земли населенных пунктов

			информатики, земли для обеспечения космической деятельности, земли обороны, безопасности и земли иного специального назначения		
22	54:18:050501:1904	Малоэтажная многоквартирная жилая застройка, коммунальное обслуживание	Земли промышленности, энергетики, транспорта, связи, радиовещания, телевидения, информатики, земли для обеспечения космической деятельности, земли обороны, безопасности и земли иного специального назначения	Зона застройки малоэтажными жилыми домами (до 4 этажей, включая мансардный)	Земли населенных пунктов
23	54:18:100209:120	для размещения пункта временного хранения твердых бытовых отходов	Земли населенных пунктов	Зоны сельскохозяйственного использования	Земли населенных пунктов
24	54:18:100209:138	Для ведения личного подсобного хозяйства	Земли населенных пунктов	Зона застройки индивидуальными жилыми домами	Земли населенных пунктов
25	54:18:100209:137	Для ведения личного подсобного хозяйства	Земли населенных пунктов	Зона застройки индивидуальными жилыми домами	Земли населенных пунктов
26	54:18:100801:339	Для ведения личного подсобного хозяйства	Земли населенных пунктов	Зона застройки индивидуальными жилыми домами	Земли населенных пунктов
27	54:18:100206:144		Земли населенных пунктов	Зона застройки индивидуальными жилыми домами	Земли населенных пунктов
28	54:18:100209:33 (ЕЗП 54:18:000000:60)	-	Земли населенных пунктов	Зоны сельскохозяйственного использования	Земли населенных пунктов
29	54:18:100209:34 (ЕЗП 54:18:000000:60)	-	Земли населенных пунктов	Зоны сельскохозяйственного использования	Земли населенных пунктов
30	54:18:100209:35 (ЕЗП 54:18:000000:60)	-	Земли населенных пунктов	Зоны сельскохозяйственного использования	Земли населенных пунктов
31	54:18:100209:36 (ЕЗП 54:18:000000:60)	-	Земли населенных пунктов	Зоны сельскохозяйственного использования	Земли населенных пунктов
32	54:18:100209:37 (ЕЗП 54:18:000000:60)	-	Земли населенных пунктов	Зоны сельскохозяйственного использования	Земли населенных пунктов
33	54:18:100209:38 (ЕЗП 54:18:000000:60)	-	Земли населенных пунктов	Зоны сельскохозяйственного использования	Земли населенных пунктов
34	54:18:100209:39 (ЕЗП 54:18:000000:60)	-	Земли населенных пунктов	Зоны сельскохозяйственного использования	Земли населенных пунктов
35	54:18:100209:40 (ЕЗП 54:18:000000:60)	-	Земли населенных пунктов	Зоны сельскохозяйственного использования	Земли населенных пунктов
36	54:18:100209:41	-	Земли населенных	Зоны	Земли населенных



	54:18:000000:60)			ого использования	
59	54:18:100209:75 (ЕЗП 54:18:000000:60)	-	Земли населенных пунктов	Зоны сельскохозяйственн ого использования	Земли населенных пунктов
60	54:18:100209:76 (ЕЗП 54:18:000000:60)	-	Земли населенных пунктов	Зоны сельскохозяйственн ого использования	Земли населенных пунктов
61	54:18:100209:77 (ЕЗП 54:18:000000:60)	-	Земли населенных пунктов	Зоны сельскохозяйственн ого использования	Земли населенных пунктов
62	54:18:100209:78 (ЕЗП 54:18:000000:60)	-	Земли населенных пунктов	Зоны сельскохозяйственн ого использования	Земли населенных пунктов
63	54:18:100209:79 (ЕЗП 54:18:000000:60)	-	Земли населенных пунктов	Зоны сельскохозяйственн ого использования	Земли населенных пунктов
64	54:18:100209:80 (ЕЗП 54:18:000000:60)	-	Земли населенных пунктов	Зоны сельскохозяйственн ого использования	Земли населенных пунктов
65	54:18:100209:81 (ЕЗП 54:18:000000:60)	-	Земли населенных пунктов	Зоны сельскохозяйственн ого использования	Земли населенных пунктов
67	54:18:100209:82 (ЕЗП 54:18:000000:60)	-	Земли населенных пунктов	Зоны сельскохозяйственн ого использования	Земли населенных пунктов
68	54:18:100209:83 (ЕЗП 54:18:000000:60)	-	Земли населенных пунктов	Зоны сельскохозяйственн ого использования	Земли населенных пунктов
69	54:18:100209:84 (ЕЗП 54:18:000000:60)	-	Земли населенных пунктов	Зоны сельскохозяйственн ого использования	Земли населенных пунктов
70	54:18:100209:85 (ЕЗП 54:18:000000:60)	-	Земли населенных пунктов	Зоны сельскохозяйственн ого использования	Земли населенных пунктов
71	54:18:100209:86 (ЕЗП 54:18:000000:60)	-	Земли населенных пунктов	Зоны сельскохозяйственн ого использования	Земли населенных пунктов
72	54:18:100209:87 (ЕЗП 54:18:000000:60)	-	Земли населенных пунктов	Зоны сельскохозяйственн ого использования	Земли населенных пунктов
73	54:18:100209:88 (ЕЗП 54:18:000000:60)	-	Земли населенных пунктов	Зоны сельскохозяйственн ого использования	Земли населенных пунктов

Таблица 3.9-5

## Перечень земельных участков, исключаемых из границ населенного пункта р.п. Мошково

№ п/п	Кадастровый номер земельного участка	Вид разрешенного использования	Существующая категория земель	Функциональная зона, к которой планируется отнести земельный участок	Планируемая категория земель
Земельные участки, включенные в границы населенного пункта в существующих границах					
1	54:18:050536:112	Коммунальное обслуживание	Земли населенных пунктов	Зона инженерной инфраструктуры	Земли сельскохозяйственн ого назначения
2	54:18:100202:47	размещение общественного кладбища	Земли населенных пунктов	Зона кладбищ	Земли особо охраняемых территорий и объектов
3	54:18:100209:130	Для эксплуатации существующего пруда для рыбохозяйственных целей	Земли населенных пунктов	Зоны сельскохозяйственн ого использования	Земли сельскохозяйственн ого назначения

4	54:18:100209:140	Для сельскохозяйственного производства	Земли населенных пунктов	Производственная зона сельскохозяйственных предприятий	Земли сельскохозяйственного назначения
5	54:18:100209:141	Для сельскохозяйственного производства	Земли населенных пунктов	Производственная зона сельскохозяйственных предприятий	Земли сельскохозяйственного назначения
6	54:18:100209:7 (ЕЗП 54:18:000000:17)	Для размещения объектов энергетики	Земли населенных пунктов	Зона инженерной инфраструктуры	Земли промышленности, энергетики, транспорта, связи, радиовещания, телевидения, информатики, земли для обеспечения космической деятельности, земли обороны, безопасности и земли иного специального назначения
7	54:18:100209:8 (ЕЗП 54:18:000000:17)				
8	54:18:100209:9 (ЕЗП 54:18:000000:17)				
9	54:18:100209:10 (ЕЗП 54:18:000000:17)				
10	54:18:100209:11 (ЕЗП 54:18:000000:17)				
11	54:18:100209:12 (ЕЗП 54:18:000000:17)				
12	54:18:100209:13 (ЕЗП 54:18:000000:17)				
13	54:18:100209:14 (ЕЗП 54:18:000000:17)				
14	54:18:100209:15 (ЕЗП 54:18:000000:17)				
15	54:18:100209:16 (ЕЗП 54:18:000000:17)				
16	54:18:100209:54 (ЕЗП 54:18:000000:60)				
17	54:18:100209:55 (ЕЗП 54:18:000000:60)				
18	54:18:100209:56 (ЕЗП 54:18:000000:60)				
19	54:18:100209:57 (ЕЗП 54:18:000000:60)				
20	54:18:100209:58 (ЕЗП 54:18:000000:60)				
21	54:18:100209:59 (ЕЗП 54:18:000000:60)				
22	54:18:100209:60 (ЕЗП 54:18:000000:60)				
23	54:18:100209:61 (ЕЗП 54:18:000000:60)				
24	54:18:100209:62 (ЕЗП 54:18:000000:60)				
25	54:18:100209:63 (ЕЗП				

	54:18:000000:60				
26	54:18:100209:64 (ЕЗП 54:18:000000:60)				
27	54:18:100209:89 (ЕЗП 54:18:000000:78)	Для размещения объектов энергетики	Земли населенных пунктов	Зона инженерной инфраструктуры	Земли промышленности, энергетики, транспорта, связи, радиовещания, телевидения, информатики, земли для обеспечения космической деятельности, земли обороны, безопасности и земли иного специального назначения
28	54:18:100209:90 (ЕЗП 54:18:000000:78)				
29	54:18:100209:91 (ЕЗП 54:18:000000:78)				
30	54:18:100209:92 (ЕЗП 54:18:000000:78)				
31	54:18:100209:93 (ЕЗП 54:18:000000:78)				
32	54:18:100209:94 (ЕЗП 54:18:000000:78)				
33	54:18:100209:95 (ЕЗП 54:18:000000:78)				
34	54:18:100209:136	Для ведения садоводства	Земли населенных пунктов	Зона садоводческих, огороднических или дачных некоммерческих объединений граждан	Земли сельскохозяйственн ого назначения
35	54:18:100209:131	Для ведения садоводства	Земли населенных пунктов	Зона садоводческих, огороднических или дачных некоммерческих объединений граждан	Земли сельскохозяйственн ого назначения
36	54:18:100209:139	Для ведения садоводства	Земли населенных пунктов	Зона садоводческих, огороднических или дачных некоммерческих объединений граждан	Земли сельскохозяйственн ого назначения
37	54:18:100209:121	Для ведения садоводства	Земли населенных пунктов	Зона садоводческих, огороднических или дачных некоммерческих объединений граждан	Земли сельскохозяйственн ого назначения
38	54:18:100209:127	Для ведения садоводства	Земли населенных пунктов	Зона садоводческих, огороднических или дачных некоммерческих объединений граждан	Земли сельскохозяйственн ого назначения
39	54:18:100209:125	Для ведения садоводства	Земли населенных пунктов	Зона садоводческих, огороднических или дачных некоммерческих объединений граждан	Земли сельскохозяйственн ого назначения

40	54:18:100209:145	Для ведения садоводства	Земли населенных пунктов	Зона садоводческих, огороднических или дачных некоммерческих объединений граждан	Земли сельскохозяйственного назначения
41	54:18:100209:144	Для ведения садоводства	Земли населенных пунктов	Зона садоводческих, огороднических или дачных некоммерческих объединений граждан	Земли сельскохозяйственного назначения
42	54:18:100209:128	Для ведения садоводства	Земли населенных пунктов	Зона садоводческих, огороднических или дачных некоммерческих объединений граждан	Земли сельскохозяйственного назначения
43	54:18:100209:142	Для ведения садоводства	Земли населенных пунктов	Зона садоводческих, огороднических или дачных некоммерческих объединений граждан	Земли сельскохозяйственного назначения
44	54:18:100209:126	Для ведения садоводства	Земли населенных пунктов	Зона садоводческих, огороднических или дачных некоммерческих объединений граждан	Земли сельскохозяйственного назначения
45	54:18:100209:129	Для ведения садоводства	Земли населенных пунктов	Зона садоводческих, огороднических или дачных некоммерческих объединений граждан	Земли сельскохозяйственного назначения
46	54:18:100209:133	Для ведения садоводства	Земли населенных пунктов	Зона садоводческих, огороднических или дачных некоммерческих объединений граждан	Земли сельскохозяйственного назначения
47	54:18:100209:143	Для ведения садоводства	Земли населенных пунктов	Зона садоводческих, огороднических или дачных некоммерческих объединений граждан	Земли сельскохозяйственного назначения
48	54:18:100209:164	Для ведения садоводства	Земли населенных пунктов	Зона садоводческих, огороднических или дачных некоммерческих объединений граждан	Земли сельскохозяйственного назначения
49	54:18:100209:167	Для ведения садоводства	Земли населенных пунктов	Зона садоводческих, огороднических или дачных	Земли сельскохозяйственного назначения

				некоммерческих объединений граждан	
50	54:18:100209:54	Для ведения садоводства	Земли населенных пунктов	Зона садоводческих, огороднических или дачных некоммерческих объединений граждан	Земли сельскохозяйственного назначения
51	54:18:100209:168	Для ведения садоводства	Земли населенных пунктов	Зона садоводческих, огороднических или дачных некоммерческих объединений граждан	Земли сельскохозяйственного назначения
52	54:18:100209:214	Для ведения садоводства	Земли населенных пунктов	Зона садоводческих, огороднических или дачных некоммерческих объединений граждан	Земли сельскохозяйственного назначения
53	54:18:100210:61	Для ведения садоводства	Земли населенных пунктов	Зона садоводческих, огороднических или дачных некоммерческих объединений граждан	Земли сельскохозяйственного назначения
54	54:18:100210:95	Для ведения садоводства	Земли населенных пунктов	Зона садоводческих, огороднических или дачных некоммерческих объединений граждан	Земли сельскохозяйственного назначения
55	54:18:100210:18	Для ведения садоводства	Земли населенных пунктов	Зона садоводческих, огороднических или дачных некоммерческих объединений граждан	Земли сельскохозяйственного назначения
56	54:18:100210:75	Для ведения садоводства	Земли населенных пунктов	Зона садоводческих, огороднических или дачных некоммерческих объединений граждан	Земли сельскохозяйственного назначения
57	54:18:100210:154	Для ведения садоводства	Земли населенных пунктов	Зона садоводческих, огороднических или дачных некоммерческих объединений граждан	Земли сельскохозяйственного назначения
58	54:18:100210:132	Для ведения садоводства	Земли населенных пунктов	Зона садоводческих, огороднических или дачных некоммерческих объединений граждан	Земли сельскохозяйственного назначения
59	54:18:100210:19	Для ведения	Земли населенных	Зона	Земли



		садоводства	пунктов	садоводческих, огороднических или дачных некоммерческих объединений граждан	сельскохозяйственного назначения
60	54:18:100210:234	Для ведения садоводства	Земли населенных пунктов	Зона садоводческих, огороднических или дачных некоммерческих объединений граждан	Земли сельскохозяйственного назначения
61	54:18:100210:84	Для ведения садоводства	Земли населенных пунктов	Зона садоводческих, огороднических или дачных некоммерческих объединений граждан	Земли сельскохозяйственного назначения
62	54:18:100210:38	Для ведения садоводства	Земли населенных пунктов	Зона садоводческих, огороднических или дачных некоммерческих объединений граждан	Земли сельскохозяйственного назначения
63	54:18:100210:17	Для ведения садоводства	Земли населенных пунктов	Зона садоводческих, огороднических или дачных некоммерческих объединений граждан	Земли сельскохозяйственного назначения
64	54:18:100210:35	Для ведения садоводства	Земли населенных пунктов	Зона садоводческих, огороднических или дачных некоммерческих объединений граждан	Земли сельскохозяйственного назначения
65	54:18:100210:150	Для ведения садоводства	Земли населенных пунктов	Зона садоводческих, огороднических или дачных некоммерческих объединений граждан	Земли сельскохозяйственного назначения
66	54:18:100210:72	Для ведения садоводства	Земли населенных пунктов	Зона садоводческих, огороднических или дачных некоммерческих объединений граждан	Земли сельскохозяйственного назначения
67	54:18:100210:187	Для ведения садоводства	Земли населенных пунктов	Зона садоводческих, огороднических или дачных некоммерческих объединений граждан	Земли сельскохозяйственного назначения
68	54:18:100210:188	Для ведения садоводства	Земли населенных пунктов	Зона садоводческих, огороднических или дачных некоммерческих	Земли сельскохозяйственного назначения

				объединений граждан	
69	54:18:100210:42	Для ведения садоводства	Земли населенных пунктов	Зона садоводческих, огороднических или дачных некоммерческих объединений граждан	Земли сельскохозяйственного назначения
70	54:18:100210:37	Для ведения садоводства	Земли населенных пунктов	Зона садоводческих, огороднических или дачных некоммерческих объединений граждан	Земли сельскохозяйственного назначения
71	54:18:100210:21	Для ведения садоводства	Земли населенных пунктов	Зона садоводческих, огороднических или дачных некоммерческих объединений граждан	Земли сельскохозяйственного назначения
72	54:18:100210:96	Для ведения садоводства	Земли населенных пунктов	Зона садоводческих, огороднических или дачных некоммерческих объединений граждан	Земли сельскохозяйственного назначения
73	54:18:100210:99	Для ведения садоводства	Земли населенных пунктов	Зона садоводческих, огороднических или дачных некоммерческих объединений граждан	Земли сельскохозяйственного назначения
74	54:18:100210:70	Для ведения садоводства	Земли населенных пунктов	Зона садоводческих, огороднических или дачных некоммерческих объединений граждан	Земли сельскохозяйственного назначения
75	54:18:100210:94	Для ведения садоводства	Земли населенных пунктов	Зона садоводческих, огороднических или дачных некоммерческих объединений граждан	Земли сельскохозяйственного назначения
76	54:18:100210:74	Для ведения садоводства	Земли населенных пунктов	Зона садоводческих, огороднических или дачных некоммерческих объединений граждан	Земли сельскохозяйственного назначения
77	54:18:100210:9	Для ведения садоводства	Земли населенных пунктов	Зона садоводческих, огороднических или дачных некоммерческих объединений граждан	Земли сельскохозяйственного назначения
78	54:18:100210:120	Для ведения садоводства	Земли населенных пунктов	Зона садоводческих,	Земли сельскохозяйственн

				огороднических или дачных некоммерческих объединений граждан	ого назначения
79	54:18:100210:101	Для ведения садоводства	Земли населенных пунктов	Зона садоводческих, огороднических или дачных некоммерческих объединений граждан	Земли сельскохозяйственного назначения
80	54:18:100210:191	Для ведения садоводства	Земли населенных пунктов	Зона садоводческих, огороднических или дачных некоммерческих объединений граждан	Земли сельскохозяйственного назначения
81	54:18:100210:123	Для ведения садоводства	Земли населенных пунктов	Зона садоводческих, огороднических или дачных некоммерческих объединений граждан	Земли сельскохозяйственного назначения
82	54:18:100210:92	Для ведения садоводства	Земли населенных пунктов	Зона садоводческих, огороднических или дачных некоммерческих объединений граждан	Земли сельскохозяйственного назначения
83	54:18:100210:126	Для ведения садоводства	Земли населенных пунктов	Зона садоводческих, огороднических или дачных некоммерческих объединений граждан	Земли сельскохозяйственного назначения
84	54:18:100210:125	Для ведения садоводства	Земли населенных пунктов	Зона садоводческих, огороднических или дачных некоммерческих объединений граждан	Земли сельскохозяйственного назначения
85	54:18:100210:352	Для ведения садоводства	Земли населенных пунктов	Зона садоводческих, огороднических или дачных некоммерческих объединений граждан	Земли сельскохозяйственного назначения
86	54:18:100210:53	Для ведения садоводства	Земли населенных пунктов	Зона садоводческих, огороднических или дачных некоммерческих объединений граждан	Земли сельскохозяйственного назначения
87	54:18:100210:153	Для ведения садоводства	Земли населенных пунктов	Зона садоводческих, огороднических или дачных некоммерческих объединений	Земли сельскохозяйственного назначения

				граждан	
88	54:18:100210:56	Для ведения садоводства	Земли населенных пунктов	Зона садоводческих, огороднических или дачных некоммерческих объединений граждан	Земли сельскохозяйственного назначения
89	54:18:100210:64	Для ведения садоводства	Земли населенных пунктов	Зона садоводческих, огороднических или дачных некоммерческих объединений граждан	Земли сельскохозяйственного назначения
90	54:18:100210:117	Для ведения садоводства	Земли населенных пунктов	Зона садоводческих, огороднических или дачных некоммерческих объединений граждан	Земли сельскохозяйственного назначения
91	54:18:100210:220	Для ведения садоводства	Земли населенных пунктов	Зона садоводческих, огороднических или дачных некоммерческих объединений граждан	Земли сельскохозяйственного назначения
92	54:18:100210:176	Для ведения садоводства	Земли населенных пунктов	Зона садоводческих, огороднических или дачных некоммерческих объединений граждан	Земли сельскохозяйственного назначения
93	54:18:100210:206	Для ведения садоводства	Земли населенных пунктов	Зона садоводческих, огороднических или дачных некоммерческих объединений граждан	Земли сельскохозяйственного назначения
94	54:18:100210:207	Для ведения садоводства	Земли населенных пунктов	Зона садоводческих, огороднических или дачных некоммерческих объединений граждан	Земли сельскохозяйственного назначения
95	54:18:100210:145	Для ведения садоводства	Земли населенных пунктов	Зона садоводческих, огороднических или дачных некоммерческих объединений граждан	Земли сельскохозяйственного назначения
96	54:18:100210:160	Для ведения садоводства	Земли населенных пунктов	Зона садоводческих, огороднических или дачных некоммерческих объединений граждан	Земли сельскохозяйственного назначения
97	54:18:100210:65	Для ведения садоводства	Земли населенных пунктов	Зона садоводческих, огороднических	Земли сельскохозяйственного назначения

				или дачных некоммерческих объединений граждан	
98	54:18:100210:225	Для ведения садоводства	Земли населенных пунктов	Зона садоводческих, огороднических или дачных некоммерческих объединений граждан	Земли сельскохозяйственн ого назначения
99	54:18:100210:205	Для ведения садоводства	Земли населенных пунктов	Зона садоводческих, огороднических или дачных некоммерческих объединений граждан	Земли сельскохозяйственн ого назначения
100	54:18:100210:41	Для ведения садоводства	Земли населенных пунктов	Зона садоводческих, огороднических или дачных некоммерческих объединений граждан	Земли сельскохозяйственн ого назначения
101	54:18:100210:79	Для ведения садоводства	Земли населенных пунктов	Зона садоводческих, огороднических или дачных некоммерческих объединений граждан	Земли сельскохозяйственн ого назначения
102	54:18:100210:116	Для ведения садоводства	Земли населенных пунктов	Зона садоводческих, огороднических или дачных некоммерческих объединений граждан	Земли сельскохозяйственн ого назначения
103	54:18:100210:105	Для ведения садоводства	Земли населенных пунктов	Зона садоводческих, огороднических или дачных некоммерческих объединений граждан	Земли сельскохозяйственн ого назначения
104	54:18:100210:10	Для ведения садоводства	Земли населенных пунктов	Зона садоводческих, огороднических или дачных некоммерческих объединений граждан	Земли сельскохозяйственн ого назначения
105	54:18:100210:147	Для ведения садоводства	Земли населенных пунктов	Зона садоводческих, огороднических или дачных некоммерческих объединений граждан	Земли сельскохозяйственн ого назначения
106	54:18:100210:11	Для ведения садоводства	Земли населенных пунктов	Зона садоводческих, огороднических или дачных некоммерческих объединений граждан	Земли сельскохозяйственн ого назначения

107	54:18:100210:23	Для ведения садоводства	Земли населенных пунктов	Зона садоводческих, огороднических или дачных некоммерческих объединений граждан	Земли сельскохозяйственного назначения
108	54:18:100210:91	Для ведения садоводства	Земли населенных пунктов	Зона садоводческих, огороднических или дачных некоммерческих объединений граждан	Земли сельскохозяйственного назначения
109	54:18:100210:210	Для ведения садоводства	Земли населенных пунктов	Зона садоводческих, огороднических или дачных некоммерческих объединений граждан	Земли сельскохозяйственного назначения
110	54:18:100210:68	Для ведения садоводства	Земли населенных пунктов	Зона садоводческих, огороднических или дачных некоммерческих объединений граждан	Земли сельскохозяйственного назначения
111	54:18:100210:30	Для ведения садоводства	Земли населенных пунктов	Зона садоводческих, огороднических или дачных некоммерческих объединений граждан	Земли сельскохозяйственного назначения
112	54:18:100210:149	Для ведения садоводства	Земли населенных пунктов	Зона садоводческих, огороднических или дачных некоммерческих объединений граждан	Земли сельскохозяйственного назначения
113	54:18:100210:142	Для ведения садоводства	Земли населенных пунктов	Зона садоводческих, огороднических или дачных некоммерческих объединений граждан	Земли сельскохозяйственного назначения
114	54:18:100210:24	Для ведения садоводства	Земли населенных пунктов	Зона садоводческих, огороднических или дачных некоммерческих объединений граждан	Земли сельскохозяйственного назначения
115	54:18:100210:169	Для ведения садоводства	Земли населенных пунктов	Зона садоводческих, огороднических или дачных некоммерческих объединений граждан	Земли сельскохозяйственного назначения
116	54:18:100210:239	Для ведения садоводства	Земли населенных пунктов	Зона садоводческих, огороднических или дачных	Земли сельскохозяйственного назначения

				некоммерческих объединений граждан	
117	54:18:100210:88	Для ведения садоводства	Земли населенных пунктов	Зона садоводческих, огороднических или дачных некоммерческих объединений граждан	Земли сельскохозяйственного назначения
118	54:18:100210:211	Для ведения садоводства	Земли населенных пунктов	Зона садоводческих, огороднических или дачных некоммерческих объединений граждан	Земли сельскохозяйственного назначения
119	54:18:100210:179	Для ведения садоводства	Земли населенных пунктов	Зона садоводческих, огороднических или дачных некоммерческих объединений граждан	Земли сельскохозяйственного назначения
120	54:18:100210:151	Для ведения садоводства	Земли населенных пунктов	Зона садоводческих, огороднических или дачных некоммерческих объединений граждан	Земли сельскохозяйственного назначения
121	54:18:100210:36	Для ведения садоводства	Земли населенных пунктов	Зона садоводческих, огороднических или дачных некоммерческих объединений граждан	Земли сельскохозяйственного назначения
122	54:18:100210:136	Для ведения садоводства	Земли населенных пунктов	Зона садоводческих, огороднических или дачных некоммерческих объединений граждан	Земли сельскохозяйственного назначения
123	54:18:100210:66	Для ведения садоводства	Земли населенных пунктов	Зона садоводческих, огороднических или дачных некоммерческих объединений граждан	Земли сельскохозяйственного назначения
124	54:18:100210:148	Для ведения садоводства	Земли населенных пунктов	Зона садоводческих, огороднических или дачных некоммерческих объединений граждан	Земли сельскохозяйственного назначения
125	54:18:100210:196	Для ведения садоводства	Земли населенных пунктов	Зона садоводческих, огороднических или дачных некоммерческих объединений граждан	Земли сельскохозяйственного назначения
126	54:18:100210:185	Для ведения	Земли населенных	Зона	Земли

		садоводства	пунктов	садоводческих, огороднических или дачных некоммерческих объединений граждан	сельскохозяйственного назначения
127	54:18:100210:122	Для ведения садоводства	Земли населенных пунктов	Зона садоводческих, огороднических или дачных некоммерческих объединений граждан	Земли сельскохозяйственного назначения
128	54:18:100210:77	Для ведения садоводства	Земли населенных пунктов	Зона садоводческих, огороднических или дачных некоммерческих объединений граждан	Земли сельскохозяйственного назначения
129	54:18:100210:109	Для ведения садоводства	Земли населенных пунктов	Зона садоводческих, огороднических или дачных некоммерческих объединений граждан	Земли сельскохозяйственного назначения
130	54:18:100210:69	Для ведения садоводства	Земли населенных пунктов	Зона садоводческих, огороднических или дачных некоммерческих объединений граждан	Земли сельскохозяйственного назначения
131	54:18:100210:48	Для ведения садоводства	Земли населенных пунктов	Зона садоводческих, огороднических или дачных некоммерческих объединений граждан	Земли сельскохозяйственного назначения
132	54:18:100210:221	Для ведения садоводства	Земли населенных пунктов	Зона садоводческих, огороднических или дачных некоммерческих объединений граждан	Земли сельскохозяйственного назначения
133	54:18:100210:162	Для ведения садоводства	Земли населенных пунктов	Зона садоводческих, огороднических или дачных некоммерческих объединений граждан	Земли сельскохозяйственного назначения
134	54:18:100210:163	Для ведения садоводства	Земли населенных пунктов	Зона садоводческих, огороднических или дачных некоммерческих объединений граждан	Земли сельскохозяйственного назначения
135	54:18:100210:62	Для ведения садоводства	Земли населенных пунктов	Зона садоводческих, огороднических или дачных некоммерческих	Земли сельскохозяйственного назначения



				объединений граждан	
136	54:18:100210:355	Для ведения садоводства	Земли населенных пунктов	Зона садоводческих, огороднических или дачных некоммерческих объединений граждан	Земли сельскохозяйственного назначения
137	54:18:100210:356	Для ведения садоводства	Земли населенных пунктов	Зона садоводческих, огороднических или дачных некоммерческих объединений граждан	Земли сельскохозяйственного назначения
138	54:18:100210:127	Для ведения садоводства	Земли населенных пунктов	Зона садоводческих, огороднических или дачных некоммерческих объединений граждан	Земли сельскохозяйственного назначения
139	54:18:100210:223	Для ведения садоводства	Земли населенных пунктов	Зона садоводческих, огороднических или дачных некоммерческих объединений граждан	Земли сельскохозяйственного назначения
140	54:18:100210:224	Для ведения садоводства	Земли населенных пунктов	Зона садоводческих, огороднических или дачных некоммерческих объединений граждан	Земли сельскохозяйственного назначения
141	54:18:100210:161	Для ведения садоводства	Земли населенных пунктов	Зона садоводческих, огороднических или дачных некоммерческих объединений граждан	Земли сельскохозяйственного назначения
142	54:18:100210:131	Для ведения садоводства	Земли населенных пунктов	Зона садоводческих, огороднических или дачных некоммерческих объединений граждан	Земли сельскохозяйственного назначения
143	54:18:100210:183	Для ведения садоводства	Земли населенных пунктов	Зона садоводческих, огороднических или дачных некоммерческих объединений граждан	Земли сельскохозяйственного назначения
144	54:18:100210:15	Для ведения садоводства	Земли населенных пунктов	Зона садоводческих, огороднических или дачных некоммерческих объединений граждан	Земли сельскохозяйственного назначения
145	54:18:100210:47	Для ведения садоводства	Земли населенных пунктов	Зона садоводческих,	Земли сельскохозяйственн

				огороднических или дачных некоммерческих объединений граждан	ого назначения
146	54:18:100210:83	Для ведения садоводства	Земли населенных пунктов	Зона садоводческих, огороднических или дачных некоммерческих объединений граждан	Земли сельскохозяйственного назначения
147	54:18:100210:32	Для ведения садоводства	Земли населенных пунктов	Зона садоводческих, огороднических или дачных некоммерческих объединений граждан	Земли сельскохозяйственного назначения
148	54:18:100210:31	Для ведения садоводства	Земли населенных пунктов	Зона садоводческих, огороднических или дачных некоммерческих объединений граждан	Земли сельскохозяйственного назначения
149	54:18:100210:180	Для ведения садоводства	Земли населенных пунктов	Зона садоводческих, огороднических или дачных некоммерческих объединений граждан	Земли сельскохозяйственного назначения
150	54:18:100210:184	Для ведения садоводства	Земли населенных пунктов	Зона садоводческих, огороднических или дачных некоммерческих объединений граждан	Земли сельскохозяйственного назначения
151	54:18:100210:189	Для ведения садоводства	Земли населенных пунктов	Зона садоводческих, огороднических или дачных некоммерческих объединений граждан	Земли сельскохозяйственного назначения
152	54:18:100210:107	Для ведения садоводства	Земли населенных пунктов	Зона садоводческих, огороднических или дачных некоммерческих объединений граждан	Земли сельскохозяйственного назначения
153	54:18:100210:85	Для ведения садоводства	Земли населенных пунктов	Зона садоводческих, огороднических или дачных некоммерческих объединений граждан	Земли сельскохозяйственного назначения
154	54:18:100210:60	Для ведения садоводства	Земли населенных пунктов	Зона садоводческих, огороднических или дачных некоммерческих объединений	Земли сельскохозяйственного назначения

				граждан	
155	54:18:100210:89	Для ведения садоводства	Земли населенных пунктов	Зона садоводческих, огороднических или дачных некоммерческих объединений граждан	Земли сельскохозяйственного назначения
156	54:18:100210:82	Для ведения садоводства	Земли населенных пунктов	Зона садоводческих, огороднических или дачных некоммерческих объединений граждан	Земли сельскохозяйственного назначения
157	54:18:100210:81	Для ведения садоводства	Земли населенных пунктов	Зона садоводческих, огороднических или дачных некоммерческих объединений граждан	Земли сельскохозяйственного назначения
158	54:18:100210:130	Для ведения садоводства	Земли населенных пунктов	Зона садоводческих, огороднических или дачных некоммерческих объединений граждан	Земли сельскохозяйственного назначения
159	54:18:100210:133	Для ведения садоводства	Земли населенных пунктов	Зона садоводческих, огороднических или дачных некоммерческих объединений граждан	Земли сельскохозяйственного назначения
160	54:18:100210:71	Для ведения садоводства	Земли населенных пунктов	Зона садоводческих, огороднических или дачных некоммерческих объединений граждан	Земли сельскохозяйственного назначения
161	54:18:100210:14	Для ведения садоводства	Земли населенных пунктов	Зона садоводческих, огороднических или дачных некоммерческих объединений граждан	Земли сельскохозяйственного назначения
162	54:18:100210:129	Для ведения садоводства	Земли населенных пунктов	Зона садоводческих, огороднических или дачных некоммерческих объединений граждан	Земли сельскохозяйственного назначения
163	54:18:100210:240	Для ведения садоводства	Земли населенных пунктов	Зона садоводческих, огороднических или дачных некоммерческих объединений граждан	Земли сельскохозяйственного назначения
164	54:18:100210:78	Для ведения садоводства	Земли населенных пунктов	Зона садоводческих, огороднических	Земли сельскохозяйственного назначения

				или дачных некоммерческих объединений граждан	
165	54:18:100210:57	Для ведения садоводства	Земли населенных пунктов	Зона садоводческих, огороднических или дачных некоммерческих объединений граждан	Земли сельскохозяйственн ого назначения
166	54:18:100210:106	Для ведения садоводства	Земли населенных пунктов	Зона садоводческих, огороднических или дачных некоммерческих объединений граждан	Земли сельскохозяйственн ого назначения
167	54:18:100210:29	Для ведения садоводства	Земли населенных пунктов	Зона садоводческих, огороднических или дачных некоммерческих объединений граждан	Земли сельскохозяйственн ого назначения
168	54:18:100210:159	Для ведения садоводства	Земли населенных пунктов	Зона садоводческих, огороднических или дачных некоммерческих объединений граждан	Земли сельскохозяйственн ого назначения
169	54:18:100210:25	Для ведения садоводства	Земли населенных пунктов	Зона садоводческих, огороднических или дачных некоммерческих объединений граждан	Земли сельскохозяйственн ого назначения
170	54:18:100210:198	Для ведения садоводства	Земли населенных пунктов	Зона садоводческих, огороднических или дачных некоммерческих объединений граждан	Земли сельскохозяйственн ого назначения
171	54:18:100210:22	Для ведения садоводства	Земли населенных пунктов	Зона садоводческих, огороднических или дачных некоммерческих объединений граждан	Земли сельскохозяйственн ого назначения
172	54:18:100210:20	Для ведения садоводства	Земли населенных пунктов	Зона садоводческих, огороднических или дачных некоммерческих объединений граждан	Земли сельскохозяйственн ого назначения
173	54:18:100210:58	Для ведения садоводства	Земли населенных пунктов	Зона садоводческих, огороднических или дачных некоммерческих объединений граждан	Земли сельскохозяйственн ого назначения

174	54:18:100210:194	Для ведения садоводства	Земли населенных пунктов	Зона садоводческих, огороднических или дачных некоммерческих объединений граждан	Земли сельскохозяйственного назначения
175	54:18:100210:55	Для ведения садоводства	Земли населенных пунктов	Зона садоводческих, огороднических или дачных некоммерческих объединений граждан	Земли сельскохозяйственного назначения
176	54:18:100210:87	Для ведения садоводства	Земли населенных пунктов	Зона садоводческих, огороднических или дачных некоммерческих объединений граждан	Земли сельскохозяйственного назначения
177	54:18:100210:137	Для ведения садоводства	Земли населенных пунктов	Зона садоводческих, огороднических или дачных некоммерческих объединений граждан	Земли сельскохозяйственного назначения
178	54:18:100210:134	Для ведения садоводства	Земли населенных пунктов	Зона садоводческих, огороднических или дачных некоммерческих объединений граждан	Земли сельскохозяйственного назначения
179	54:18:100210:34	Для ведения садоводства	Земли населенных пунктов	Зона садоводческих, огороднических или дачных некоммерческих объединений граждан	Земли сельскохозяйственного назначения
180	54:18:100210:80	Для ведения садоводства	Земли населенных пунктов	Зона садоводческих, огороднических или дачных некоммерческих объединений граждан	Земли сельскохозяйственного назначения
181	54:18:100210:126	Для ведения садоводства	Земли населенных пунктов	Зона садоводческих, огороднических или дачных некоммерческих объединений граждан	Земли сельскохозяйственного назначения
182	54:18:100210:216	Для ведения садоводства	Земли населенных пунктов	Зона садоводческих, огороднических или дачных некоммерческих объединений граждан	Земли сельскохозяйственного назначения
183	54:18:100210:33	Для ведения садоводства	Земли населенных пунктов	Зона садоводческих, огороднических или дачных	Земли сельскохозяйственного назначения

				некоммерческих объединений граждан	
184	54:18:100210:110	Для ведения садоводства	Земли населенных пунктов	Зона садоводческих, огороднических или дачных некоммерческих объединений граждан	Земли сельскохозяйственного назначения
185	54:18:100210:86	Для ведения садоводства	Земли населенных пунктов	Зона садоводческих, огороднических или дачных некоммерческих объединений граждан	Земли сельскохозяйственного назначения
186	54:18:100210:166	Для ведения садоводства	Земли населенных пунктов	Зона садоводческих, огороднических или дачных некоммерческих объединений граждан	Земли сельскохозяйственного назначения
187	54:18:100210:49	Для ведения садоводства	Земли населенных пунктов	Зона садоводческих, огороднических или дачных некоммерческих объединений граждан	Земли сельскохозяйственного назначения
188	54:18:100210:16	Для ведения садоводства	Земли населенных пунктов	Зона садоводческих, огороднических или дачных некоммерческих объединений граждан	Земли сельскохозяйственного назначения
189	54:18:100210:28	Для ведения садоводства	Земли населенных пунктов	Зона садоводческих, огороднических или дачных некоммерческих объединений граждан	Земли сельскохозяйственного назначения
190	54:18:100210:27	Для ведения садоводства	Земли населенных пунктов	Зона садоводческих, огороднических или дачных некоммерческих объединений граждан	Земли сельскохозяйственного назначения
191	54:18:100210:238	Для ведения садоводства	Земли населенных пунктов	Зона садоводческих, огороднических или дачных некоммерческих объединений граждан	Земли сельскохозяйственного назначения
192	54:18:100210:5	Для ведения садоводства	Земли населенных пунктов	Зона садоводческих, огороднических или дачных некоммерческих объединений граждан	Земли сельскохозяйственного назначения
193	54:18:100210:6	Для ведения	Земли населенных	Зона	Земли

		садоводства	пунктов	садоводческих, огороднических или дачных некоммерческих объединений граждан	сельскохозяйственного назначения
194	54:18:100210:59	Для ведения садоводства	Земли населенных пунктов	Зона садоводческих, огороднических или дачных некоммерческих объединений граждан	Земли сельскохозяйственного назначения
195	54:18:100210:128	Для ведения садоводства	Земли населенных пунктов	Зона садоводческих, огороднических или дачных некоммерческих объединений граждан	Земли сельскохозяйственного назначения
196	54:18:100210:12	Для ведения садоводства	Земли населенных пунктов	Зона садоводческих, огороднических или дачных некоммерческих объединений граждан	Земли сельскохозяйственного назначения
197	54:18:100210:13	Для ведения садоводства	Земли населенных пунктов	Зона садоводческих, огороднических или дачных некоммерческих объединений граждан	Земли сельскохозяйственного назначения
198	54:18:100210:113	Для ведения садоводства	Земли населенных пунктов	Зона садоводческих, огороднических или дачных некоммерческих объединений граждан	Земли сельскохозяйственного назначения
199	54:18:100210:90	Для ведения садоводства	Земли населенных пунктов	Зона садоводческих, огороднических или дачных некоммерческих объединений граждан	Земли сельскохозяйственного назначения
200	54:18:100210:63	Для ведения садоводства	Земли населенных пунктов	Зона садоводческих, огороднических или дачных некоммерческих объединений граждан	Земли сельскохозяйственного назначения
201	54:18:100210:111	Для ведения садоводства	Земли населенных пунктов	Зона садоводческих, огороднических или дачных некоммерческих объединений граждан	Земли сельскохозяйственного назначения
203	54:18:100210:52	Для ведения садоводства	Земли населенных пунктов	Зона садоводческих, огороднических или дачных некоммерческих	Земли сельскохозяйственного назначения

				объединений граждан	
204	54:18:100210:193	Для ведения садоводства	Земли населенных пунктов	Зона садоводческих, огороднических или дачных некоммерческих объединений граждан	Земли сельскохозяйственного назначения
205	54:18:100210:222	Для ведения садоводства	Земли населенных пунктов	Зона садоводческих, огороднических или дачных некоммерческих объединений граждан	Земли сельскохозяйственного назначения
206	54:18:100210:76	Для ведения садоводства	Земли населенных пунктов	Зона садоводческих, огороднических или дачных некоммерческих объединений граждан	Земли сельскохозяйственного назначения
207	54:18:100210:138	Для ведения садоводства	Земли населенных пунктов	Зона садоводческих, огороднических или дачных некоммерческих объединений граждан	Земли сельскохозяйственного назначения
208	54:18:100210:115	Для ведения садоводства	Земли населенных пунктов	Зона садоводческих, огороднических или дачных некоммерческих объединений граждан	Земли сельскохозяйственного назначения
209	54:18:100210:174	Для ведения садоводства	Земли населенных пунктов	Зона садоводческих, огороднических или дачных некоммерческих объединений граждан	Земли сельскохозяйственного назначения
210	54:18:100210:361	Для ведения садоводства	Земли населенных пунктов	Зона садоводческих, огороднических или дачных некоммерческих объединений граждан	Земли сельскохозяйственного назначения
211	54:18:100210:177	Для ведения садоводства	Земли населенных пунктов	Зона садоводческих, огороднических или дачных некоммерческих объединений граждан	Земли сельскохозяйственного назначения
212	54:18:100210:178	Для ведения садоводства	Земли населенных пунктов	Зона садоводческих, огороднических или дачных некоммерческих объединений граждан	Земли сельскохозяйственного назначения
213	54:18:100210:171	Для ведения садоводства	Земли населенных пунктов	Зона садоводческих,	Земли сельскохозяйственн



				огороднических или дачных некоммерческих объединений граждан	ого назначения
214	54:18:100210:112	Для ведения садоводства	Земли населенных пунктов	Зона садоводческих, огороднических или дачных некоммерческих объединений граждан	Земли сельскохозяйственного назначения
215	54:18:100210:97	Для ведения садоводства	Земли населенных пунктов	Зона садоводческих, огороднических или дачных некоммерческих объединений граждан	Земли сельскохозяйственного назначения
216	54:18:100210:170	Для ведения садоводства	Земли населенных пунктов	Зона садоводческих, огороднических или дачных некоммерческих объединений граждан	Земли сельскохозяйственного назначения
217	54:18:100210:139	Для ведения садоводства	Земли населенных пунктов	Зона садоводческих, огороднических или дачных некоммерческих объединений граждан	Земли сельскохозяйственного назначения
218	54:18:100210:200	Для ведения садоводства	Земли населенных пунктов	Зона садоводческих, огороднических или дачных некоммерческих объединений граждан	Земли сельскохозяйственного назначения
219	54:18:100210:114	Для ведения садоводства	Земли населенных пунктов	Зона садоводческих, огороднических или дачных некоммерческих объединений граждан	Земли сельскохозяйственного назначения
220	54:18:100210:155	Для ведения садоводства	Земли населенных пунктов	Зона садоводческих, огороднических или дачных некоммерческих объединений граждан	Земли сельскохозяйственного назначения
221	54:18:100210:182	Для ведения садоводства	Земли населенных пунктов	Зона садоводческих, огороднических или дачных некоммерческих объединений граждан	Земли сельскохозяйственного назначения
222	54:18:100210:67	Для ведения садоводства	Земли населенных пунктов	Зона садоводческих, огороднических или дачных некоммерческих объединений	Земли сельскохозяйственного назначения

				граждан	
223	54:18:100210:100	Для ведения садоводства	Земли населенных пунктов	Зона садоводческих, огороднических или дачных некоммерческих объединений граждан	Земли сельскохозяйственного назначения
224	54:18:100210:173	Для ведения садоводства	Земли населенных пунктов	Зона садоводческих, огороднических или дачных некоммерческих объединений граждан	Земли сельскохозяйственного назначения
225	54:18:100210:157	Для ведения садоводства	Земли населенных пунктов	Зона садоводческих, огороднических или дачных некоммерческих объединений граждан	Земли сельскохозяйственного назначения
226	54:18:100210:165	Для ведения садоводства	Земли населенных пунктов	Зона садоводческих, огороднических или дачных некоммерческих объединений граждан	Земли сельскохозяйственного назначения
227	54:18:100210:190	Для ведения садоводства	Земли населенных пунктов	Зона садоводческих, огороднических или дачных некоммерческих объединений граждан	Земли сельскохозяйственного назначения
228	54:18:100210:358	Для ведения садоводства	Земли населенных пунктов	Зона садоводческих, огороднических или дачных некоммерческих объединений граждан	Земли сельскохозяйственного назначения
229	54:18:100210:357	Для ведения садоводства	Земли населенных пунктов	Зона садоводческих, огороднических или дачных некоммерческих объединений граждан	Земли сельскохозяйственного назначения
230	54:18:100210:359	Для ведения садоводства	Земли населенных пунктов	Зона садоводческих, огороднических или дачных некоммерческих объединений граждан	Земли сельскохозяйственного назначения
231	54:18:100210:360	Для ведения садоводства	Земли населенных пунктов	Зона садоводческих, огороднических или дачных некоммерческих объединений граждан	Земли сельскохозяйственного назначения
232	54:18:100210:135	Для ведения садоводства	Земли населенных пунктов	Зона садоводческих, огороднических	Земли сельскохозяйственного назначения

				или дачных некоммерческих объединений граждан	
233	54:18:100210:152	Для ведения садоводства	Земли населенных пунктов	Зона садоводческих, огороднических или дачных некоммерческих объединений граждан	Земли сельскохозяйственн ого назначения
234	54:18:100210:209	Для ведения садоводства	Земли населенных пунктов	Зона садоводческих, огороднических или дачных некоммерческих объединений граждан	Земли сельскохозяйственн ого назначения
235	54:18:100210:44	Для ведения садоводства	Земли населенных пунктов	Зона садоводческих, огороднических или дачных некоммерческих объединений граждан	Земли сельскохозяйственн ого назначения
236	54:18:100210:156	Для ведения садоводства	Земли населенных пунктов	Зона садоводческих, огороднических или дачных некоммерческих объединений граждан	Земли сельскохозяйственн ого назначения
237	54:18:100210:46	Для ведения садоводства	Земли населенных пунктов	Зона садоводческих, огороднических или дачных некоммерческих объединений граждан	Земли сельскохозяйственн ого назначения
238	54:18:100210:40	Для ведения садоводства	Земли населенных пунктов	Зона садоводческих, огороднических или дачных некоммерческих объединений граждан	Земли сельскохозяйственн ого назначения
239	54:18:100210:39	Для ведения садоводства	Земли населенных пунктов	Зона садоводческих, огороднических или дачных некоммерческих объединений граждан	Земли сельскохозяйственн ого назначения
240	54:18:100210:98	Для ведения садоводства	Земли населенных пунктов	Зона садоводческих, огороднических или дачных некоммерческих объединений граждан	Земли сельскохозяйственн ого назначения
241	54:18:100210:43	Для ведения садоводства	Земли населенных пунктов	Зона садоводческих, огороднических или дачных некоммерческих объединений граждан	Земли сельскохозяйственн ого назначения

242	54:18:100210:186	Для ведения садоводства	Земли населенных пунктов	Зона садоводческих, огороднических или дачных некоммерческих объединений граждан	Земли сельскохозяйственного назначения
243	54:18:100210:119	Для ведения садоводства	Земли населенных пунктов	Зона садоводческих, огороднических или дачных некоммерческих объединений граждан	Земли сельскохозяйственного назначения
244	54:18:100210:73	Для ведения садоводства	Земли населенных пунктов	Зона садоводческих, огороднических или дачных некоммерческих объединений граждан	Земли сельскохозяйственного назначения
245	54:18:100210:45	Для ведения садоводства	Земли населенных пунктов	Зона садоводческих, огороднических или дачных некоммерческих объединений граждан	Земли сельскохозяйственного назначения
246	54:18:100801:1	Для сельскохозяйственного производства	Земли сельскохозяйственного назначения	Производственная зона сельскохозяйственных предприятий	Земли сельскохозяйственного назначения
247	54:18:100801:292 (ЕЗП 54:18:000000:101)	Для размещения иных объектов промышленности, энергетики, транспорта, связи	Земли промышленности, энергетики, транспорта, связи, радиовещания, телевидения, информатики, земли для обеспечения космической деятельности, земли обороны, безопасности и земли иного специального назначения	Производственная зона сельскохозяйственных предприятий	Земли сельскохозяйственного назначения
248	54:18:100801:294 (ЕЗП 54:18:000000:101)				
249	54:18:100801:293 (ЕЗП 54:18:000000:101)				
250	54:18:100801:290 (ЕЗП 54:18:000000:101)				
251	54:18:100801:289 (ЕЗП 54:18:000000:101)				
252	54:18:100801:291 (ЕЗП 54:18:000000:101)				
253	54:18:100801:295 (ЕЗП 54:18:000000:101)				
254	54:18:100801:296 (ЕЗП 54:18:000000:101)				

255	54:18:100801:305 (ЕЗП 54:18:000000:101)				
256	54:18:100801:306 (ЕЗП 54:18:000000:101)				
257	54:18:100801:297 (ЕЗП 54:18:000000:101)				
258	54:18:100801:298 (ЕЗП 54:18:000000:101)				
259	54:18:100801:337	для строительства объекта «Газопровод- отвод и ГРС Мошково Мошковского района Новосибирской области»	Земли сельскохозяйственног о назначения	Производственная зона сельскохозяйственн ых предприятий	Земли сельскохозяйственн ого назначения
260	54:18:100801:273 (ЕЗП 54:18:100801:274)	Для размещения объектов энергетики	Земли промышленности, энергетики, транспорта, связи, радиовещания, телевидения, информатики, земли для обеспечения космической деятельности, земли обороны, безопасности и земли иного специального назначения	Зона инженерной инфраструктуры	Земли промышленности, энергетики, транспорта, связи, радиовещания, телевидения, информатики, земли для обеспечения космической деятельности, земли обороны, безопасности и земли иного специального назначения
261	54:18:100801:272 (ЕЗП 54:18:100801:274)				
262	54:18:100801:271 (ЕЗП 54:18:100801:274)				
263	54:18:100801:270 (ЕЗП 54:18:100801:274)				
264	54:18:100801:269 (ЕЗП 54:18:100801:274)				
265	54:18:100801:565	трубопроводный транспорт	Земли сельскохозяйственног о назначения	Зона инженерной инфраструктуры	Земли промышленности, энергетики, транспорта, связи, радиовещания, телевидения, информатики, земли для обеспечения космической деятельности, земли обороны, безопасности и земли иного специального назначения
266	54:18:100801:319	для строительства объекта "Газопровод- отвод и ГРС Мошково Мошковского района Новосибирской	Земли сельскохозяйственног о назначения	Производственная зона сельскохозяйственн ых предприятий	Земли сельскохозяйственн ого назначения

		области"			
267	54:18:100801:315 (ЕЗП 54:18:100801:167)	Для размещения объектов энергетики	Земли промышленности, энергетики, транспорта, связи, радиовещания, телевидения, информатики, земли для обеспечения космической деятельности, земли обороны, безопасности и земли иного специального назначения	Зона инженерной инфраструктуры	Земли промышленности, энергетики, транспорта, связи, радиовещания, телевидения, информатики, земли для обеспечения космической деятельности, земли обороны, безопасности и земли иного специального назначения
268	54:18:100801:159 (ЕЗП 54:18:100801:167)				
269	54:18:100801:158 (ЕЗП 54:18:100801:167)				
270	54:18:100801:157 (ЕЗП 54:18:100801:167)				
271	54:18:100801:188 (ЕЗП 54:18:100801:268)	Для размещения объектов энергетики	Земли промышленности, энергетики, транспорта, связи, радиовещания, телевидения, информатики, земли для обеспечения космической деятельности, земли обороны, безопасности и земли иного специального назначения	Зона инженерной инфраструктуры	Земли промышленности, энергетики, транспорта, связи, радиовещания, телевидения, информатики, земли для обеспечения космической деятельности, земли обороны, безопасности и земли иного специального назначения
272	54:18:100801:189 (ЕЗП 54:18:100801:268)				
273	54:18:100801:190 (ЕЗП 54:18:100801:268)				
274	54:18:100801:187 (ЕЗП 54:18:100801:268)				
275	54:18:100801:239 (ЕЗП 54:18:100801:268)				
276	54:18:100801:240 (ЕЗП 54:18:100801:268)				
278	54:18:100801:241 (ЕЗП 54:18:100801:268)				
279	54:18:100801:242 (ЕЗП 54:18:100801:268)				
280	54:18:100801:243 (ЕЗП 54:18:100801:268)				

281	54:18:100801:244 (ЕЗП 54:18:100801:268)				
282	54:18:100801:245 (ЕЗП 54:18:100801:268)				
283	54:18:100801:246 (ЕЗП 54:18:100801:268)				
284	54:18:100801:247 (ЕЗП 54:18:100801:268)				
285	54:18:100801:248 (ЕЗП 54:18:100801:268)				
286	54:18:100801:249 (ЕЗП 54:18:100801:268)				
287	54:18:050501:1571	ведение сельского хозяйства	Земли сельскохозяйственного назначения	Зона лесов	Земли лесного фонда
288	54:18:050501:1928	строительство, реконструкция, эксплуатация линейных объектов	Земли лесного фонда	Зона лесов	Земли лесного фонда
289	54:18:050501:1499	Земли лесного фонда	Земли лесного фонда	Зона лесов	Земли лесного фонда
290	54:18:050501:757	Для территории водозабора	Земли промышленности, энергетики, транспорта, связи, радиовещания, телевидения, информатики, земли для обеспечения космической деятельности, земли обороны, безопасности и земли иного специального назначения	Зона инженерной инфраструктуры	Земли промышленности, энергетики, транспорта, связи, радиовещания, телевидения, информатики, земли для обеспечения космической деятельности, земли обороны, безопасности и земли иного специального назначения
291	54:18:050501:756	Для базы обезжелезивания	Земли промышленности, энергетики, транспорта, связи, радиовещания, телевидения, информатики, земли для обеспечения космической деятельности, земли обороны, безопасности и земли иного специального назначения	Зона инженерной инфраструктуры	Земли промышленности, энергетики, транспорта, связи, радиовещания, телевидения, информатики, земли для обеспечения космической деятельности, земли обороны, безопасности и земли иного специального назначения
292	54:18:050501:29	Обеспечение деятельности организации и эксплуатации объектов железнодорожного транспорта	Земли промышленности, энергетики, транспорта, связи, радиовещания, телевидения, информатики, земли для обеспечения космической деятельности, земли обороны, безопасности и земли иного специального назначения	Зона транспортной инфраструктуры	Земли промышленности, энергетики, транспорта, связи, радиовещания, телевидения, информатики, земли для обеспечения космической деятельности, земли обороны, безопасности и земли иного специального назначения

Таблица 3.9-6

Перечень и сведения о земельных участках и территориях, предлагаемых к переводу из земель лесного фонда (по сведениям ГЛР)  
в земли населенного пункта р.п. Мошково

№ п.п.	Номер квартала	Номер выдела	Общая площадь выдела <sup>11</sup> , кв. м.	Включаемая площадь выдела, кв. м.	Оставшаяся площадь выдела, га	Кадастровый номер участка (квартала)	Вид разрешенного использования земельных участков	Категория земель	Права	Обоснование перевода
Мошковское лесничество, Мошковский лесохозяйственный участок № 2										
1	655	115	63721	2347	61374	54:18:050501:2427	Среднеэтажная жилая застройка	Земли промышленности, энергетики, транспорта, связи, радиовещания, телевидения, информатики, земли для обеспечения космической деятельности, земли обороны, безопасности и земли иного специального назначения	Федеральное государственное казенное учреждение "Сибирское территориальное управление имущественных отношений" Министерства обороны Российской Федерации, ИНН: 7536029036 (Постоянное (бессрочное) пользование 54:18:050501:2427-54/163/2022-2 25.01.2022 05:44:10)	В соответствии с ч.19 ст.24 Градостроительного кодекса РФ, участок лесного фонда, находящийся в окружении земель населенных пунктов, должен быть включен в границы населенного пункта (исключен из земель лесного фонда)  Участок расположен в квартале существующей жилой застройки

<sup>11</sup> Площадь выдела определена графическим методом. Материалы ГЛР в векторном виде предоставлены не были. Таксационное описание отсутствует.



Совхоз «Мошковский» Мошковского межсовхозного лесхоза										
1	38	19	60534	60534	-	Неразграниченная собственность КН 54:18:100301	-	Земли населенных пунктов	-	В соответствии с ч.19 ст.24 Градостроительного кодекса РФ, участок лесного фонда, находящийся в окружении земель населенных пунктов, должен быть включен в границы населенного пункта (исключен из земель лесного фонда)
2		13	112970	112970						
3		10	68726	68726						
4		7	50242	50242						
5		8	37598	37598						
6		18	137701	137701						
7	36	25	39827	39827						
8		28	19481	19481						
9	27	19	86590	86590						
10		20	74377	74377						
11		21	156174	156174						
12		22	62829	62829						
13		23	5430	5430						
14		24	57454	57454						
15		25	49138	49138						
16		26	16546	16546						
17		27	24474	24474						
18		28	24323	24323						

## 4. Техничко-экономические показатели

Таблица 4-1

№ п.п.	Показатели	Ед. измер.	Современное состояние на 2021 г.	Расчётный срок 2042 г.
<b>1</b>	<b>Территория</b>			
1.1	Общая площадь земель городского поселения р.п. Мошково в установленных границах	га	6743,0	6772,9
	зона застройки индивидуальными жилыми домами	-"	510,8	545,8
	зона застройки малоэтажными жилыми домами (до 4 этажей, включая мансардный)	-"	24,6	24,6
	зона застройки среднеэтажными жилыми домами (от 5 до 8 этажей, включая мансардный)	-"	15,0	15,0
	многофункциональная общественно-деловая зона	-"	22,7	25,9
	зона специализированной общественной застройки	-"	31,6	44,9
	производственная зона	-"	109,0	165,1
	зона инженерной инфраструктуры	-"	36,5	38,7
	зона транспортной инфраструктуры	-"	488,3	496,7
	зона сельскохозяйственного использования	-"	418,2	418,2
	зона садоводческих, огороднических или дачных некоммерческих объединений граждан	-"	127,5	127,5
	производственная зона сельскохозяйственных предприятий	-"	2751,0	2751,0
	иные зоны сельскохозяйственного назначения	-"	740,9	740,9
	зона рекреационного назначения	-"	772,0	606,1
	зона озелененных территорий общего пользования	-"	25,8	52,7
	зона лесов	-"	164,1	164,1
	зона кладбищ	-"	17,8	17,8
	зона озелененных территорий специального назначения	-"	27,4	78,1
	зона режимных территорий	-"	459,8	459,8
<b>2</b>	<b>Границы населенных пунктов</b>			
2.1	р. п. Мошково	га	1726,92	1832,32
2.2	с. Порос	-"	20,30	49,52
2.3	с. Новослободка	-"	42,26	42,22
<b>3</b>	<b>Население</b>			
3.1	Численность населения муниципального образования	чел.	9436	10000
	в том числе:			
	р.п. Мошково	чел.	9391	9900
	с. Новослободка	-"	11	50
	с. Порос	-"	34	50
3.2	Возрастная структура населения:	%		
	население моложе трудоспособного возраста	-"	22,1	19,3
	население в трудоспособном возрасте	-"	52,4	54,3
	население старше трудоспособного возраста	-"	25,5	26,4
<b>4</b>	<b>Жилищный фонд</b>			
4.1	Жилищный фонд – всего	тыс. кв. м	254,9	297,0

		общей площади квартир		
	в том числе существующий сохраняемый жилищный фонд:	-"	-	231,9
	в том числе новое жилищное строительство:	-"	-	65,1
4.2	Средняя обеспеченность населения общей площадью квартир	кв. м/чел.	27,1	30,0
5	<b>Социальная инфраструктура</b>			
5.1	Объекты образования и науки:			
5.1.1	Дошкольная образовательная организация	мест	565	715
5.1.2	Общеобразовательная организация	мест	856	1200
5.1.3	Организация дополнительного образования	мест	65	800
5.2	Объекты культуры и искусства:			
5.2.1	Объект культурно-досугового (клубного) типа (дом культуры)	объект (мест)	2 (370)	1 (330)
5.2.2	Объект культурно-просветительного назначения (общедоступные библиотеки)	объект	1	1
5.2.3	Объект культурно-просветительного назначения (музеи)	объект	1	0
5.2.4	Зрелищная организация (театры)	объект	0	0
5.2.5	Зрелищная организация (концертный зал)	объект	1	0
5.2.6	Парк культуры и отдыха	объект	0	1
5.2.7	Зрелищная организация (кинотеатры и кинозалы)	объект	0	1
5.3	Объекты физической культуры и массового спорта:			
5.3.1	Спортивное сооружение (спортивные залы общего пользования)	кв. м общей площади	2802	0
5.3.2	Спортивное сооружение (плоскостные спортивные сооружения)	кв. м	9500	10000
5.3.3	Спортивное сооружение (бассейны общего пользования)	кв. м зеркала воды	200	212
5.4	Объекты здравоохранения:			
5.4.1	Лечебно-профилактическая медицинская организация (кроме санаторно-курортной), оказывающая медицинскую помощь в стационарных условиях, ее структурное подразделение	коек	226	0
5.4.2	Лечебно-профилактическая медицинская организация, оказывающая медицинскую помощь в амбулаторных условиях и (или) в условиях дневного стационара	пос. в смену	524	0
5.4.3	Медицинская организация, оказывающая скорую медицинскую помощь, ее структурное подразделение	автомобиль	> 1	0
5.4.4	Аптечная организация	объект	> 5	0
5.5	Объекты социального обслуживания:			
5.5.1	Комплексные, полустационарные и нестационарные организации социального обслуживания	-	> 2	-
4.6	Объекты отдыха и туризма:			
4.6.1	Гостиницы и аналогичные коллективные средства размещения	мест	> 60	0
5.7	Прочие объекты обслуживания:			
5.7.1	Объекты торговли, общественного питания (рыночные комплексы)	кв. м торговой площади	0	1640
5.7.2	Объекты торговли, общественного питания (магазины,	кв. м торговой	> 2800	0

	торговые центры, торговые комплексы)	площади		
5.7.3	Объекты торговли, общественного питания (предприятия общественного питания)	мест	> 400	0
5.7.4	Непроизводственные объекты коммунально-бытового обслуживания и предоставления персональных услуг (предприятия бытового обслуживания)	рабочих мест	0	90
5.7.5	Непроизводственные объекты коммунально-бытового обслуживания и предоставления персональных услуг (химчистки)	объект (кг вещей в смену)	1 (64)	1 (50)
5.7.6	Непроизводственные объекты коммунально-бытового обслуживания и предоставления персональных услуг (прачечные)	объект (кг вещей в смену)	1 (500)	1 (500)
5.7.7	Непроизводственные объекты коммунально-бытового обслуживания и предоставления персональных услуг (бани)	мест	0	50
<b>6</b>	<b>Транспортная инфраструктура</b>			
6.1	Протяжённость улично-дорожной сети, в том числе:	км		
6.1.1	р.п. Мошково	-"-	47,9	77,06
6.1.2	с. Новослободка	-"-	2,45	2,45
6.1.3	с. Порос	-"-	2,67	2,67
6.2	Обеспеченность населения индивидуальными легковыми автомобилями (на 1000 жителей)	автомобилей	нет данных	400
6.3	Протяжённость автомобильных дорог федерального значения	км	12,61	12,61
6.4	Протяжённость автомобильных дорог регионального значения	км	13,38	13,38
6.5	Протяжённость автомобильных дорог местного значения	км	4,61	4,61
6.6	Протяжённость железнодорожных путей общего пользования	км	12,15	12,15
6.7	Протяжённость железнодорожных путей необщего пользования	км	8,59	8,59
<b>7</b>	<b>Инженерная инфраструктура</b>			
7.1	Водопотребление	куб.м/сут	4094	4293
7.2	Водоотведение	куб.м/сут	3099	3267
7.3	Энергоснабжение	кВт	2894	3068
7.4	Газоснабжение	тыс. куб.м/год	6149	7955
<b>8</b>	<b>Санитарная очистка территорий</b>			
8.1	Масса отходов	кг на 1 чел/год	нет данных	3929500
8.2	Объем отходов	куб. м на 1 чел/год	нет данных	28000
8.3	Смет с улиц	кг с 1 кв. м.	нет данных	1,5







**ОПИСАНИЕ МЕСТОПОЛОЖЕНИЯ ГРАНИЦ****Сведения о границах населенных пунктов муниципального образования городского поселения  
рабочего поселка Мошково Мошковского района Новосибирской области**

(наименование объекта, местоположение границ которого описано  
(далее - объект))

**Раздел 1**

Сведения об объекте		
№ п/п	Характеристики объекта	Описание характеристик
1	2	3
1	Местоположение объекта	Посёлок Новослободка Мошковский район Новосибирская область
2	Площадь объекта +/- величина погрешности определения площади (Р +/- Дельта Р)	426702кв.м ± 200кв.м
3	Иные характеристики объекта	—



## Раздел 2

Сведения о местоположении границ объекта					
1. Система координат <u>МСК НСО, зона 4</u>					
2. Сведения о характерных точках границ объекта					
Обозначение характерных точек границ	Координаты, м		Метод определения координат характерной точки	Средняя квадратическая погрешность положения характерной точки (Mt), м	Описание обозначения точки на местности (при наличии)
	X	Y			
1	2	3	4	5	6
1	518679,81	4246282,30	Картометрический метод	0,10	–
2	518717,90	4246306,94	Картометрический метод	0,10	–
3	518708,93	4246315,90	Картометрический метод	0,10	–
4	518785,11	4246369,66	Картометрический метод	0,10	–
5	518876,97	4246483,93	Картометрический метод	0,10	–
6	518899,36	4246470,48	Картометрический метод	0,10	–
7	519015,87	4246600,43	Картометрический метод	0,10	–
8	518975,58	4246649,72	Картометрический метод	0,10	–
9	518955,38	4246714,69	Картометрический метод	0,10	–
10	518930,74	4246746,05	Картометрический метод	0,10	–
11	518910,58	4246770,70	Картометрический метод	0,10	–
12	518868,01	4246757,25	Картометрический метод	0,10	–
13	518847,83	4246752,77	Картометрический метод	0,10	–
14	518812,00	4246692,28	Картометрический метод	0,10	–
15	518785,11	4246674,36	Картометрический метод	0,10	–
16	518760,47	4246672,12	Картометрический метод	0,10	–
17	518706,69	4246618,36	Картометрический метод	0,10	–
18	518697,74	4246618,36	Картометрический метод	0,10	–
19	518708,93	4246651,95	Картометрический метод	0,10	–
20	518729,10	4246678,84	Картометрический метод	0,10	–
21	518771,67	4246712,46	Картометрический метод	0,10	–
22	518785,11	4246743,81	Картометрический метод	0,10	–
23	518814,24	4246759,49	Картометрический метод	0,10	–
24	518832,16	4246786,39	Картометрический метод	0,10	–
25	518912,82	4246824,47	Картометрический метод	0,10	–
26	518966,59	4246900,64	Картометрический метод	0,10	–
27	518903,85	4246956,65	Картометрический метод	0,10	–
28	518876,97	4246920,80	Картометрический метод	0,10	–

			метод		
29	518832,16	4246952,17	Картометрический метод	0,10	–
30	518856,81	4246988,02	Картометрический метод	0,10	–
31	518812,00	4247017,14	Картометрический метод	0,10	–
32	518791,83	4246990,26	Картометрический метод	0,10	–
33	518758,22	4247017,14	Картометрический метод	0,10	–
34	518729,10	4247030,58	Картометрический метод	0,10	–
35	518659,60	4247048,91	Картометрический метод	0,10	–
36	518605,88	4247032,82	Картометрический метод	0,10	–
37	518565,54	4247008,18	Картометрический метод	0,10	–
38	518518,50	4246985,78	Картометрический метод	0,10	–
39	518339,27	4246772,94	Картометрический метод	0,10	–
40	518303,43	4246804,30	Картометрический метод	0,10	–
41	518157,80	4246629,55	Картометрический метод	0,10	–
42	518101,79	4246600,43	Картометрический метод	0,10	–
43	518061,46	4246586,98	Картометрический метод	0,10	–
44	517922,56	4246640,76	Картометрический метод	0,10	–
45	517886,71	4246528,74	Картометрический метод	0,10	–
46	518146,60	4246457,04	Картометрический метод	0,10	–
47	518152,40	4246451,00	Картометрический метод	0,10	–
48	518165,62	4246448,94	Картометрический метод	0,10	–
49	518179,14	4246447,90	Картометрический метод	0,10	–
50	518193,53	4246448,10	Картометрический метод	0,10	–
51	518219,39	4246440,45	Картометрический метод	0,10	–
52	518283,83	4246428,11	Картометрический метод	0,10	–
53	518336,52	4246417,30	Картометрический метод	0,10	–
54	518392,00	4246409,05	Картометрический метод	0,10	–
55	518439,80	4246400,76	Картометрический метод	0,10	–
56	518485,05	4246389,03	Картометрический метод	0,10	–
57	518493,04	4246385,06	Картометрический метод	0,10	–
58	518503,92	4246374,04	Картометрический метод	0,10	–
59	518538,83	4246352,19	Картометрический метод	0,10	–
60	518546,83	4246347,58	Картометрический метод	0,10	–
61	518568,87	4246351,64	Картометрический метод	0,10	–
1	518679,81	4246282,30	Картометрический метод	0,10	–
62	518394,43	4246415,75	Картометрический метод	0,10	–



Прохождение границы		Описание прохождения границы
от точки	до точки	
1	2	3
1	2	Граница проходит в северо-восточном направлении
2	3	Граница проходит в юго-восточном направлении
3	4	Граница проходит в северо-восточном направлении
4	5	Граница проходит в северо-восточном направлении
5	6	Граница проходит в северо-западном направлении
6	7	Граница проходит в северо-восточном направлении
7	8	Граница проходит в юго-восточном направлении
8	9	Граница проходит в юго-восточном направлении
9	10	Граница проходит в юго-восточном направлении
10	11	Граница проходит в юго-восточном направлении
11	12	Граница проходит в юго-западном направлении
12	13	Граница проходит в юго-западном направлении
13	14	Граница проходит в юго-западном направлении
14	15	Граница проходит в юго-западном направлении
15	16	Граница проходит в юго-западном направлении
16	17	Граница проходит в юго-западном направлении
17	18	Граница проходит в южном направлении
18	19	Граница проходит в северо-восточном направлении
19	20	Граница проходит в северо-восточном направлении
20	21	Граница проходит в северо-восточном направлении
21	22	Граница проходит в северо-восточном направлении
22	23	Граница проходит в северо-восточном направлении
23	24	Граница проходит в северо-восточном направлении
24	25	Граница проходит в северо-восточном направлении
25	26	Граница проходит в северо-восточном направлении
26	27	Граница проходит в юго-восточном направлении
27	28	Граница проходит в юго-западном направлении
28	29	Граница проходит в юго-восточном направлении
29	30	Граница проходит в северо-восточном направлении
30	31	Граница проходит в юго-восточном направлении
31	32	Граница проходит в юго-западном направлении
32	33	Граница проходит в юго-восточном направлении
33	34	Граница проходит в юго-восточном направлении
34	35	Граница проходит в юго-восточном направлении
35	36	Граница проходит в юго-западном направлении
36	37	Граница проходит в юго-западном направлении
37	38	Граница проходит в юго-западном направлении
38	39	Граница проходит в юго-западном направлении
39	40	Граница проходит в юго-восточном направлении
40	41	Граница проходит в юго-западном направлении
41	42	Граница проходит в юго-западном направлении
42	43	Граница проходит в юго-западном направлении
43	44	Граница проходит в юго-восточном направлении
44	45	Граница проходит в юго-западном направлении
45	46	Граница проходит в северо-западном направлении
46	47	Граница проходит в северо-западном направлении
47	48	Граница проходит в северо-западном направлении
48	49	Граница проходит в северо-западном направлении

49	50	Граница проходит в северо-восточном направлении
50	51	Граница проходит в северо-западном направлении
51	52	Граница проходит в северо-западном направлении
52	53	Граница проходит в северо-западном направлении
53	54	Граница проходит в северо-западном направлении
54	55	Граница проходит в северо-западном направлении
55	56	Граница проходит в северо-западном направлении
56	57	Граница проходит в северо-западном направлении
57	58	Граница проходит в северо-западном направлении
58	59	Граница проходит в северо-западном направлении
59	60	Граница проходит в северо-западном направлении
60	61	Граница проходит в северо-восточном направлении
61	1	Граница проходит в северо-западном направлении
62	63	Граница проходит в юго-восточном направлении
63	64	Граница проходит в юго-восточном направлении
64	65	Граница проходит в юго-восточном направлении
65	66	Граница проходит в северо-восточном направлении
66	67	Граница проходит в северо-восточном направлении
67	68	Граница проходит в северо-восточном направлении
68	69	Граница проходит в северо-восточном направлении
69	70	Граница проходит в северо-восточном направлении
70	71	Граница проходит в северо-восточном направлении
71	62	Граница проходит в северо-западном направлении

**ОПИСАНИЕ МЕСТОПОЛОЖЕНИЯ ГРАНИЦ****Сведения о границах населенных пунктов муниципального образования городского поселения  
рабочего поселка Мошково Мошковского района Новосибирской области**(наименование объекта, местоположение границ которого описано  
(далее - объект)**Раздел 1**

Сведения об объекте		
№ п/п	Характеристики объекта	Описание характеристик
1	2	3
1	Местоположение объекта	посёлок Порос Мошковский район Новосибирская область
2	Площадь объекта +/- величина погрешности определения площади (Р +/- Дельта Р)	508326кв.м ± 200кв.м
3	Иные характеристики объекта	—

## Раздел 2

Сведения о местоположении границ объекта					
1. Система координат <u>МСК НСО, зона 4</u>					
2. Сведения о характерных точках границ объекта					
Обозначение характерных точек границ	Координаты, м		Метод определения координат характерной точки	Средняя квадратическая погрешность положения характерной точки ( Mt ), м	Описание обозначения точки на местности (при наличии)
	X	Y			
1	2	3	4	5	6
1	524536,85	4249611,13	Картометрический метод	0,10	–
2	524510,52	4249581,44	Картометрический метод	0,10	–
3	524455,96	4249514,54	Картометрический метод	0,10	–
4	524390,36	4249567,39	Картометрический метод	0,10	–
5	524385,64	4249570,90	Картометрический метод	0,10	–
6	524331,43	4249505,57	Картометрический метод	0,10	–
7	524274,46	4249437,43	Картометрический метод	0,10	–
8	524228,53	4249382,03	Картометрический метод	0,10	–
9	524216,92	4249368,34	Картометрический метод	0,10	–
10	524196,33	4249389,79	Картометрический метод	0,10	–
11	524168,32	4249356,42	Картометрический метод	0,10	–
12	524163,48	4249350,67	Картометрический метод	0,10	–
13	524151,33	4249335,97	Картометрический метод	0,10	–
14	524143,71	4249326,31	Картометрический метод	0,10	–
15	524125,03	4249304,75	Картометрический метод	0,10	–
16	524105,08	4249282,29	Картометрический метод	0,10	–
17	524125,88	4249267,02	Картометрический метод	0,10	–
18	524137,95	4249257,06	Картометрический метод	0,10	–
19	524117,94	4249228,83	Картометрический метод	0,10	–
20	524104,27	4249239,97	Картометрический метод	0,10	–
21	524101,53	4249236,87	Картометрический метод	0,10	–
22	524095,64	4249241,98	Картометрический метод	0,10	–
23	524082,94	4249251,01	Картометрический метод	0,10	–
24	524062,35	4249224,92	Картометрический метод	0,10	–
25	524044,51	4249204,03	Картометрический метод	0,10	–
26	524026,13	4249181,12	Картометрический метод	0,10	–
27	524026,10	4249181,12	Картометрический метод	0,10	–
28	523981,43	4249248,61	Картометрический метод	0,10	–

			метод		
29	523943,64	4249278,41	Картометрический метод	0,10	–
30	523932,58	4249287,70	Картометрический метод	0,10	–
31	523857,76	4249214,21	Картометрический метод	0,10	–
32	523829,21	4249238,71	Картометрический метод	0,10	–
33	523788,41	4249248,23	Картометрический метод	0,10	–
34	523781,62	4249244,56	Картометрический метод	0,10	–
35	523773,65	4249253,09	Картометрический метод	0,10	–
36	523741,53	4249266,28	Картометрический метод	0,10	–
37	523708,09	4249271,20	Картометрический метод	0,10	–
38	523686,77	4249263,01	Картометрический метод	0,10	–
39	523672,72	4249225,68	Картометрический метод	0,10	–
40	523624,93	4249134,81	Картометрический метод	0,10	–
41	523546,69	4249181,04	Картометрический метод	0,10	–
42	523420,29	4249122,37	Картометрический метод	0,10	–
43	523265,54	4248889,84	Картометрический метод	0,10	–
44	523229,48	4248814,93	Картометрический метод	0,10	–
45	523277,18	4248779,97	Картометрический метод	0,10	–
46	523188,98	4248662,32	Картометрический метод	0,10	–
47	523260,53	4248588,51	Картометрический метод	0,10	–
48	523297,70	4248620,70	Картометрический метод	0,10	–
49	523310,11	4248611,02	Картометрический метод	0,10	–
50	523353,72	4248587,08	Картометрический метод	0,10	–
51	523390,16	4248624,86	Картометрический метод	0,10	–
52	523412,18	4248653,98	Картометрический метод	0,10	–
53	523437,58	4248688,59	Картометрический метод	0,10	–
54	523473,51	4248739,39	Картометрический метод	0,10	–
55	523493,09	4248764,38	Картометрический метод	0,10	–
56	523514,66	4248789,03	Картометрический метод	0,10	–
57	523677,09	4248970,63	Картометрический метод	0,10	–
58	523872,50	4249191,71	Картометрический метод	0,10	–
59	523911,01	4249162,70	Картометрический метод	0,10	–
60	523963,95	4249118,53	Картометрический метод	0,10	–
61	524005,92	4249072,09	Картометрический метод	0,10	–
62	524005,93	4249072,10	Картометрический метод	0,10	–
63	524005,94	4249072,07	Картометрический метод	0,10	–





Прохождение границы		Описание прохождения границы
от точки	до точки	
1	2	3
1	2	Граница проходит в северо-восточном направлении
2	3	Граница проходит в юго-восточном направлении
3	4	Граница проходит в северо-восточном направлении
4	5	Граница проходит в северо-восточном направлении
5	6	Граница проходит в северо-западном направлении
6	7	Граница проходит в северо-восточном направлении
7	8	Граница проходит в юго-восточном направлении
8	9	Граница проходит в юго-восточном направлении
9	10	Граница проходит в юго-восточном направлении
10	11	Граница проходит в юго-восточном направлении
11	12	Граница проходит в юго-западном направлении
12	13	Граница проходит в юго-западном направлении
13	14	Граница проходит в юго-западном направлении
14	15	Граница проходит в юго-западном направлении
15	16	Граница проходит в юго-западном направлении
16	17	Граница проходит в юго-западном направлении
17	18	Граница проходит в южном направлении
18	19	Граница проходит в северо-восточном направлении
19	20	Граница проходит в северо-восточном направлении
20	21	Граница проходит в северо-восточном направлении
21	22	Граница проходит в северо-восточном направлении
22	23	Граница проходит в северо-восточном направлении
23	24	Граница проходит в северо-восточном направлении
24	25	Граница проходит в северо-восточном направлении
25	26	Граница проходит в северо-восточном направлении
26	27	Граница проходит в юго-восточном направлении
27	28	Граница проходит в юго-западном направлении
28	29	Граница проходит в юго-восточном направлении
29	30	Граница проходит в северо-восточном направлении
30	31	Граница проходит в юго-восточном направлении
31	32	Граница проходит в юго-западном направлении
32	33	Граница проходит в юго-восточном направлении
33	34	Граница проходит в юго-восточном направлении
34	35	Граница проходит в юго-восточном направлении
35	36	Граница проходит в юго-западном направлении
36	37	Граница проходит в юго-западном направлении
37	38	Граница проходит в юго-западном направлении
38	39	Граница проходит в юго-западном направлении
39	40	Граница проходит в юго-восточном направлении
40	41	Граница проходит в юго-западном направлении
41	42	Граница проходит в юго-западном направлении
42	43	Граница проходит в юго-западном направлении
43	44	Граница проходит в юго-восточном направлении
44	45	Граница проходит в юго-западном направлении
45	46	Граница проходит в северо-западном направлении
46	47	Граница проходит в северо-западном направлении
47	48	Граница проходит в северо-западном направлении
48	49	Граница проходит в северо-западном направлении





**ОПИСАНИЕ МЕСТОПОЛОЖЕНИЯ ГРАНИЦ**  
**Сведения о границах населенных пунктов муниципального образования городского поселения**  
**рабочего поселка Мошково Мошковского района Новосибирской области**

(наименование объекта, местоположение границ которого описано  
(далее - объект))

**Раздел 1**

Сведения об объекте		
№ п/п	Характеристики объекта	Описание характеристик
1	2	3
1	Местоположение объекта	рабочий посёлок, административный центр Мошково Мошковский район Новосибирская область
2	Площадь объекта +/- величина погрешности определения площади (P +/- Дельта P)	508326кв.м ± 200кв.м
3	Иные характеристики объекта	—

## Раздел 2

Сведения о местоположении границ объекта					
1. Система координат <u>МСК НСО, зона 4</u>					
2. Сведения о характерных точках границ объекта					
Обозначение характерных точек границ	Координаты, м		Метод определения координат характерной точки	Средняя квадратическая погрешность положения характерной точки ( Мт ), м	Описание обозначения точки на местности (при наличии)
	Х	У			
1	2	3	4	5	6
1	523290,51	4244055,97	Картометрический метод	0,10	–
2	523320,54	4244055,07	Картометрический метод	0,10	–
3	523320,58	4244057,33	Картометрический метод	0,10	–
4	523368,45	4244055,36	Картометрический метод	0,10	–
5	523388,93	4244054,12	Картометрический метод	0,10	–
6	523388,67	4244033,56	Картометрический метод	0,10	–
7	523414,12	4244033,87	Картометрический метод	0,10	–
8	523414,21	4244087,22	Картометрический метод	0,10	–
9	523389,35	4244087,47	Картометрический метод	0,10	–
10	523389,00	4244060,12	Картометрический метод	0,10	–
11	523368,79	4244061,35	Картометрический метод	0,10	–
12	523314,96	4244063,50	Картометрический метод	0,10	–
13	523314,88	4244061,24	Картометрический метод	0,10	–
14	523290,66	4244061,97	Картометрический метод	0,10	–
15	523294,23	4244212,80	Картометрический метод	0,10	–
16	523175,39	4244190,08	Картометрический метод	0,10	–
17	523169,76	4244217,15	Картометрический метод	0,10	–
18	523163,41	4244247,68	Картометрический метод	0,10	–
19	522948,69	4244201,97	Картометрический метод	0,10	–
20	521846,71	4243961,53	Картометрический метод	0,10	–
21	521843,79	4243975,77	Картометрический метод	0,10	–
22	521820,30	4243970,95	Картометрический метод	0,10	–
23	521823,20	4243956,73	Картометрический метод	0,10	–
24	521616,18	4243910,74	Картометрический метод	0,10	–
25	521523,70	4243889,49	Картометрический метод	0,10	–
26	521444,26	4243864,28	Картометрический метод	0,10	–
27	521393,51	4243840,86	Картометрический метод	0,10	–
28	521334,64	4243807,57	Картометрический метод	0,10	–

			метод		
29	521254,79	4243742,16	Картометрический метод	0,10	–
30	521215,55	4243704,23	Картометрический метод	0,10	–
31	521138,93	4243703,20	Картометрический метод	0,10	–
32	521138,93	4243703,18	Картометрический метод	0,10	–
33	521113,22	4243702,83	Картометрический метод	0,10	–
34	520994,61	4243705,32	Картометрический метод	0,10	–
35	520871,22	4243708,42	Картометрический метод	0,10	–
36	520703,54	4243713,14	Картометрический метод	0,10	–
37	520632,45	4243714,44	Картометрический метод	0,10	–
38	520632,27	4243714,44	Картометрический метод	0,10	–
39	520595,01	4243714,25	Картометрический метод	0,10	–
40	520395,24	4243723,46	Картометрический метод	0,10	–
41	520242,07	4243730,09	Картометрический метод	0,10	–
42	520156,59	4243730,32	Картометрический метод	0,10	–
43	520074,35	4243730,54	Картометрический метод	0,10	–
44	519874,13	4243739,06	Картометрический метод	0,10	–
45	519735,27	4243738,78	Картометрический метод	0,10	–
46	519713,71	4243738,93	Картометрический метод	0,10	–
47	519675,27	4243872,80	Картометрический метод	0,10	–
48	519587,64	4243834,86	Картометрический метод	0,10	–
49	519565,56	4243818,59	Картометрический метод	0,10	–
50	519541,54	4243810,45	Картометрический метод	0,10	–
51	519506,30	4243813,16	Картометрический метод	0,10	–
52	519426,13	4243805,42	Картометрический метод	0,10	–
53	519390,09	4243805,03	Картометрический метод	0,10	–
54	519341,67	4243820,91	Картометрический метод	0,10	–
55	519284,35	4243823,24	Картометрический метод	0,10	–
56	519274,28	4243828,65	Картометрический метод	0,10	–
57	519253,37	4243850,74	Картометрический метод	0,10	–
58	519214,24	4243861,98	Картометрический метод	0,10	–
59	519201,45	4243835,25	Картометрический метод	0,10	–
60	519181,31	4243823,24	Картометрический метод	0,10	–
61	519146,85	4243820,13	Картометрический метод	0,10	–
62	519135,61	4243830,61	Картометрический метод	0,10	–
63	519096,11	4243821,30	Картометрический метод	0,10	–

64	519082,16	4243818,59	Картометрический метод	0,10	–
65	519059,69	4243822,47	Картометрический метод	0,10	–
66	519023,67	4243812,00	Картометрический метод	0,10	–
67	519013,59	4243817,82	Картометрический метод	0,10	–
68	518990,54	4243829,98	Картометрический метод	0,10	–
69	518978,74	4243846,46	Картометрический метод	0,10	–
70	518976,54	4243849,50	Картометрический метод	0,10	–
71	518833,27	4244048,40	Картометрический метод	0,10	–
72	518716,14	4243914,03	Картометрический метод	0,10	–
73	518707,76	4243904,43	Картометрический метод	0,10	–
74	518692,60	4243887,04	Картометрический метод	0,10	–
75	518577,16	4243754,63	Картометрический метод	0,10	–
76	518329,37	4243885,34	Картометрический метод	0,10	–
77	518329,23	4243885,23	Картометрический метод	0,10	–
78	518290,40	4243847,35	Картометрический метод	0,10	–
79	518290,37	4243847,32	Картометрический метод	0,10	–
80	518118,16	4243678,92	Картометрический метод	0,10	–
81	518117,93	4243679,10	Картометрический метод	0,10	–
82	518109,72	4243685,72	Картометрический метод	0,10	–
83	518109,73	4243685,73	Картометрический метод	0,10	–
84	518105,76	4243688,93	Картометрический метод	0,10	–
85	518089,83	4243701,75	Картометрический метод	0,10	–
86	518060,80	4243725,14	Картометрический метод	0,10	–
87	518054,07	4243730,66	Картометрический метод	0,10	–
88	518052,78	4243731,70	Картометрический метод	0,10	–
89	518013,99	4243766,15	Картометрический метод	0,10	–
90	518013,61	4243767,07	Картометрический метод	0,10	–
91	518000,38	4243786,46	Картометрический метод	0,10	–
92	518000,39	4243786,47	Картометрический метод	0,10	–
93	517999,36	4243787,97	Картометрический метод	0,10	–
94	517999,33	4243788,01	Картометрический метод	0,10	–
95	517983,78	4243782,02	Картометрический метод	0,10	–
96	517971,18	4243797,65	Картометрический метод	0,10	–
97	517945,16	4243841,95	Картометрический метод	0,10	–
98	517897,18	4243981,81	Картометрический метод	0,10	–
99	517866,81	4244079,46	Картометрический метод	0,10	–

			метод		
100	51778,88	4244057,95	Картометрический метод	0,10	–
101	517717,09	4243994,08	Картометрический метод	0,10	–
102	517588,65	4243971,06	Картометрический метод	0,10	–
103	517525,83	4244019,22	Картометрический метод	0,10	–
104	517361,52	4243999,86	Картометрический метод	0,10	–
105	517346,86	4243947,66	Картометрический метод	0,10	–
106	517336,17	4243888,81	Картометрический метод	0,10	–
107	517338,24	4243765,89	Картометрический метод	0,10	–
108	517065,09	4243821,30	Картометрический метод	0,10	–
109	516994,98	4243848,91	Картометрический метод	0,10	–
110	516957,48	4243662,20	Картометрический метод	0,10	–
111	516937,99	4243656,81	Картометрический метод	0,10	–
112	516916,88	4243687,92	Картометрический метод	0,10	–
113	516868,33	4243662,59	Картометрический метод	0,10	–
114	516880,99	4243686,34	Картометрический метод	0,10	–
115	516874,13	4243710,10	Картометрический метод	0,10	–
116	516830,33	4243719,33	Картометрический метод	0,10	–
117	516794,38	4243731,87	Картометрический метод	0,10	–
118	516760,67	4243743,61	Картометрический метод	0,10	–
119	516645,63	4243754,16	Картометрический метод	0,10	–
120	516608,46	4243619,57	Картометрический метод	0,10	–
121	516680,89	4243576,88	Картометрический метод	0,10	–
122	516728,11	4243531,56	Картометрический метод	0,10	–
123	516666,40	4243491,93	Картометрический метод	0,10	–
124	516631,27	4243516,66	Картометрический метод	0,10	–
125	516542,74	4243588,68	Картометрический метод	0,10	–
126	516289,38	4243095,71	Картометрический метод	0,10	–
127	516304,97	4242894,28	Картометрический метод	0,10	–
128	516330,99	4242907,30	Картометрический метод	0,10	–
129	516470,11	4242841,95	Картометрический метод	0,10	–
130	516553,58	4242801,80	Картометрический метод	0,10	–
131	516720,02	4242865,65	Картометрический метод	0,10	–
132	516770,19	4242847,41	Картометрический метод	0,10	–
133	516722,30	4242710,60	Картометрический метод	0,10	–
134	516849,69	4242602,31	Картометрический метод	0,10	–



135	516973,11	4242519,06	Картометрический метод	0,10	–
136	516959,43	4242427,87	Картометрический метод	0,10	–
137	517130,17	4242335,79	Картометрический метод	0,10	–
138	517268,24	4242204,83	Картометрический метод	0,10	–
139	517256,26	4242171,57	Картометрический метод	0,10	–
140	517303,96	4242139,42	Картометрический метод	0,10	–
141	517365,87	4242102,48	Картометрический метод	0,10	–
142	517387,54	4242093,70	Картометрический метод	0,10	–
143	517430,82	4242099,08	Картометрический метод	0,10	–
144	517356,76	4242007,19	Картометрический метод	0,10	–
145	517288,59	4241924,92	Картометрический метод	0,10	–
146	517299,81	4241913,97	Картометрический метод	0,10	–
147	517370,86	4241874,50	Картометрический метод	0,10	–
148	517402,59	4241854,32	Картометрический метод	0,10	–
149	517418,42	4241845,56	Картометрический метод	0,10	–
150	517323,56	4241673,29	Картометрический метод	0,10	–
151	517307,29	4241643,83	Картометрический метод	0,10	–
152	517287,05	4241606,86	Картометрический метод	0,10	–
153	517232,77	4241508,89	Картометрический метод	0,10	–
154	516606,44	4240374,81	Картометрический метод	0,10	–
155	516499,75	4240181,43	Картометрический метод	0,10	–
156	516305,55	4239829,99	Картометрический метод	0,10	–
157	515957,95	4239200,59	Картометрический метод	0,10	–
158	515992,90	4239181,33	Картометрический метод	0,10	–
159	515999,21	4239182,24	Картометрический метод	0,10	–
160	515997,34	4239178,86	Картометрический метод	0,10	–
161	515997,33	4239178,84	Картометрический метод	0,10	–
162	515986,85	4239159,77	Картометрический метод	0,10	–
163	515729,20	4238690,87	Картометрический метод	0,10	–
164	515481,46	4238239,81	Картометрический метод	0,10	–
165	515361,98	4238025,75	Картометрический метод	0,10	–
166	515338,54	4237983,17	Картометрический метод	0,10	–
167	515278,16	4237883,02	Картометрический метод	0,10	–
168	515209,95	4237768,86	Картометрический метод	0,10	–
169	515192,35	4237743,66	Картометрический метод	0,10	–
170	515123,10	4237655,88	Картометрический метод	0,10	–

			метод		
171	515039,93	4237558,10	Картометрический метод	0,10	–
172	514933,05	4237445,20	Картометрический метод	0,10	–
173	514662,63	4237169,48	Картометрический метод	0,10	–
174	514600,89	4237105,66	Картометрический метод	0,10	–
175	514624,16	4237072,04	Картометрический метод	0,10	–
176	514636,46	4237084,28	Картометрический метод	0,10	–
177	514636,92	4237088,26	Картометрический метод	0,10	–
178	514638,34	4237093,33	Картометрический метод	0,10	–
179	514640,38	4237096,53	Картометрический метод	0,10	–
180	514642,80	4237099,86	Картометрический метод	0,10	–
181	514695,06	4237152,67	Картометрический метод	0,10	–
182	514719,24	4237180,02	Картометрический метод	0,10	–
183	514873,78	4237330,06	Картометрический метод	0,10	–
184	514960,64	4237416,08	Картометрический метод	0,10	–
185	515005,98	4237467,42	Картометрический метод	0,10	–
186	515087,67	4237546,78	Картометрический метод	0,10	–
187	515126,93	4237593,21	Картометрический метод	0,10	–
188	515159,06	4237630,30	Картометрический метод	0,10	–
189	515173,11	4237639,64	Картометрический метод	0,10	–
190	515183,11	4237652,64	Картометрический метод	0,10	–
191	515186,57	4237662,30	Картометрический метод	0,10	–
192	515188,78	4237672,64	Картометрический метод	0,10	–
193	515227,54	4237725,50	Картометрический метод	0,10	–
194	515230,12	4237727,16	Картометрический метод	0,10	–
195	515234,38	4237728,66	Картометрический метод	0,10	–
196	515238,56	4237729,81	Картометрический метод	0,10	–
197	515242,13	4237729,97	Картометрический метод	0,10	–
198	515246,83	4237729,19	Картометрический метод	0,10	–
199	515315,47	4237703,75	Картометрический метод	0,10	–
200	515330,33	4237703,97	Картометрический метод	0,10	–
201	515357,11	4237701,04	Картометрический метод	0,10	–
202	515401,12	4237687,02	Картометрический метод	0,10	–
203	515423,20	4237672,04	Картометрический метод	0,10	–
204	515460,29	4237656,09	Картометрический метод	0,10	–
205	515492,81	4237649,10	Картометрический метод	0,10	–

206	515500,79	4237646,60	Картометрический метод	0,10	–
207	515503,76	4237646,66	Картометрический метод	0,10	–
208	515505,16	4237648,23	Картометрический метод	0,10	–
209	515507,48	4237648,38	Картометрический метод	0,10	–
210	515522,04	4237645,30	Картометрический метод	0,10	–
211	515520,90	4237639,84	Картометрический метод	0,10	–
212	515526,61	4237638,91	Картометрический метод	0,10	–
213	515528,61	4237638,56	Картометрический метод	0,10	–
214	515527,00	4237630,56	Картометрический метод	0,10	–
215	515534,04	4237628,75	Картометрический метод	0,10	–
216	515539,31	4237627,07	Картометрический метод	0,10	–
217	515537,84	4237622,77	Картометрический метод	0,10	–
218	515536,37	4237619,50	Картометрический метод	0,10	–
219	515535,62	4237617,66	Картометрический метод	0,10	–
220	515506,35	4237522,00	Картометрический метод	0,10	–
221	515505,00	4237517,56	Картометрический метод	0,10	–
222	515498,10	4237495,14	Картометрический метод	0,10	–
223	515496,62	4237480,34	Картометрический метод	0,10	–
224	515498,40	4237474,85	Картометрический метод	0,10	–
225	515499,62	4237475,01	Картометрический метод	0,10	–
226	515501,50	4237467,69	Картометрический метод	0,10	–
227	515495,97	4237434,03	Картометрический метод	0,10	–
228	515486,45	4237432,72	Картометрический метод	0,10	–
229	515485,50	4237415,07	Картометрический метод	0,10	–
230	515482,58	4237407,39	Картометрический метод	0,10	–
231	515468,61	4237408,29	Картометрический метод	0,10	–
232	515455,58	4237356,47	Картометрический метод	0,10	–
233	515467,86	4237346,63	Картометрический метод	0,10	–
234	515471,79	4237327,71	Картометрический метод	0,10	–
235	515469,88	4237314,46	Картометрический метод	0,10	–
236	515471,03	4237312,16	Картометрический метод	0,10	–
237	515470,79	4237309,54	Картометрический метод	0,10	–
238	515483,52	4237305,88	Картометрический метод	0,10	–
239	515483,06	4237283,74	Картометрический метод	0,10	–
240	515483,04	4237282,40	Картометрический метод	0,10	–
241	515483,58	4237278,88	Картометрический метод	0,10	–

			метод		
242	515490,85	4237275,08	Картометрический метод	0,10	–
243	515512,94	4237263,54	Картометрический метод	0,10	–
244	515512,97	4237263,53	Картометрический метод	0,10	–
245	515508,43	4237248,74	Картометрический метод	0,10	–
246	515556,49	4237229,05	Картометрический метод	0,10	–
247	515622,70	4237209,85	Картометрический метод	0,10	–
248	515715,98	4237165,71	Картометрический метод	0,10	–
249	516031,88	4236990,68	Картометрический метод	0,10	–
250	515772,21	4236315,35	Картометрический метод	0,10	–
251	516774,04	4235936,51	Картометрический метод	0,10	–
252	517368,32	4235781,82	Картометрический метод	0,10	–
253	517455,93	4236069,36	Картометрический метод	0,10	–
254	517588,13	4236589,62	Картометрический метод	0,10	–
255	517627,22	4236704,23	Картометрический метод	0,10	–
256	517649,36	4236769,14	Картометрический метод	0,10	–
257	517700,17	4236918,13	Картометрический метод	0,10	–
258	517708,41	4236940,53	Картометрический метод	0,10	–
259	517838,81	4237295,00	Картометрический метод	0,10	–
260	517848,33	4237320,89	Картометрический метод	0,10	–
261	517890,31	4237435,03	Картометрический метод	0,10	–
262	517902,56	4237468,32	Картометрический метод	0,10	–
263	517944,38	4237582,01	Картометрический метод	0,10	–
264	517961,40	4237618,51	Картометрический метод	0,10	–
265	518048,59	4237805,51	Картометрический метод	0,10	–
266	518062,61	4237835,56	Картометрический метод	0,10	–
267	518100,12	4237916,00	Картометрический метод	0,10	–
268	518015,85	4237945,68	Картометрический метод	0,10	–
269	517966,22	4237965,02	Картометрический метод	0,10	–
270	517899,81	4237990,92	Картометрический метод	0,10	–
271	517731,90	4238050,41	Картометрический метод	0,10	–
272	517556,21	4238094,48	Картометрический метод	0,10	–
273	517560,06	4238072,69	Картометрический метод	0,10	–
274	517526,59	4237993,00	Картометрический метод	0,10	–
275	517394,56	4237932,24	Картометрический метод	0,10	–
276	517389,02	4237929,69	Картометрический метод	0,10	–

277	517351,66	4237936,31	Картометрический метод	0,10	–
278	517340,71	4237951,31	Картометрический метод	0,10	–
279	517317,71	4237982,86	Картометрический метод	0,10	–
280	517306,56	4238016,92	Картометрический метод	0,10	–
281	517323,93	4238046,84	Картометрический метод	0,10	–
282	517440,37	4238118,84	Картометрический метод	0,10	–
283	517452,47	4238122,18	Картометрический метод	0,10	–
284	517355,44	4238148,09	Картометрический метод	0,10	–
285	517225,83	4238184,64	Картометрический метод	0,10	–
286	517269,21	4238072,95	Картометрический метод	0,10	–
287	517320,34	4237939,40	Картометрический метод	0,10	–
288	517309,73	4237939,21	Картометрический метод	0,10	–
289	517315,38	4237927,01	Картометрический метод	0,10	–
290	517301,81	4237931,82	Картометрический метод	0,10	–
291	517250,52	4238065,82	Картометрический метод	0,10	–
292	517121,96	4237996,77	Картометрический метод	0,10	–
293	517102,89	4238003,32	Картометрический метод	0,10	–
294	517101,01	4238008,81	Картометрический метод	0,10	–
295	517065,21	4238102,58	Картометрический метод	0,10	–
296	517021,79	4238216,38	Картометрический метод	0,10	–
297	517010,76	4238245,28	Картометрический метод	0,10	–
298	516855,86	4238288,96	Картометрический метод	0,10	–
299	516855,82	4238288,87	Картометрический метод	0,10	–
300	516851,90	4238291,24	Картометрический метод	0,10	–
301	516846,47	4238293,93	Картометрический метод	0,10	–
302	516808,61	4238222,74	Картометрический метод	0,10	–
303	516779,23	4238177,92	Картометрический метод	0,10	–
304	516647,02	4237976,38	Картометрический метод	0,10	–
305	516638,57	4237980,60	Картометрический метод	0,10	–
306	516453,36	4237872,23	Картометрический метод	0,10	–
307	516334,03	4237885,68	Картометрический метод	0,10	–
308	516091,86	4237912,69	Картометрический метод	0,10	–
309	516283,94	4238250,97	Картометрический метод	0,10	–
310	516308,55	4238293,47	Картометрический метод	0,10	–
311	516396,13	4238446,19	Картометрический метод	0,10	–
312	516398,14	4238449,70	Картометрический метод	0,10	–

			метод		
313	516446,26	4238568,07	Картометрический метод	0,10	–
314	516497,10	4238630,49	Картометрический метод	0,10	–
315	516444,99	4238727,46	Картометрический метод	0,10	–
316	516356,52	4238834,36	Картометрический метод	0,10	–
317	516317,47	4238887,27	Картометрический метод	0,10	–
318	516366,82	4238913,70	Картометрический метод	0,10	–
319	516401,83	4238875,55	Картометрический метод	0,10	–
320	516433,01	4238878,75	Картометрический метод	0,10	–
321	516518,63	4238915,81	Картометрический метод	0,10	–
322	516515,43	4238923,99	Картометрический метод	0,10	–
323	516476,27	4239032,88	Картометрический метод	0,10	–
324	516441,79	4239123,07	Картометрический метод	0,10	–
325	516418,60	4239190,15	Картометрический метод	0,10	–
326	516414,37	4239203,21	Картометрический метод	0,10	–
327	516423,76	4239201,90	Картометрический метод	0,10	–
328	516426,23	4239192,55	Картометрический метод	0,10	–
329	516449,31	4239125,78	Картометрический метод	0,10	–
330	516483,79	4239035,63	Картометрический метод	0,10	–
331	516522,94	4238926,75	Картометрический метод	0,10	–
332	516525,98	4238918,99	Картометрический метод	0,10	–
333	516575,13	4238940,26	Картометрический метод	0,10	–
334	516611,08	4238998,57	Картометрический метод	0,10	–
335	516666,49	4239036,17	Картометрический метод	0,10	–
336	516680,29	4238989,25	Картометрический метод	0,10	–
337	516715,83	4238964,11	Картометрический метод	0,10	–
338	516718,77	4238961,28	Картометрический метод	0,10	–
339	516728,20	4238945,42	Картометрический метод	0,10	–
340	516738,79	4238926,16	Картометрический метод	0,10	–
341	516749,27	4238898,50	Картометрический метод	0,10	–
342	516766,99	4238863,49	Картометрический метод	0,10	–
343	516820,94	4238771,61	Картометрический метод	0,10	–
344	516865,91	4238693,34	Картометрический метод	0,10	–
345	516882,25	4238667,07	Картометрический метод	0,10	–
346	516867,33	4238654,97	Картометрический метод	0,10	–
347	516927,90	4238486,84	Картометрический метод	0,10	–

348	516931,98	4238484,90	Картометрический метод	0,10	–
349	516936,92	4238482,53	Картометрический метод	0,10	–
350	516942,67	4238479,80	Картометрический метод	0,10	–
351	516945,96	4238478,23	Картометрический метод	0,10	–
352	517201,12	4238248,27	Картометрический метод	0,10	–
353	517132,17	4238425,83	Картометрический метод	0,10	–
354	517151,22	4238646,93	Картометрический метод	0,10	–
355	517215,41	4238893,47	Картометрический метод	0,10	–
356	517242,17	4239090,16	Картометрический метод	0,10	–
357	517240,37	4239093,55	Картометрический метод	0,10	–
358	517249,38	4239269,15	Картометрический метод	0,10	–
359	517212,06	4239269,66	Картометрический метод	0,10	–
360	517219,11	4239895,12	Картометрический метод	0,10	–
361	517279,13	4239765,94	Картометрический метод	0,10	–
362	517279,80	4239765,50	Картометрический метод	0,10	–
363	517280,29	4239767,13	Картометрический метод	0,10	–
364	517280,30	4239767,12	Картометрический метод	0,10	–
365	517280,31	4239767,14	Картометрический метод	0,10	–
366	517389,10	4239692,38	Картометрический метод	0,10	–
367	517449,26	4239651,05	Картометрический метод	0,10	–
368	517505,04	4239646,26	Картометрический метод	0,10	–
369	517536,67	4239643,56	Картометрический метод	0,10	–
370	517666,71	4239389,87	Картометрический метод	0,10	–
371	517696,56	4239376,73	Картометрический метод	0,10	–
372	517720,01	4239366,42	Картометрический метод	0,10	–
373	517806,34	4239382,41	Картометрический метод	0,10	–
374	517806,35	4239382,41	Картометрический метод	0,10	–
375	517876,70	4239349,37	Картометрический метод	0,10	–
376	517899,07	4239346,17	Картометрический метод	0,10	–
377	517923,59	4239401,60	Картометрический метод	0,10	–
378	517955,56	4239452,77	Картометрический метод	0,10	–
379	517967,29	4239481,54	Картометрический метод	0,10	–
380	517958,76	4239507,15	Картометрический метод	0,10	–
381	517993,94	4239579,60	Картометрический метод	0,10	–
382	517998,21	4239620,11	Картометрический метод	0,10	–
383	518037,65	4239653,15	Картометрический метод	0,10	–

			метод		
384	518123,99	4239642,49	Картометрический метод	0,10	–
385	518183,68	4239709,65	Картометрический метод	0,10	–
386	518183,69	4239709,65	Картометрический метод	0,10	–
387	518190,08	4239708,91	Картометрический метод	0,10	–
388	518239,11	4239703,26	Картометрический метод	0,10	–
389	518250,83	4239749,08	Картометрический метод	0,10	–
390	518263,62	4239766,14	Картометрический метод	0,10	–
391	518333,97	4239830,09	Картометрический метод	0,10	–
392	518383,01	4239857,27	Картометрический метод	0,10	–
393	518422,45	4239879,13	Картометрический метод	0,10	–
394	518492,80	4239899,37	Картометрический метод	0,10	–
395	518568,47	4239924,83	Картометрический метод	0,10	–
396	518606,85	4239937,75	Картометрический метод	0,10	–
397	518692,12	4240020,89	Картометрический метод	0,10	–
398	518693,19	4240020,93	Картометрический метод	0,10	–
399	518718,78	4240021,96	Картометрический метод	0,10	–
400	518733,70	4239995,30	Картометрический метод	0,10	–
401	518717,71	4239934,55	Картометрический метод	0,10	–
402	518730,50	4239898,31	Картометрический метод	0,10	–
403	518696,39	4239832,22	Картометрический метод	0,10	–
404	518703,84	4239797,05	Картометрический метод	0,10	–
405	518739,03	4239778,93	Картометрический метод	0,10	–
406	518858,41	4239765,07	Картометрический метод	0,10	–
407	518910,63	4239749,08	Картометрический метод	0,10	–
408	518971,39	4239805,58	Картометрический метод	0,10	–
409	518971,40	4239805,58	Картометрический метод	0,10	–
410	519159,00	4239723,50	Картометрический метод	0,10	–
411	519188,82	4239691,53	Картометрический метод	0,10	–
412	519216,54	4239693,68	Картометрический метод	0,10	–
413	519248,51	4239756,55	Картометрический метод	0,10	–
414	519299,68	4239814,12	Картометрический метод	0,10	–
415	519451,04	4239874,86	Картометрический метод	0,10	–
416	519533,12	4239927,10	Картометрический метод	0,10	–
417	519639,71	4240026,22	Картометрический метод	0,10	–
418	519739,91	4240046,47	Картометрический метод	0,10	–



419	519810,26	4240026,22	Картометрический метод	0,10	–
420	519939,23	4239882,32	Картометрический метод	0,10	–
421	519948,83	4239817,30	Картометрический метод	0,10	–
422	520022,37	4239738,43	Картометрический метод	0,10	–
423	520174,80	4239716,05	Картометрический метод	0,10	–
424	520237,69	4239749,08	Картометрический метод	0,10	–
425	520280,32	4239737,38	Картометрический метод	0,10	–
426	520319,75	4239772,52	Картометрический метод	0,10	–
427	520433,80	4239921,75	Картометрический метод	0,10	–
428	520433,81	4239921,76	Картометрический метод	0,10	–
429	520473,25	4239997,44	Картометрический метод	0,10	–
430	520489,09	4240015,66	Картометрический метод	0,10	–
431	520421,16	4240074,02	Картометрический метод	0,10	–
432	520368,37	4240107,83	Картометрический метод	0,10	–
433	520305,60	4240152,35	Картометрический метод	0,10	–
434	520225,77	4240210,07	Картометрический метод	0,10	–
435	520181,58	4240222,74	Картометрический метод	0,10	–
436	520137,01	4240223,29	Картометрический метод	0,10	–
437	520088,14	4240234,56	Картометрический метод	0,10	–
438	520038,19	4240257,65	Картометрический метод	0,10	–
439	520007,59	4240288,79	Картометрический метод	0,10	–
440	519975,37	4240329,09	Картометрический метод	0,10	–
441	519931,33	4240387,07	Картометрический метод	0,10	–
442	519891,59	4240468,15	Картометрический метод	0,10	–
443	519848,63	4240524,01	Картометрический метод	0,10	–
444	519748,21	4240611,00	Картометрический метод	0,10	–
445	519710,10	4240631,65	Картометрический метод	0,10	–
446	519710,06	4240631,65	Картометрический метод	0,10	–
447	519710,07	4240631,67	Картометрический метод	0,10	–
448	519710,06	4240631,67	Картометрический метод	0,10	–
449	519766,65	4240811,10	Картометрический метод	0,10	–
450	519917,78	4241290,39	Картометрический метод	0,10	–
451	519960,53	4241425,93	Картометрический метод	0,10	–
452	519967,16	4241446,97	Картометрический метод	0,10	–
453	519971,83	4241461,76	Картометрический метод	0,10	–
454	519984,01	4241500,36	Картометрический метод	0,10	–

			метод		
455	520023,77	4241586,48	Картометрический метод	0,10	–
456	520180,21	4241925,36	Картометрический метод	0,10	–
457	520236,65	4242047,61	Картометрический метод	0,10	–
458	520239,08	4242052,87	Картометрический метод	0,10	–
459	520247,91	4242072,27	Картометрический метод	0,10	–
460	520336,32	4242095,29	Картометрический метод	0,10	–
461	520537,86	4242120,12	Картометрический метод	0,10	–
462	520586,43	4242126,37	Картометрический метод	0,10	–
463	520647,87	4242123,66	Картометрический метод	0,10	–
464	521001,63	4242086,98	Картометрический метод	0,10	–
465	521557,04	4242027,81	Картометрический метод	0,10	–
466	521717,60	4242015,49	Картометрический метод	0,10	–
467	521725,06	4242021,92	Картометрический метод	0,10	–
468	521723,61	4242036,11	Картометрический метод	0,10	–
469	521719,31	4242078,03	Картометрический метод	0,10	–
470	521719,29	4242078,07	Картометрический метод	0,10	–
471	521655,33	4242130,30	Картометрический метод	0,10	–
472	521598,85	4242113,24	Картометрический метод	0,10	–
473	521557,27	4242108,98	Картометрический метод	0,10	–
474	521535,96	4242137,76	Картометрический метод	0,10	–
475	521541,29	4242174,00	Картометрический метод	0,10	–
476	521590,32	4242276,33	Картометрический метод	0,10	–
477	521590,33	4242276,35	Картометрический метод	0,10	–
478	521655,35	4242348,84	Картометрический метод	0,10	–
479	521702,23	4242348,84	Картометрический метод	0,10	–
480	521729,95	4242710,15	Картометрический метод	0,10	–
481	521664,93	4242722,95	Картометрический метод	0,10	–
482	521599,91	4242773,04	Картометрический метод	0,10	–
483	521597,78	4242828,45	Картометрический метод	0,10	–
484	521613,76	4242857,23	Картометрический метод	0,10	–
485	521527,43	4242936,11	Картометрический метод	0,10	–
486	521521,04	4242962,76	Картометрический метод	0,10	–
487	521530,63	4242995,80	Картометрический метод	0,10	–
488	521492,26	4243034,17	Картометрический метод	0,10	–
489	521449,62	4243036,29	Картометрический метод	0,10	–

490	521338,77	4242928,65	Картометрический метод	0,10	–
491	521317,45	4242919,05	Картометрический метод	0,10	–
492	521292,93	4242920,12	Картометрический метод	0,10	–
493	521263,09	4242930,78	Картометрический метод	0,10	–
494	521258,82	4242961,69	Картометрический метод	0,10	–
495	521284,40	4243017,12	Картометрический метод	0,10	–
496	521468,41	4243167,00	Картометрический метод	0,10	–
497	521635,11	4243302,80	Картометрический метод	0,10	–
498	521729,97	4243405,12	Картометрический метод	0,10	–
499	521797,11	4243399,78	Картометрический метод	0,10	–
500	521855,74	4243576,71	Картометрический метод	0,10	–
501	521855,75	4243576,73	Картометрический метод	0,10	–
502	521856,26	4243577,66	Картометрический метод	0,10	–
503	521893,06	4243644,95	Картометрический метод	0,10	–
504	521898,65	4243670,63	Картометрический метод	0,10	–
505	521905,77	4243703,32	Картометрический метод	0,10	–
506	521480,28	4243701,63	Картометрический метод	0,10	–
507	521479,48	4243701,63	Картометрический метод	0,10	–
508	521266,28	4243700,78	Картометрический метод	0,10	–
509	521269,90	4243704,17	Картометрический метод	0,10	–
510	521269,92	4243704,19	Картометрический метод	0,10	–
511	521320,72	4243751,88	Картометрический метод	0,10	–
512	521376,40	4243791,01	Картометрический метод	0,10	–
513	521458,99	4243830,98	Картометрический метод	0,10	–
514	521534,09	4243855,99	Картометрический метод	0,10	–
515	521622,99	4243877,84	Картометрический метод	0,10	–
516	521829,89	4243924,12	Картометрический метод	0,10	–
517	521832,34	4243912,19	Картометрический метод	0,10	–
518	521855,83	4243917,00	Картометрический метод	0,10	–
519	521853,39	4243928,96	Картометрический метод	0,10	–
520	522908,88	4244160,89	Картометрический метод	0,10	–
521	523143,33	4244211,66	Картометрический метод	0,10	–
522	523148,49	4244184,94	Картометрический метод	0,10	–
523	523146,85	4243885,86	Картометрический метод	0,10	–
524	523286,45	4243884,60	Картометрический метод	0,10	–
525	523289,05	4243994,42	Картометрический метод	0,10	–

			метод		
526	523289,74	4244023,58	Картометрический метод	0,10	-
1	523290,51	4244055,97	Картометрический метод	0,10	-
527	519449,32	4241050,13	Картометрический метод	0,10	-
528	519415,32	4241041,23	Картометрический метод	0,10	-
529	519409,12	4241053,58	Картометрический метод	0,10	-
530	519381,31	4241041,17	Картометрический метод	0,10	-
531	519372,02	4241046,44	Картометрический метод	0,10	-
532	519362,23	4241084,99	Картометрический метод	0,10	-
533	519346,15	4241140,35	Картометрический метод	0,10	-
534	519345,99	4241145,04	Картометрический метод	0,10	-
535	519348,28	4241170,21	Картометрический метод	0,10	-
536	519351,06	4241178,62	Картометрический метод	0,10	-
537	519368,06	4241195,56	Картометрический метод	0,10	-
538	519398,43	4241227,96	Картометрический метод	0,10	-
539	519435,01	4241275,24	Картометрический метод	0,10	-
540	519452,00	4241256,48	Картометрический метод	0,10	-
541	519452,01	4241249,43	Картометрический метод	0,10	-
542	519442,75	4241244,12	Картометрический метод	0,10	-
543	519448,96	4241231,79	Картометрический метод	0,10	-
544	519445,88	4241226,48	Картометрический метод	0,10	-
545	519455,19	4241212,39	Картометрический метод	0,10	-
546	519479,99	4241182,47	Картометрический метод	0,10	-
547	519476,95	4241148,94	Картометрический метод	0,10	-
548	519477,03	4241115,43	Картометрический метод	0,10	-
527	519449,32	4241050,13	Картометрический метод	0,10	-
549	516994,29	4238202,12	Картометрический метод	0,10	-
550	517011,37	4238199,01	Картометрический метод	0,10	-
551	517053,13	4238099,35	Картометрический метод	0,10	-
552	516978,08	4238079,73	Картометрический метод	0,10	-
553	516929,40	4238067,01	Картометрический метод	0,10	-
554	516901,75	4238089,66	Картометрический метод	0,10	-
555	516903,97	4238105,98	Картометрический метод	0,10	-
556	516906,73	4238126,29	Картометрический метод	0,10	-
557	516890,95	4238131,91	Картометрический метод	0,10	-

558	516894,71	4238152,80	Картометрический метод	0,10	–
549	516994,29	4238202,12	Картометрический метод	0,10	–
559	517970,59	4243886,07	Картометрический метод	0,10	–
560	518001,41	4243819,96	Картометрический метод	0,10	–
561	518051,80	4243835,30	Картометрический метод	0,10	–
562	518057,74	4243837,36	Картометрический метод	0,10	–
563	518056,06	4243841,91	Картометрический метод	0,10	–
564	518058,30	4243842,73	Картометрический метод	0,10	–
565	518092,24	4243855,22	Картометрический метод	0,10	–
566	518081,81	4243886,32	Картометрический метод	0,10	–
567	518091,88	4243890,85	Картометрический метод	0,10	–
568	518085,19	4243922,89	Картометрический метод	0,10	–
569	518057,40	4243914,43	Картометрический метод	0,10	–
570	518057,40	4243914,14	Картометрический метод	0,10	–
571	518056,49	4243914,14	Картометрический метод	0,10	–
572	518030,20	4243906,13	Картометрический метод	0,10	–
573	518029,47	4243908,01	Картометрический метод	0,10	–
559	517970,59	4243886,07	Картометрический метод	0,10	–

**3. Сведения о характерных точках части (частей) границы объекта**

Обозначение характерных точек части границы	Координаты, м		Метод определения координат характерной точки	Средняя квадратическая погрешность положения характерной точки ( Mt ), м	Описание обозначения точки на местности (при наличии)
	X	Y			
1	2	3	4	5	6
Часть № –	–	–	–	–	–



Прохождение границы		Описание прохождения границы
от точки	до точки	
1	2	3
1	2	Граница проходит в северо-восточном направлении
2	3	Граница проходит в юго-восточном направлении
3	4	Граница проходит в северо-восточном направлении
4	5	Граница проходит в северо-восточном направлении
5	6	Граница проходит в северо-западном направлении
6	7	Граница проходит в северо-восточном направлении
7	8	Граница проходит в юго-восточном направлении
8	9	Граница проходит в юго-восточном направлении
9	10	Граница проходит в юго-восточном направлении
10	11	Граница проходит в юго-восточном направлении
11	12	Граница проходит в юго-западном направлении
12	13	Граница проходит в юго-западном направлении
13	14	Граница проходит в юго-западном направлении
14	15	Граница проходит в юго-западном направлении
15	16	Граница проходит в юго-западном направлении
16	17	Граница проходит в юго-западном направлении
17	18	Граница проходит в южном направлении
18	19	Граница проходит в северо-восточном направлении
19	20	Граница проходит в северо-восточном направлении
20	21	Граница проходит в северо-восточном направлении
21	22	Граница проходит в северо-восточном направлении
22	23	Граница проходит в северо-восточном направлении
23	24	Граница проходит в северо-восточном направлении
24	25	Граница проходит в северо-восточном направлении
25	26	Граница проходит в северо-восточном направлении
26	27	Граница проходит в юго-восточном направлении
27	28	Граница проходит в юго-западном направлении
28	29	Граница проходит в юго-восточном направлении
29	30	Граница проходит в северо-восточном направлении
30	31	Граница проходит в юго-восточном направлении
31	32	Граница проходит в юго-западном направлении
32	33	Граница проходит в юго-восточном направлении
33	34	Граница проходит в юго-восточном направлении
34	35	Граница проходит в юго-восточном направлении
35	36	Граница проходит в юго-западном направлении
36	37	Граница проходит в юго-западном направлении
37	38	Граница проходит в юго-западном направлении
38	39	Граница проходит в юго-западном направлении
39	40	Граница проходит в юго-восточном направлении
40	41	Граница проходит в юго-западном направлении
41	42	Граница проходит в юго-западном направлении
42	43	Граница проходит в юго-западном направлении
43	44	Граница проходит в юго-восточном направлении
44	45	Граница проходит в юго-западном направлении
45	46	Граница проходит в северо-западном направлении
46	47	Граница проходит в северо-западном направлении
47	48	Граница проходит в северо-западном направлении
48	49	Граница проходит в северо-западном направлении







3	4	Граница проходит в северо-западном направлении
4	5	Граница проходит в северо-западном направлении
5	6	Граница проходит в юго-западном направлении
6	7	Граница проходит в северо-восточном направлении
7	8	Граница проходит в северо-восточном направлении
8	9	Граница проходит в юго-восточном направлении
9	10	Граница проходит в юго-западном направлении
10	11	Граница проходит в юго-восточном направлении
11	12	Граница проходит в юго-восточном направлении
12	13	Граница проходит в юго-западном направлении
13	14	Граница проходит в юго-восточном направлении
14	15	Граница проходит в северо-восточном направлении
15	16	Граница проходит в юго-западном направлении
16	17	Граница проходит в юго-восточном направлении
17	18	Граница проходит в юго-восточном направлении
18	19	Граница проходит в юго-западном направлении
19	20	Граница проходит в юго-западном направлении
20	21	Граница проходит в юго-восточном направлении
21	22	Граница проходит в юго-западном направлении
22	23	Граница проходит в северо-западном направлении
23	24	Граница проходит в юго-западном направлении
24	25	Граница проходит в юго-западном направлении
25	26	Граница проходит в юго-западном направлении
26	27	Граница проходит в юго-западном направлении
27	28	Граница проходит в юго-западном направлении
28	29	Граница проходит в юго-западном направлении
29	30	Граница проходит в юго-западном направлении
30	31	Граница проходит в юго-западном направлении
31	32	Граница проходит в западном направлении
32	33	Граница проходит в юго-западном направлении
33	34	Граница проходит в юго-восточном направлении
34	35	Граница проходит в юго-восточном направлении
35	36	Граница проходит в юго-восточном направлении
36	37	Граница проходит в юго-восточном направлении
37	38	Граница проходит в южном направлении
38	39	Граница проходит в юго-западном направлении
39	40	Граница проходит в юго-восточном направлении
40	41	Граница проходит в юго-восточном направлении
41	42	Граница проходит в юго-восточном направлении
42	43	Граница проходит в юго-восточном направлении
43	44	Граница проходит в юго-восточном направлении
44	45	Граница проходит в юго-западном направлении
45	46	Граница проходит в юго-восточном направлении
46	47	Граница проходит в юго-восточном направлении
47	48	Граница проходит в юго-западном направлении
48	49	Граница проходит в юго-западном направлении
49	50	Граница проходит в юго-западном направлении
50	51	Граница проходит в юго-восточном направлении
51	52	Граница проходит в юго-западном направлении
52	53	Граница проходит в юго-западном направлении
53	54	Граница проходит в юго-восточном направлении













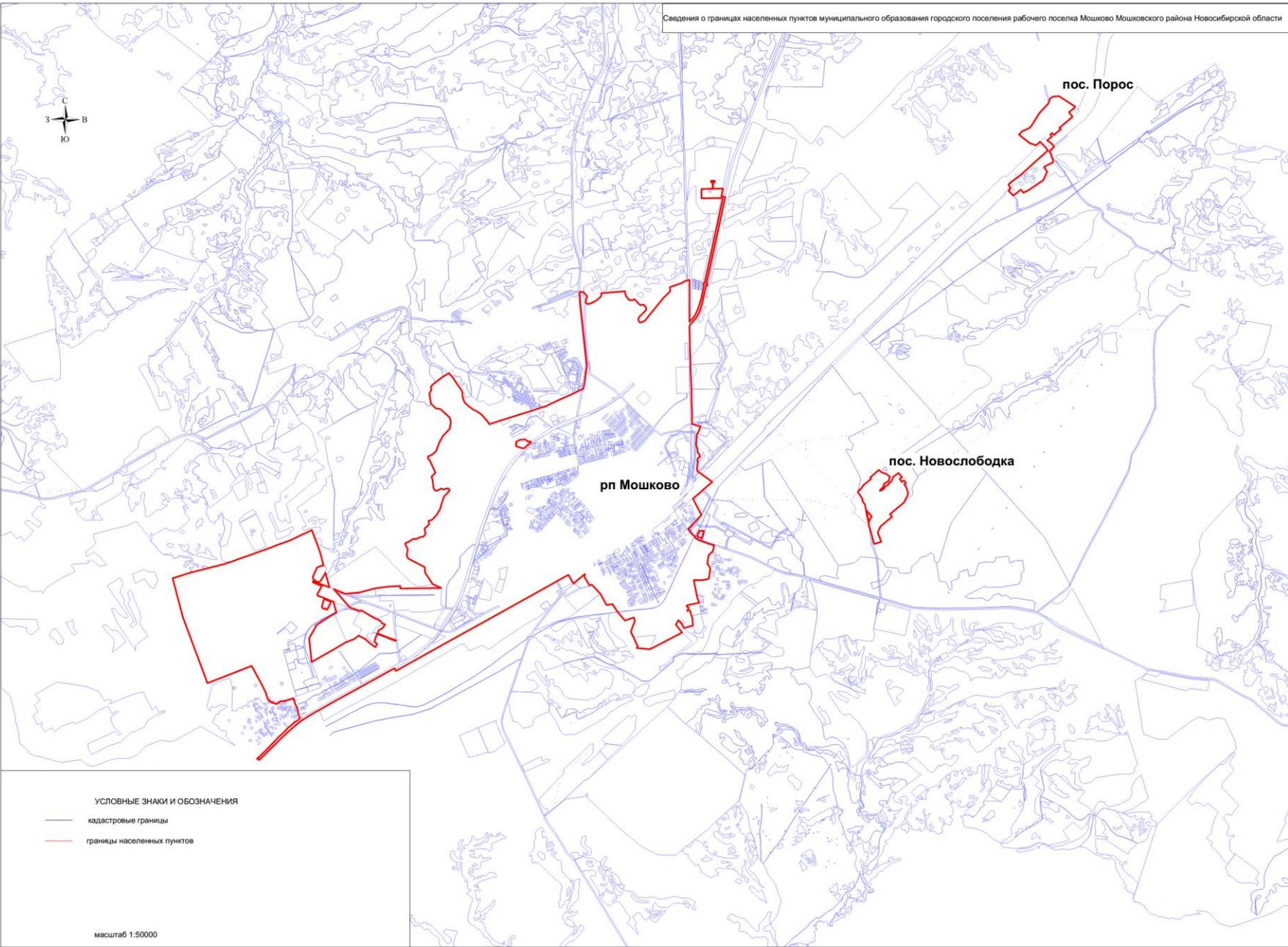














**СОВЕТ ДЕПУТАТОВ  
РАБОЧЕГО ПОСЕЛКА МОШКОВО  
МОШКОВСКОГО РАЙОНА  
НОВОСИБИРСКОЙ ОБЛАСТИ  
ШЕСТОГО СОЗЫВА**

**РЕШЕНИЕ**

двадцать третьей сессии

от 12 октября 2022 года

№ 148

**О проекте решения о внесении изменений в Устав городского поселения рабочего поселка  
Мошково Мошковского муниципального района Новосибирской области и проведении публичных  
слушаний**

В соответствии с Федеральным законом от 06.10.2003 г № 131-ФЗ «Об общих принципах организации местного самоуправления в Российской Федерации», Уставом городского поселения рабочего поселка Мошково Мошковского муниципального района Новосибирской области, Порядком организации и проведения публичных слушаний на территории рабочего поселка Мошково Мошковского района Новосибирской области, утвержденным решением двадцатой сессии Совета депутатов рабочего поселка Мошково Мошковского района Новосибирской области от 12.07.2022 г. № 135, в целях приведения Устава городского поселения рабочего поселка Мошково Мошковского муниципального района Новосибирской области в соответствие с действующим законодательством, Совет депутатов рабочего поселка Мошково Мошковского района Новосибирской области

**РЕШИЛ:**

1. Принять проект решения о внесении изменений в Устав городского поселения рабочего поселка Мошково Мошковского муниципального района Новосибирской области (прилагается).

2. Провести публичные слушания 14 ноября 2022 года в 9 часов 30 минут в администрации рабочего поселка Мошково Мошковского района Новосибирской области (р.п.Мошково, ул.Пионерская, д.7, каб.2) по проекту решения о внесении изменений в Устав городского поселения рабочего поселка Мошково Мошковского муниципального района Новосибирской области.

3. Инициатор проведения публичных слушаний – Совет депутатов рабочего поселка Мошково Мошковского района Новосибирской области.

4. Назначить председательствующим на публичных слушаниях Петухову Т.С. – председателя Совета депутатов рабочего поселка Мошково Мошковского района Новосибирской области.

5. Организацию проведения публичных слушаний возложить на постоянную депутатскую комиссию по контролю за соблюдением законности и правопорядка (Липилина Н.Ю.)

6. Установить срок подачи предложений по обсуждаемому вопросу не позднее 07.11.2022 года включительно. Предложения принимаются в рабочие дни по адресу: Новосибирская область, Мошковский район, р.п.Мошково, ул.Пионерская, д.7 каб. 8 с 8-00 до 17-00 часов, либо в электронном виде [grpmoshkovo@nso.ru](mailto:grpmoshkovo@nso.ru)

7. Настоящее решение опубликовать в периодическом печатном издании «Вестник рабочего поселка Мошково» и разместить на официальном сайте рабочего поселка Мошково Мошковского района Новосибирской области в информационно-телекоммуникационной сети «Интернет».

8. Решение вступает в силу после его официального опубликования в периодическом печатном издании «Вестник рабочего поселка Мошково».

Глава рабочего поселка Мошково  
Мошковского района  
Новосибирской области

Д.М. Луференко

Председатель Совета депутатов  
рабочего поселка Мошково  
Мошковского района  
Новосибирской области

Т.С. Петухова

Приложение  
к решению двадцать третьей сессии  
Совета депутатов  
рабочего поселка Мошково Мошковского  
района  
Новосибирской области  
шестого созыва  
от 12 октября 2022 года № 148

**Проект решения**  
**О внесении изменений в Устав городского поселения рабочего поселка Мошково**  
**Мошковского муниципального района Новосибирской области**

В соответствии со ст.7, 35, 44 Федерального закона от 06.10.2003 г № 131-ФЗ «Об общих принципах организации местного самоуправления в Российской Федерации», в целях приведения Устава городского поселения рабочего поселка Мошково Мошковского муниципального района Новосибирской области в соответствие с действующим законодательством, Совет депутатов рабочего поселка Мошково Мошковского района Новосибирской области,

**РЕШИЛ:**

1. Внести в Устав городского поселения рабочего поселка Мошково Мошковского муниципального района Новосибирской области следующие изменения:

**1.1 Статья 7. Местный референдум**

1.1.1 в абзаце 2 части 2 слова «избирательной комиссией поселения» заменить словами «комиссией, организующей подготовку и проведение местного референдума»

**1.2 Статья 9. Голосование по вопросам изменения границ поселения, преобразования поселения**

1.2.1 в части 3 слова «избирательную комиссию городского поселения» заменить словами «комиссию, организующую подготовку и проведение местного референдума»;

1.2.2 в части 4 слова «избирательная комиссия городского поселения» заменить словами «комиссию, организующую подготовку и проведение местного референдума».

**1.3 Статья 11. Публичные слушания, общественные обсуждения**

1.3.1. в пункте 5 после слов «общественные обсуждения,» изложить в следующей редакции «, в соответствии с законодательством о градостроительной деятельности.»

**1.4 Статья 30. Голосование по отзыву депутата Совета депутатов, Главы поселения**

1.4.1 в абзаце 2 части 4 слова «избирательную комиссию рабочего поселка Мошково Мошковского района Новосибирской области (далее – избирательная комиссия)» заменить словами «комиссию, организующую подготовку и проведение местного референдума»;

1.4.2 в части 5 слова «избирательная комиссия» в соответствующих падежах заменить словами «комиссия, организующая подготовку и проведение местного референдума» в соответствующих падежах;

1.4.3 в части 6 слова «избирательная комиссия» в соответствующих падежах заменить словами «комиссия, организующая подготовку и проведение местного референдума» в соответствующих падежах;

1.4.4 в части 7 слова «избирательной комиссии» заменить словами «комиссии, организующей подготовку и проведение местного референдума»;

**1.5 Статью 33. Избирательная комиссия р.п.Мошково** признать утратившей силу.

**1.6 Статья 34. Муниципальный контроль**

1.6.1 часть 5 дополнить абзацем следующего содержания: «Вид муниципального контроля подлежит осуществлению при наличии в границах муниципального образования объектов соответствующего вида контроля.»

2. В порядке, установленном Федеральным законом от 21.07.2005 № 97-ФЗ «О государственной регистрации Уставов муниципальных образований», предоставить муниципальный правовой акт о внесении изменения в Устав городского поселения рабочего поселка Мошково Мошковского муниципального района Новосибирской области на государственную регистрацию в Главное управление Министерства юстиции Российской Федерации по Новосибирской области в течение 15 дней.

3. Главе рабочего поселка Мошково Мошковского района Новосибирской области опубликовать муниципальный правовой акт о внесении изменений в Устав городского поселения рабочего поселка Мошково Мошковского муниципального района Новосибирской области после государственной регистрации в течение 7 дней со дня его поступления из Главного управления Министерства юстиции Российской Федерации по Новосибирской области.

4. Направить в Главное управление Министерства юстиции Российской Федерации по Новосибирской области сведения об источнике и о дате официального опубликования муниципального правового акта рабочего поселка Мошково Мошковского района Новосибирской области для включения указанных сведений в государственный реестр уставов муниципальных образований Новосибирской области в 10-дневной срок со дня официального опубликования.

5. Настоящее решение, за исключением пунктов 1.1., 1.2., 1.4, 1.5 вступает в силу после государственной регистрации и опубликования в периодическом печатном издании «Вестник рабочего поселка Мошково».

6. Пункты 1.1., 1.2., 1.4, 1.5 настоящего решения вступают в силу с 01.01.2023.

<p>Учредитель — администрация рабочего поселка Мошково Мошковского района Новосибирской области          Телефон: 8(38348) 21-188          Факс: 8(38348) 21-188          Email: <a href="mailto:possovet_moshkovo@mail.ru">possovet_moshkovo@mail.ru</a>          Веб-сайт: <a href="http://www.adm-moshkovo.nso.ru">http://www.adm-moshkovo.nso.ru</a>          Для писем: 633131, Новосибирская область,          Мошковский район, р.п.Мошково,          ул.Советская, 9</p>	<p>Редакционный совет:          Луфференко Д.М., Петухова Т.С., Экстрин А.А., Гореликова Г.В., Сергеева И.В.          Основана:          постановлением администрации р.п.Мошково от 25.03.2014 № 118;          Тираж 200 экземпляров;          Газета распространяется бесплатно.          Все выпуски газеты можно найти на официальном сайте администрации р.п.Мошково Мошковского района Новосибирской области <a href="http://www.adm-moshkovo.nso.ru/page/gazeta">http://www.adm-moshkovo.nso.ru/page/gazeta</a></p>	<table border="1"> <thead> <tr> <th colspan="2">ТЕЛЕФОНЫ ЭКСТРЕННЫХ СЛУЖБ</th> </tr> </thead> <tbody> <tr> <td>Пожарная охрана</td> <td>8-383-48-21-101</td> </tr> <tr> <td>Полиция</td> <td>8-383-48-21-102</td> </tr> <tr> <td>Скорая помощь</td> <td>8-383-48-21-103</td> </tr> <tr> <td>ЕДДС</td> <td>8-383-48-21-655</td> </tr> <tr> <td>Электросети</td> <td>8-383-48-21-196</td> </tr> <tr> <td>Газовые службы</td> <td>8-383-48-21-527</td> </tr> <tr> <td></td> <td>8-383-48-23-278</td> </tr> </tbody> </table>	ТЕЛЕФОНЫ ЭКСТРЕННЫХ СЛУЖБ		Пожарная охрана	8-383-48-21-101	Полиция	8-383-48-21-102	Скорая помощь	8-383-48-21-103	ЕДДС	8-383-48-21-655	Электросети	8-383-48-21-196	Газовые службы	8-383-48-21-527		8-383-48-23-278
ТЕЛЕФОНЫ ЭКСТРЕННЫХ СЛУЖБ																		
Пожарная охрана	8-383-48-21-101																	
Полиция	8-383-48-21-102																	
Скорая помощь	8-383-48-21-103																	
ЕДДС	8-383-48-21-655																	
Электросети	8-383-48-21-196																	
Газовые службы	8-383-48-21-527																	
	8-383-48-23-278																	